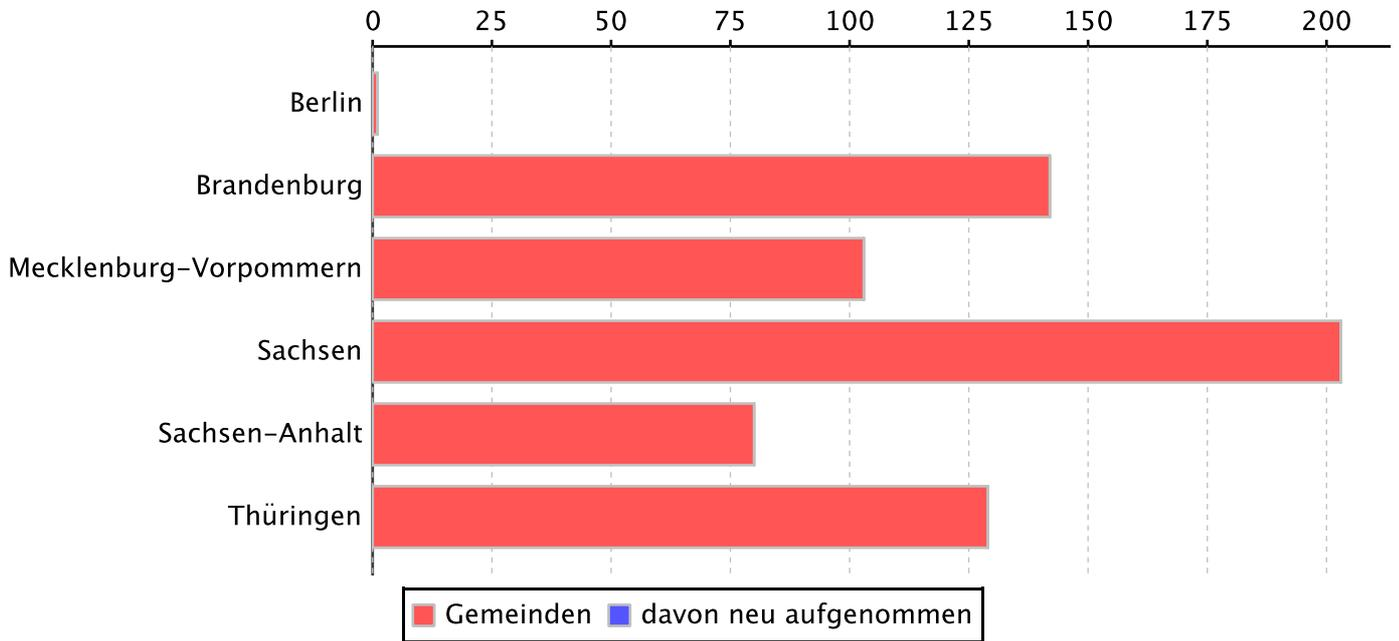




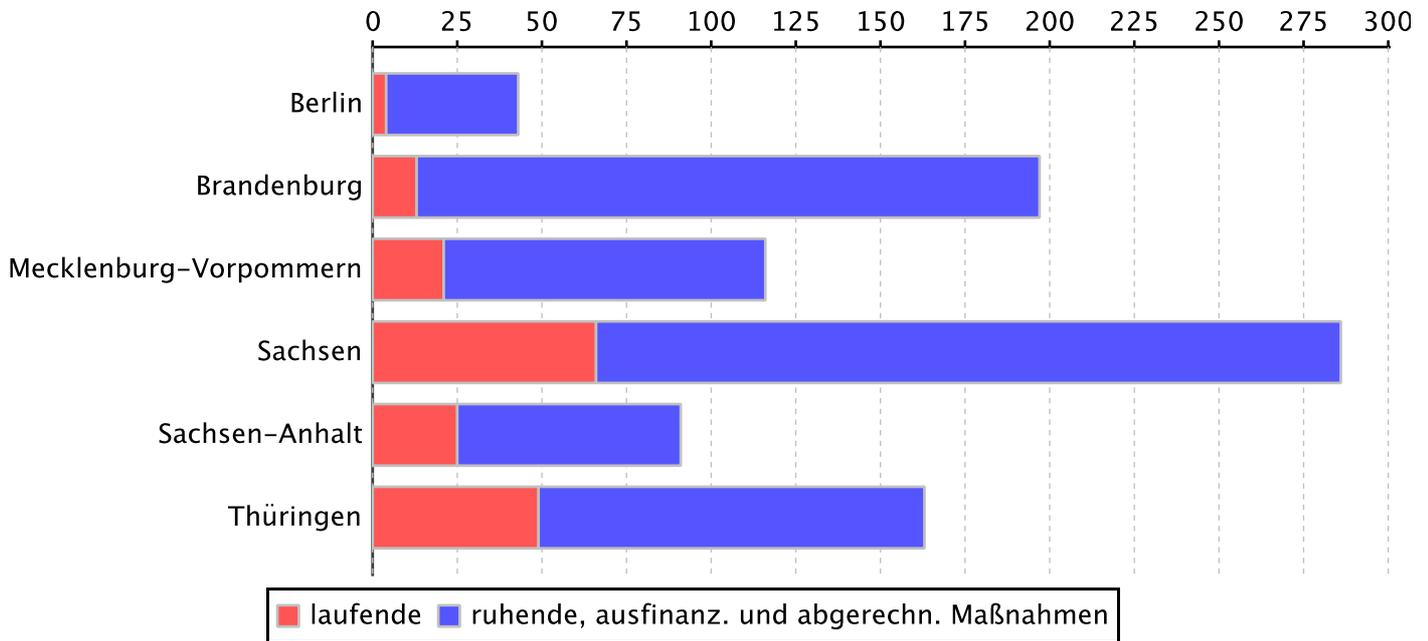
Städtebauliche Sanierungs- und Entwicklungsmaßnahmen 2012 Neue Länder

Land	Gemeinden im Programm / davon 2012 geförderte Gemeinden	Anzahl der im Programmjahr 2012 geförderten Maßnahmen				ruhende Maßnahmen 2012 davon ab 2012	ausfinanz. oder abge- rechnete Maßnahmen davon ab 2012	Finanzhilfen des Bundes in Tausend Euro		
		Sanierung		Entwicklung	Gesamt			bis einschließlich 2011	Programmjahr 2012	bis einschließlich 2012
	städtischer Bereich	ländlicher Bereich	davon neue Maßnahmen							
Berlin	1/1	4	0	0	4	2	37	224.294,344	556,000	224.850,344
	0	1	0	0	1	0	6			
Brandenburg	142/13	12	1	0	13	169	15	427.061,497	2.721,000	429.782,497
	0	0	0	0	0	18	0			
Mecklenburg- Vorpommern	103/21	19	2	0	21	43	52	337.756,233	3.890,000	341.646,233
	0	0	0	0	0	16	43			
Sachsen	203/60	31	35	0	66	215	5	793.018,069	6.338,000	799.356,069
	0	0	0	0	0	53	0			
Sachsen-Anhalt	80/25	22	3	0	25	65	1	476.678,509	3.750,000	480.428,509
	0	0	0	0	0	21	0			
Thüringen	129/47	43	6	0	49	114	0	435.384,150	3.081,000	438.465,150
	0	0	0	0	0	22	0			
insgesamt:	658/167	131	47	0	178	608	110	2.694.192,802	20.336,000	2.714.528,802
	0	1	0	0	1	130	49			

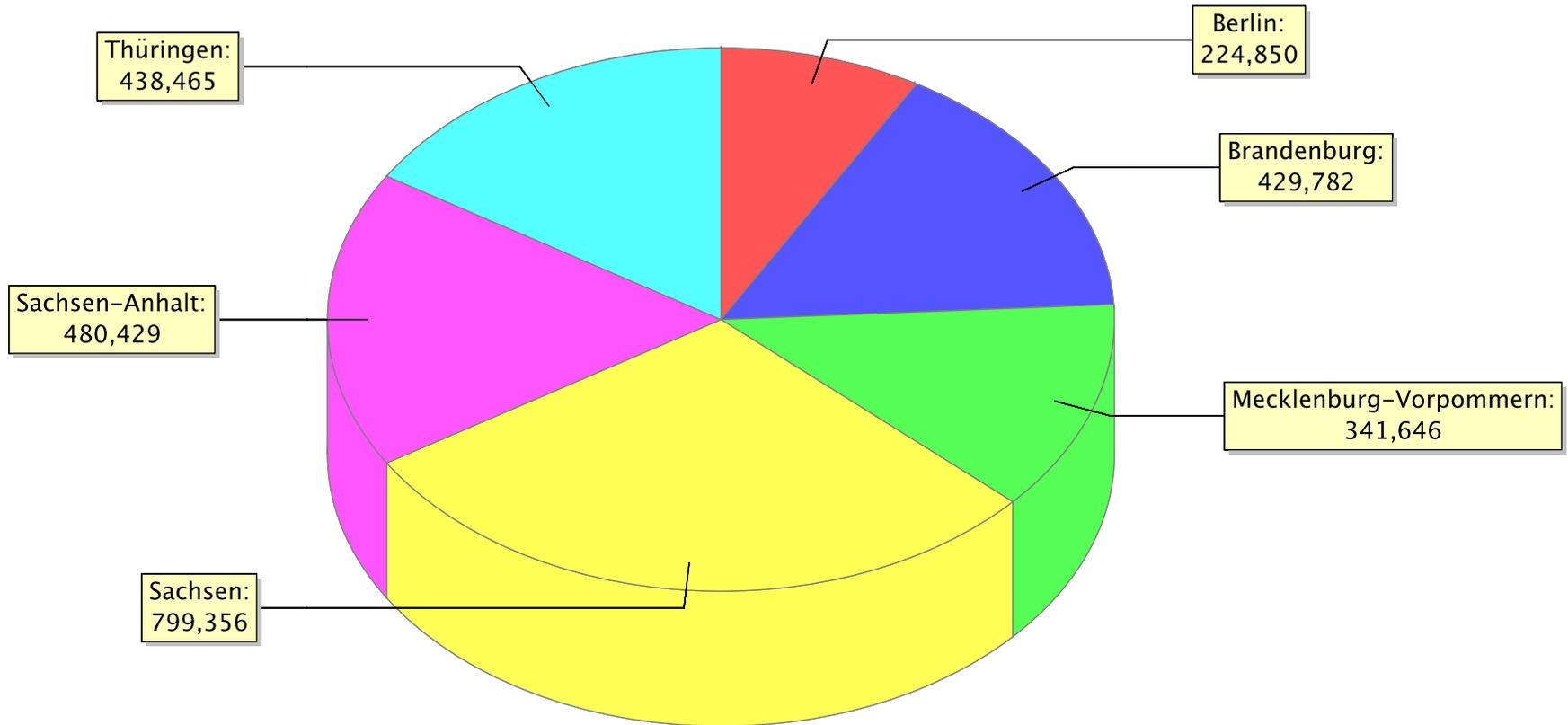
Anzahl der im Jahr 2012 geförderten Gemeinden



Umsetzungsstand der Maßnahmen



Finanzhilfen (Bundesmittel) bis
einschließlich 2012



in Mio €

Berlin

Bundesprogramm der Städtebauförderung
Programmbereich: Städtebauliche Sanierungs- und Entwicklungsmaßnahmen
Land: Berlin

Lfd. Nr.	Gemeinde-Ortsteil Kreis Einwohnerzahl 1 = Städtischer Bereich 2 = Ländlicher Bereich	Bezeichnung der Maßnahme Art des Gebietes (Förderung im Programmjahr) Gebietsgröße in ha Aufnahme in das Bundesprogramm	Finanzhilfe des Bundes bis einschl. 2011 1000 Euro	Finanzhilfe des Bundes des Bundes Programmjahr 2012 1000 Euro	Finanzhilfe des Bundes insgesamt 1000 Euro
----------	--	---	---	---	--

L a u f e n d e Sanierungsmaßnahmen

1	Berlin, Stadt Berlin, Kreisfreie Stadt 3442675 1	Prenzl.Bg-Pankow-Weißensee Teutoburger Platz Sanierungsgebiet 1991-2003, 2005 49,7 ha 1991	12.316,624	263,000	12.579,624
2	Berlin, Stadt Berlin, Kreisfreie Stadt 3442675 1	Prenzl.Bg-Pankow-Weißensee Helmholtzplatz Sanierungsgebiet 1991-2003, 2009 81,8 ha 1991	30.051,917	145,000	30.196,917
3	Berlin, Stadt Berlin, Kreisfreie Stadt 3442675 1	Treptow-Köpenick Niederschöneweide Sanierungsgebiet 1991 37,4 ha 1991	5.751,711	61,000	5.812,711
4	Berlin, Stadt Berlin, Kreisfreie Stadt 3442675 1	Mitte-Tiergarten-Wedding Nördliche Luisenstadt 2012 26 ha 2012	0,000	87,000	87,000

L a u f e n d e Sanierungsmaßnahmen

Summe Sanierung	Anzahl: 4	48.120,252	556,000	48.676,252
------------------------	------------------	-------------------	----------------	-------------------

Bundesprogramm der Städtebauförderung
Programmbereich: Städtebauliche Sanierungs- und Entwicklungsmaßnahmen
Land: Berlin

Lfd. Nr.	Gemeinde-Ortsteil Kreis Einwohnerzahl	Bezeichnung der Maßnahme Art des Gebietes (Förderung im Programmjahr) Gebietsgröße in ha Aufnahme in das Bundesprogramm	Finanzhilfe des Bundes bis einschl. 2011	Finanzhilfe des Bundes Programmjahr 2012	Finanzhilfe des Bundes insgesamt
	1 = Städtischer Bereich 2 = Ländlicher Bereich		1000 Euro	1000 Euro	1000 Euro

R u h e n d e Entwicklungsmaßnahmen

1	Berlin, Stadt Berlin, Kreisfreie Stadt 3442675 1	Treptow-Köpenick Johannisthal/Adlershof Entwicklungsgebiet 2004-2009 342 ha 2005	5.659,333	0,000	5.659,333
2	Berlin, Stadt Berlin, Kreisfreie Stadt 3442675 1	Friedrichshain-Kreuzberg Rummelsburger Bucht Entwicklungsgebiet 2004-2009 11,7 ha 2005	3.523,666	0,000	3.523,666

R u h e n d e Entwicklungsmaßnahmen

Summe Entwicklung	Anzahl: 2	9.182,999	0,000	9.182,999
--------------------------	------------------	------------------	--------------	------------------

Bundesprogramm der Städtebauförderung
Programmbereich: Städtebauliche Sanierungs- und Entwicklungsmaßnahmen
Land: Berlin

Lfd. Nr.	Gemeinde-Ortsteil Kreis Einwohnerzahl	Bezeichnung der Maßnahme Art des Gebietes (Förderung im Programmjahr) Gebietsgröße in ha Aufnahme in das Bundesprogramm	Finanzhilfe des Bundes bis einschl. 2011 1000 Euro	Finanzhilfe des Bundes des Bundes Programmjahr 2012 1000 Euro	Finanzhilfe des Bundes insgesamt 1000 Euro
----------	---	---	---	---	--

A u s f i n a n z i e r t e S a n i e r u n g s m a ß n a h m e n

1	Berlin, Stadt Berlin, Kreisfreie Stadt 3442675 1	Prenzl.Bg-Pankow-Weißensee Komponistenviertel Sanierungsgebiet 1991-2003, 2005-2010 49,6 ha 1991	7.982,943	0,000	7.982,943
2	Berlin, Stadt Berlin, Kreisfreie Stadt 3442675 1	Lichtenberg-Hohenschönhausen Weitlingstraße Sanierungsgebiet 1991-2003, 2005-2009 50,1 ha 1991	6.367,961	0,000	6.367,961
3	Berlin, Stadt Berlin, Kreisfreie Stadt 3442675 1	Mitte-Tiergarten-Wedding Rosenthaler Vorstadt Sanierungsgebiet 1991-2003, 2005-2009 30,4 ha 1991	13.682,155	0,000	13.682,155
4	Berlin, Stadt Berlin, Kreisfreie Stadt 3442675 1	Friedrichshain-Kreuzberg Warschauer Straße Sanierungsgebiet 1991-2011 38,2 ha 1991	11.000,924	0,000	11.000,924
5	Berlin, Stadt Berlin, Kreisfreie Stadt 3442675 1	Prenzl.Bg-Pankow-Weißensee Kollwitzplatz Sanierungsgebiet 1991-2003, 2005-2009 60,6 ha 1991	20.007,245	0,000	20.007,245
6	Berlin, Stadt Berlin, Kreisfreie Stadt 3442675 1	Mitte-Tiergarten-Wedding Spandauer Vorstadt Sanierungsgebiet 1991-2004 67,6 ha 1991	8.455,366	0,000	8.455,366

Bundesprogramm der Städtebauförderung
Programmbereich: Städtebauliche Sanierungs- und Entwicklungsmaßnahmen
Land: Berlin

Lfd. Nr.	Gemeinde-Ortsteil Kreis Einwohnerzahl 1 = Städtischer Bereich 2 = Ländlicher Bereich	Bezeichnung der Maßnahme Art des Gebietes (Förderung im Programmjahr) Gebietsgröße in ha Aufnahme in das Bundesprogramm	Finanzhilfe des Bundes bis einschl. 2011 1000 Euro	Finanzhilfe des Bundes des Bundes Programmjahr 2012 1000 Euro	Finanzhilfe des Bundes insgesamt 1000 Euro
----------	--	---	---	---	--

A u s f i n a n z i e r t e S a n i e r u n g s m a ß n a h m e n

7	Berlin, Stadt Berlin, Kreisfreie Stadt 3442675 1	Prenzl.Bg-Pankow-Weißensee Winsstraße Sanierungsgebiet 1991-2003, 2005-2011 34,7 ha 1991	11.545,432	0,000	11.545,432
8	Berlin, Stadt Berlin, Kreisfreie Stadt 3442675 1	Friedrichshain-Kreuzberg Bötzowstraße Sanierungsgebiet 1991-2003, 2005-2011 29 ha 1991	6.431,620	0,000	6.431,620
9	Berlin, Stadt Berlin, Kreisfreie Stadt 3442675 1	Friedrichshain-Kreuzberg Traveplatz/Ostkreuz Sanierungsgebiet 1991-2010 35,1 ha 1991	8.401,531	0,000	8.401,531
10	Berlin, Stadt Berlin, Kreisfreie Stadt 3442675 1	Treptow-Köpenick Oberschöneeweide Sanierungsgebiet 1991-2003, 2005-2010 41,3 ha 1991	9.887,255	0,000	9.887,255
11	Berlin, Stadt Berlin, Kreisfreie Stadt 3442675 1	Treptow-Köpenick Altstadt Kietz-Vorstadt Sanierungsgebiet 1991-2003, 2006 28,7 ha 1991	4.376,248	0,000	4.376,248
12	Berlin, Stadt Berlin, Kreisfreie Stadt 3442675 1	Prenzl.Bg-Pankow-Weißensee Wollankstraße Sanierungsgebiet 1991-2003, 2005, 2007-2011 68,3 ha 1991	13.545,142	0,000	13.545,142

A u s f i n a n z i e r t e S a n i e r u n g s m a ß n a h m e n

Summe Sanierung	Anzahl: 12	121.683,822	0,000	121.683,822
------------------------	-------------------	--------------------	--------------	--------------------

Bundesprogramm der Städtebauförderung
Programmbereich: Städtebauliche Sanierungs- und Entwicklungsmaßnahmen
Land: Berlin

Lfd. Nr.	Gemeinde-Ortsteil Kreis Einwohnerzahl	Bezeichnung der Maßnahme Art des Gebietes (Förderung im Programmjahr) Gebietsgröße in ha Aufnahme in das Bundesprogramm	Finanzhilfe des Bundes bis einschl. 2011	Finanzhilfe des Bundes Programmjahr 2012	Finanzhilfe des Bundes insgesamt
	1 = Städtischer Bereich 2 = Ländlicher Bereich		1000 Euro	1000 Euro	1000 Euro

A u s f i n a n z i e r t e Entwicklungsmaßnahmen

1	Berlin, Stadt Berlin, Kreisfreie Stadt 3442675 1	Marzahn-Hellersdorf Biesdorf-Süd Entwicklungsgebiet 2008 142 ha 2008	766,000	0,000	766,000
---	---	---	---------	-------	---------

2	Berlin, Stadt Berlin, Kreisfreie Stadt 3442675 1	Prenzl.Bg-Pankow-Weißensee Eldenaer Str/Alter Schlachthof Entwicklungsgebiet 2004-2007 50 ha 2005	2.680,333	0,000	2.680,333
---	---	--	-----------	-------	-----------

A u s f i n a n z i e r t e Entwicklungsmaßnahmen

Summe Entwicklung	Anzahl: 2	3.446,333	0,000	3.446,333
--------------------------	------------------	------------------	--------------	------------------

Bundesprogramm der Städtebauförderung
Programmbereich: Städtebauliche Sanierungs- und Entwicklungsmaßnahmen
Land: Berlin

Lfd. Nr.	Gemeinde-Ortsteil Kreis Einwohnerzahl 1 = Städtischer Bereich 2 = Ländlicher Bereich	Bezeichnung der Maßnahme Art des Gebietes (Förderung im Programmjahr) Gebietsgröße in ha Aufnahme in das Bundesprogramm	Finanzhilfe des Bundes bis einschl. 2011 1000 Euro	Finanzhilfe des Bundes Programmjahr 2012 1000 Euro	Finanzhilfe des Bundes insgesamt 1000 Euro
A b g e r e c h n e t e Sanierungsmaßnahmen					
1	Berlin, Stadt Berlin, Kreisfreie Stadt 3442675 1	Kaulsdorf Untersuchungsgebiet 1991 8 ha 1991	50,525	0,000	50,525
2	Berlin, Stadt Berlin, Kreisfreie Stadt 3442675 1	Mahlsdorf Untersuchungsgebiet 1991 11 ha 1991	141,282	0,000	141,282
3	Berlin, Stadt Berlin, Kreisfreie Stadt 3442675 1	Konrad-Wolf-Straße Untersuchungsgebiet 1991-1995 25 ha 1991	516,302	0,000	516,302
4	Berlin, Stadt Berlin, Kreisfreie Stadt 3442675 1	Falkplatz Untersuchungsgebiet 1991-1995 28,5 ha 1991	1.259,916	0,000	1.259,916
5	Berlin, Stadt Berlin, Kreisfreie Stadt 3442675 1	Mitte-Tiergarten-Wedding Nördliche Luisenstadt Untersuchungsgebiet 1991 35 ha 1991	178,601	0,000	178,601
6	Berlin, Stadt Berlin, Kreisfreie Stadt 3442675 1	Petersburgerstraße Untersuchungsgebiet 1991 30 ha 1991	693,552	0,000	693,552
7	Berlin, Stadt Berlin, Kreisfreie Stadt 3442675 1	Wilhelmsruh Untersuchungsgebiet 1991 72 ha 1991	24,030	0,000	24,030

Bundesprogramm der Städtebauförderung
Programmbereich: Städtebauliche Sanierungs- und Entwicklungsmaßnahmen
Land: Berlin

Lfd. Nr.	Gemeinde-Ortsteil Kreis Einwohnerzahl 1 = Städtischer Bereich 2 = Ländlicher Bereich	Bezeichnung der Maßnahme Art des Gebietes (Förderung im Programmjahr) Gebietsgröße in ha Aufnahme in das Bundesprogramm	Finanzhilfe des Bundes bis einschl. 2011 1000 Euro	Finanzhilfe des Bundes Programmjahr 2012 1000 Euro	Finanzhilfe des Bundes insgesamt 1000 Euro
A b g e r e c h n e t e Sanierungsmaßnahmen					
8	Berlin, Stadt Berlin, Kreisfreie Stadt 3442675 1	Langhansstraße I Untersuchungsgebiet 1991 62,2 ha 1991	285,805	0,000	285,805
9	Berlin, Stadt Berlin, Kreisfreie Stadt 3442675 1	Siegfriedstraße Untersuchungsgebiet 1991 21 ha 1991	136,952	0,000	136,952
10	Berlin, Stadt Berlin, Kreisfreie Stadt 3442675 1	Lichtenberg-Hohenschönhausen Kaskelstraße Sanierungsgebiet 1991-2003, 2005-2007 22,3 ha 1991	5.751,146	0,000	5.751,146
11	Berlin, Stadt Berlin, Kreisfreie Stadt 3442675 1	Köllnische Vorstadt Untersuchungsgebiet 1991 5 ha 1991	48,430	0,000	48,430
12	Berlin, Stadt Berlin, Kreisfreie Stadt 3442675 1	Grünau Untersuchungsgebiet 1991 33,5 ha 1991	113,095	0,000	113,095
13	Berlin, Stadt Berlin, Kreisfreie Stadt 3442675 1	Friedrichshagen Untersuchungsgebiet 1991 73,5 ha 1991	748,203	0,000	748,203
14	Berlin, Stadt Berlin, Kreisfreie Stadt 3442675 1	Dammvorstadt Untersuchungsgebiet 1991 25 ha 1991	16,904	0,000	16,904

Bundesprogramm der Städtebauförderung
Programmbereich: Städtebauliche Sanierungs- und Entwicklungsmaßnahmen
Land: Berlin

Lfd. Nr.	Gemeinde-Ortsteil Kreis Einwohnerzahl 1 = Städtischer Bereich 2 = Ländlicher Bereich	Bezeichnung der Maßnahme Art des Gebietes (Förderung im Programmjahr) Gebietsgröße in ha Aufnahme in das Bundesprogramm	Finanzhilfe des Bundes bis einschl. 2011 1000 Euro	Finanzhilfe des Bundes des Bundes Programmjahr 2012 1000 Euro	Finanzhilfe des Bundes insgesamt 1000 Euro
A b g e r e c h n e t e Sanierungsmaßnahmen					
15	Berlin, Stadt Berlin, Kreisfreie Stadt 3442675 1	Bahnhofstraße Untersuchungsgebiet 1991 18 ha 1991	27,379	0,000	27,379
16	Berlin, Stadt Berlin, Kreisfreie Stadt 3442675 1	Baumschulenweg Untersuchungsgebiet 1991 29 ha 1991	151,977	0,000	151,977
17	Berlin, Stadt Berlin, Kreisfreie Stadt 3442675 1	Alt-Treptow Untersuchungsgebiet 1991-1995 25,2 ha 1991	1.396,675	0,000	1.396,675
18	Berlin, Stadt Berlin, Kreisfreie Stadt 3442675 1	Altglienicke Untersuchungsgebiet 1991 38 ha 1991	38,239	0,000	38,239
19	Berlin, Stadt Berlin, Kreisfreie Stadt 3442675 1	Adlershof Untersuchungsgebiet 1991 66 ha 1991	1.054,842	0,000	1.054,842
20	Berlin, Stadt Berlin, Kreisfreie Stadt 3442675 1	Stralauer Allee Untersuchungsgebiet 1991 16 ha 1991	474,855	0,000	474,855
21	Berlin, Stadt Berlin, Kreisfreie Stadt 3442675 1	Friedrichshain-Kreuzberg Samariterviertel Sanierungsgebiet 1991-2007 33,8 ha 1991	27.909,509	0,000	27.909,509

Bundesprogramm der Städtebauförderung
Programmbereich: Städtebauliche Sanierungs- und Entwicklungsmaßnahmen
Land: Berlin

Lfd. Nr.	Gemeinde-Ortsteil Kreis Einwohnerzahl 1 = Städtischer Bereich 2 = Ländlicher Bereich	Bezeichnung der Maßnahme Art des Gebietes (Förderung im Programmjahr) Gebietsgröße in ha Aufnahme in das Bundesprogramm	Finanzhilfe des Bundes bis einschl. 2011 1000 Euro	Finanzhilfe des Bundes Programmjahr 2012 1000 Euro	Finanzhilfe des Bundes insgesamt 1000 Euro
A b g e r e c h n e t e Sanierungsmaßnahmen					
22	Berlin, Stadt Berlin, Kreisfreie Stadt 3442675 1	Boxhagener Platz Untersuchungsgebiet 1991-1995 29 ha 1991	569,931	0,000	569,931
23	Berlin, Stadt Berlin, Kreisfreie Stadt 3442675 1	Karl-Marx-Allee Untersuchungsgebiet 1991 49 ha 1991	272,788	0,000	272,788
A b g e r e c h n e t e Sanierungsmaßnahmen					
Summe Sanierung		Anzahl: 23	41.860,938	0,000	41.860,938

Bundesprogramm der Städtebauförderung
Programmbereich: Städtebauliche Sanierungs- und Entwicklungsmaßnahmen
Land: Berlin

			Finanzhilfe des Bundes bis einschl. 2011	Finanzhilfe des Bundes Programmjahr 2012	Finanzhilfe des Bundes insgesamt
			1000 Euro	1000 Euro	1000 Euro
- Zusammenstellung: L a u f e n d e Sanierungsmaßnahmen					
Sanierung Städtischer Bereich	Anzahl:	4	48.120,252	556,000	48.676,252
Sanierung Ländlicher Bereich	Anzahl:	0	0,000	0,000	0,000
	Anzahl:	4	48.120,252	556,000	48.676,252
- Zusammenstellung: R u h e n d e Entwicklungsmaßnahmen					
Entwicklung Städtischer Bereich	Anzahl:	2	9.182,999		9.182,999
Entwicklung Ländlicher Bereich	Anzahl:	0	0,000	0,000	0,000
	Anzahl:	2	9.182,999		9.182,999
- Zusammenstellung: A u s f i n a n z i e r t e Sanierungsmaßnahmen					
Sanierung Städtischer Bereich	Anzahl:	12	121.683,822	0,000	121.683,822
Sanierung Ländlicher Bereich	Anzahl:	0	0,000	0,000	0,000
	Anzahl:	12	121.683,822	0,000	121.683,822
- Zusammenstellung: A u s f i n a n z i e r t e Entwicklungsmaßnahmen					
Entwicklung Städtischer Bereich	Anzahl:	2	3.446,333		3.446,333
Entwicklung Ländlicher Bereich	Anzahl:	0	0,000	0,000	0,000
	Anzahl:	2	3.446,333		3.446,333
- Zusammenstellung: A b g e r e c h n e t e Sanierungsmaßnahmen					
Sanierung Städtischer Bereich	Anzahl:	23	41.860,938	0,000	41.860,938
Sanierung Ländlicher Bereich	Anzahl:	0	0,000	0,000	0,000
	Anzahl:	23	41.860,938	0,000	41.860,938
Summe: Berlin	Anzahl:	43	224.294,344	556,000	224.850,344

Brandenburg

Bundesprogramm der Städtebauförderung
Programmbereich: Städtebauliche Sanierungs- und Entwicklungsmaßnahmen
Land: Brandenburg

Lfd. Nr.	Gemeinde-Ortsteil Kreis Einwohnerzahl 1 = Städtischer Bereich 2 = Ländlicher Bereich	Bezeichnung der Maßnahme Art des Gebietes (Förderung im Programmjahr) Gebietsgröße in ha Aufnahme in das Bundesprogramm	Finanzhilfe des Bundes bis einschl. 2011 1000 Euro	Finanzhilfe des Bundes des Bundes Programmjahr 2012 1000 Euro	Finanzhilfe des Bundes insgesamt 1000 Euro
L a u f e n d e Sanierungsmaßnahmen					
1	Bernau bei Berlin, Stadt Barnim 36154 1	Stadtkern Bernau Sanierungsgebiet 1992-1993, 1995 17 ha 1992	5.631,239	300,000	5.931,239
2	Doberlug-Kirchhain, Stadt Elbe-Elster 9225 1	Kirchhain Markt Sanierungsgebiet 1991-2001, 2003 44 ha 1991	2.376,578	200,000	2.576,578
3	Drebkau, Stadt Spree-Neiße 5984 1	Historische Altstadt Sanierungsgebiet 1991-1992, 1994 18 ha 1991	2.677,875	275,000	2.952,875
4	Elsterwerda, Stadt Elbe-Elster 8817 1	Altstadt Sanierungsgebiet 1991 45,8 ha 1991	3.727,413	50,000	3.777,413
5	Falkensee, Stadt Havelland 40179 2	Zentrum Sanierungsgebiet 2004, 2006 24,4 ha 2004	1.294,542	50,000	1.344,542
6	Fürstenberg/Havel, Stadt Oberhavel 6356 1	Altstadt Sanierungsgebiet 1991-1993, 1995 18,5 ha 1991	4.487,975	75,000	4.562,975
7	Oderberg, Stadt Barnim 2229 1	Stadtkern Sanierungsgebiet 1992-2003, 2006 17,6 ha 1992	1.809,006	50,000	1.859,006

Bundesprogramm der Städtebauförderung
Programmbereich: Städtebauliche Sanierungs- und Entwicklungsmaßnahmen
Land: Brandenburg

Lfd. Nr.	Gemeinde-Ortsteil Kreis Einwohnerzahl 1 = Städtischer Bereich 2 = Ländlicher Bereich	Bezeichnung der Maßnahme Art des Gebietes (Förderung im Programmjahr) Gebietsgröße in ha Aufnahme in das Bundesprogramm	Finanzhilfe des Bundes bis einschl. 2011 1000 Euro	Finanzhilfe des Bundes Programmjahr 2012 1000 Euro	Finanzhilfe des Bundes insgesamt 1000 Euro
----------	--	---	--	--	---

L a u f e n d e Sanierungsmaßnahmen

8	Oranienburg, Stadt Oberhavel 41590 1	Oranienburg Innenstadt Sanierungsgebiet 1991, 1993 44,2 ha 1991	8.546,046	250,000	8.796,046
9	Storkow (Mark), Stadt Oder-Spree 9111 1	Innenstadt Sanierungsgebiet 1991, 1993 27,72 ha 1991	4.661,966	125,000	4.786,966
10	Strausberg, Stadt Märkisch-Oderland 26221 1	Stadtkern Sanierungsgebiet 1991-1996, 1998-2001, 2003 23,9 ha 1991	5.091,138	950,000	6.041,138
11	Velten, Stadt Oberhavel 11789 1	Innenstadt Sanierungsgebiet 1991 45 ha 1991	3.056,255	200,000	3.256,255
12	Welzow, Stadt Spree-Neiße 3973 1	Innenstadt Sanierungsgebiet 1991-1992, 1994-2004, 2006 42 ha 1991	2.585,997	125,000	2.710,997
13	Zossen, Stadt Teltow-Fläming 17590 1	Innenstadt Sanierungsgebiet 1991, 1993 25 ha 1991	4.440,783	71,000	4.511,783

L a u f e n d e Sanierungsmaßnahmen

Summe Sanierung	Anzahl: 13	50.386,813	2.721,000	53.107,813
------------------------	-------------------	-------------------	------------------	-------------------

Bundesprogramm der Städtebauförderung
Programmbereich: Städtebauliche Sanierungs- und Entwicklungsmaßnahmen
Land: Brandenburg

Lfd. Nr.	Gemeinde-Ortsteil Kreis Einwohnerzahl 1 = Städtischer Bereich 2 = Ländlicher Bereich	Bezeichnung der Maßnahme Art des Gebietes (Förderung im Programmjahr) Gebietsgröße in ha Aufnahme in das Bundesprogramm	Finanzhilfe des Bundes bis einschl. 2011 1000 Euro	Finanzhilfe des Bundes des Programmjahr 2012 1000 Euro	Finanzhilfe des Bundes insgesamt 1000 Euro
R u h e n d e Sanierungsmaßnahmen					
1	Althüttendorf Barnim 756 1	Dorfkirche Untersuchungsgebiet 1991 40 ha 1991	30,326	0,000	30,326
2	Altlandsberg, Stadt Märkisch-Oderland 8757 2	Historischer Stadtkern Sanierungsgebiet 1992 96 ha 1992	267,661	0,000	267,661
3	Angermünde, Stadt Uckermark 14492 1	Stadtkern Sanierungsgebiet 1994 40 ha 1994	75,620	0,000	75,620
4	Bad Freienwalde (Oder), Stadt Märkisch-Oderland 12964 1	Altstadtkern Sanierungsgebiet 1994 0 ha 1994	39,727	0,000	39,727
5	Bad Freienwalde (Oder), Stadt Märkisch-Oderland 12964 1	Ortskern Altranft Sanierungsgebiet 1991, 1995-2004 14,7 ha 1991	719,889	0,000	719,889
6	Bad Liebenwerda, Stadt Elbe-Elster 10038 1	Kernbereich Sanierungsgebiet 1991, 1995-2010 22 ha 1991	3.384,734	0,000	3.384,734
7	Bad Wilsnack, Stadt Prignitz 2671 1	Stadtkern Sanierungsgebiet 1991, 1993, 1995-2011 36,5 ha 1991	1.827,809	0,000	1.827,809

Bundesprogramm der Städtebauförderung
Programmbereich: Städtebauliche Sanierungs- und Entwicklungsmaßnahmen
Land: Brandenburg

Lfd. Nr.	Gemeinde-Ortsteil Kreis Einwohnerzahl 1 = Städtischer Bereich 2 = Ländlicher Bereich	Bezeichnung der Maßnahme Art des Gebietes (Förderung im Programmjahr) Gebietsgröße in ha Aufnahme in das Bundesprogramm	Finanzhilfe des Bundes bis einschl. 2011 1000 Euro	Finanzhilfe des Bundes des Bundes Programmjahr 2012 1000 Euro	Finanzhilfe des Bundes insgesamt 1000 Euro
----------	--	---	---	---	--

R u h e n d e Sanierungsmaßnahmen

8	Baruth/Mark, Stadt Teltow-Fläming 4213 1	Innenstadt Sanierungsgebiet 1991, 1996-2011 32,6 ha 1991	2.282,131	0,000	2.282,131
9	Beelitz, Stadt Potsdam-Mittelmark 11980 1	Heilstätten Untersuchungsgebiet 1991 200 ha 1991	16,443	0,000	16,443
10	Beelitz, Stadt Potsdam-Mittelmark 11980 1	Historische Altstadt Sanierungsgebiet 1991-1998 20 ha 1991	2.052,552	0,000	2.052,552
11	Beeskow, Stadt Oder-Spree 8206 1	Beeskower Altstadt Sanierungsgebiet 1994, 2000 48 ha 1994	495,469	0,000	495,469
12	Belzig, Stadt Potsdam-Mittelmark 11225 1	Historische Altstadt Sanierungsgebiet 1991-1992, 1994 34,2 ha 1991	433,882	0,000	433,882
13	Bernau bei Berlin, Stadt Barnim 36154 1	Gründerzeitring Sanierungsgebiet 2002-2011 36,8 ha 2002	1.874,250	0,000	1.874,250
14	Biesenthal, Stadt Barnim 5563 1	Altstadt Biesenthal Sanierungsgebiet 1991-1993, 1996-2008 23,6 ha 1991	2.970,182	0,000	2.970,182

Bundesprogramm der Städtebauförderung
Programmbereich: Städtebauliche Sanierungs- und Entwicklungsmaßnahmen
Land: Brandenburg

Lfd. Nr.	Gemeinde-Ortsteil Kreis Einwohnerzahl 1 = Städtischer Bereich 2 = Ländlicher Bereich	Bezeichnung der Maßnahme Art des Gebietes (Förderung im Programmjahr) Gebietsgröße in ha Aufnahme in das Bundesprogramm	Finanzhilfe des Bundes bis einschl. 2011 1000 Euro	Finanzhilfe des Bundes Programmjahr 2012 1000 Euro	Finanzhilfe des Bundes insgesamt 1000 Euro
R u h e n d e Sanierungsmaßnahmen					
15	Brandenburg an der Havel, Stadt Brandenburg an der Havel, Kreisfreie St 72264 1	Bahnhofsvorstadt Untersuchungsgebiet 1992 60 ha 1992	35,790	0,000	35,790
16	Brandenburg an der Havel, Stadt Brandenburg an der Havel, Kreisfreie St 72264 1	Innenstadt Modellvorhaben Sanierungsgebiet M: 1990-1994 90 ha 1990	17.249,486	0,000	17.249,486
17	Buckow (Märkische Schweiz), Stadt Märkisch-Oderland 1633 1	Stadtzentrum Sanierungsgebiet 1992, 1994-2007 14 ha 1992	1.416,441	0,000	1.416,441
18	Calau, Stadt Oberspreewald-Lausitz 8666 1	Stadtkern Sanierungsgebiet 1991-2001, 2004-2007 38 ha 1991	2.573,496	0,000	2.573,496
19	Cottbus, Stadt Cottbus, Kreisfreie Stadt 101671 1	Innenstadt Modellvorhaben Sanierungsgebiet M: 1991-1994 1995-2009 125 ha 1991	35.588,259	0,000	35.588,259
20	Dahme/Mark, Stadt Teltow-Fläming 5412 1	Altstadt Sanierungsgebiet 1994 54 ha 1994	43,102	0,000	43,102
21	Doberlug-Kirchhain, Stadt Elbe-Elster 9225 1	Doberlug Hauptstraße Sanierungsgebiet 1991-2001, 2003-2006 27 ha 1991	2.134,092	0,000	2.134,092

Bundesprogramm der Städtebauförderung
Programmbereich: Städtebauliche Sanierungs- und Entwicklungsmaßnahmen
Land: Brandenburg

Lfd. Nr.	Gemeinde-Ortsteil Kreis Einwohnerzahl 1 = Städtischer Bereich 2 = Ländlicher Bereich	Bezeichnung der Maßnahme Art des Gebietes (Förderung im Programmjahr) Gebietsgröße in ha Aufnahme in das Bundesprogramm	Finanzhilfe des Bundes bis einschl. 2011 1000 Euro	Finanzhilfe des Bundes des Bundes Programmjahr 2012 1000 Euro	Finanzhilfe des Bundes insgesamt 1000 Euro
R u h e n d e Sanierungsmaßnahmen					
22	Döbern, Stadt Spree-Neiße 3642 2	Stadtkern Döbern Sanierungsgebiet 1998-2004, 2006-2008 28 ha 1998	1.267,850	0,000	1.267,850
23	Dreetz Ostprignitz-Ruppin 1230 1	Waldsiedlung Untersuchungsgebiet 1991 16 ha 1991	14,418	0,000	14,418
24	Eberswalde, Stadt Barnim 41175 1	Westend Untersuchungsgeb. III 1991 47 ha 1991	57,077	0,000	57,077
25	Eberswalde, Stadt Barnim 41175 1	Kantstraße Untersuchungsgeb. II 1991 21,5 ha 1991	26,152	0,000	26,152
26	Eberswalde, Stadt Barnim 41175 1	Zentrum Finow Untersuchungsgeb. V 1991 85 ha 1991	39,268	0,000	39,268
27	Eberswalde, Stadt Barnim 41175 1	Gründerzeitviertel Untersuchungsgeb. IV 1991 31 ha 1991	51,129	0,000	51,129
28	Eberswalde, Stadt Barnim 41175 1	Stadtzentrum Eberswalde Sanierungsgebiet 1991-2009 49,9 ha 1991	10.297,723	0,000	10.297,723

Bundesprogramm der Städtebauförderung
Programmbereich: Städtebauliche Sanierungs- und Entwicklungsmaßnahmen
Land: Brandenburg

Lfd. Nr.	Gemeinde-Ortsteil Kreis Einwohnerzahl 1 = Städtischer Bereich 2 = Ländlicher Bereich	Bezeichnung der Maßnahme Art des Gebietes (Förderung im Programmjahr) Gebietsgröße in ha Aufnahme in das Bundesprogramm	Finanzhilfe des Bundes bis einschl. 2011 1000 Euro	Finanzhilfe des Bundes des Bundes Programmjahr 2012 1000 Euro	Finanzhilfe des Bundes insgesamt 1000 Euro
R u h e n d e Sanierungsmaßnahmen					
29	Eisenhüttenstadt, Stadt Oder-Spree 31689 1	Stadthafen Untersuchungsgebiet 1991 3 ha 1991	25,565	0,000	25,565
30	Eisenhüttenstadt, Stadt Oder-Spree 31689 1	Fürstenberg Sanierungsgebiet 1991-2002, 2004-2009 21 ha 1991	4.063,929	0,000	4.063,929
31	Falkenberg Märkisch-Oderland 2351 1	Ortskern Sanierungsgebiet 1993-1996, 1998-2004 30,75 ha 1993	1.558,120	0,000	1.558,120
32	Falkenberg/Elster, Stadt Elbe-Elster 7254 1	Innenstadt Sanierungsgebiet 1991-2010 42,2 ha 1991	3.624,764	0,000	3.624,764
33	Fehrbellin Ostprignitz-Ruppin 8917 1	Wustrau-Altfrisesack Altfrisesack Untersuchungsgebiet 1991 10 ha 1991	17,895	0,000	17,895
34	Fehrbellin Ostprignitz-Ruppin 8917 1	Wustrau-Altfrisesack Wustrau Sanierungsgebiet 1991-1993, 1995-2003, 2005-06 22 ha 1991	1.410,467	0,000	1.410,467
35	Fehrbellin Ostprignitz-Ruppin 8917 1	Ortskern Fehrbellin Sanierungsgebiet 1991-2003, 2006-2007 25 ha 1991	2.200,049	0,000	2.200,049

Bundesprogramm der Städtebauförderung
Programmbereich: Städtebauliche Sanierungs- und Entwicklungsmaßnahmen
Land: Brandenburg

Lfd. Nr.	Gemeinde-Ortsteil Kreis Einwohnerzahl 1 = Städtischer Bereich 2 = Ländlicher Bereich	Bezeichnung der Maßnahme Art des Gebietes (Förderung im Programmjahr) Gebietsgröße in ha Aufnahme in das Bundesprogramm	Finanzhilfe des Bundes bis einschl. 2011 1000 Euro	Finanzhilfe des Bundes des Programmjahr 2012 1000 Euro	Finanzhilfe des Bundes insgesamt 1000 Euro
----------	--	---	--	--	---

R u h e n d e Sanierungsmaßnahmen

36	Finsterwalde, Stadt Elbe-Elster 17517 1	Innenstadt Sanierungsgebiet 1992-2011 41,2 ha 1992	6.213,584	0,000	6.213,584
37	Forst (Lausitz), Stadt Spree-Neiße 20971 1	Westliche Innenstadt Sanierungsgebiet 1999-2009 14,1 ha 1999	1.710,513	0,000	1.710,513
38	Forst (Lausitz), Stadt Spree-Neiße 20971 1	Nordstadt Sanierungsgebiet 1991-2007 19 ha 1991	4.641,158	0,000	4.641,158
39	Frankfurt (Oder), Stadt Frankfurt (Oder), Kreisfreie Stadt 60625 1	Südl. Fischer-/W.-Korsing-Str. Sanierungsgebiet 1991-1998, 2001 5,62 ha 1991	2.305,433	0,000	2.305,433
40	Frankfurt (Oder), Stadt Frankfurt (Oder), Kreisfreie Stadt 60625 1	Altberesinchen Sanierungsgebiet 1991-2003 24,06 ha 1991	7.085,606	0,000	7.085,606
41	Frankfurt (Oder), Stadt Frankfurt (Oder), Kreisfreie Stadt 60625 1	Ferdinandstraße Untersuchungsgebiet 2001 7,1 ha 2001	8,487	0,000	8,487
42	Frankfurt (Oder), Stadt Frankfurt (Oder), Kreisfreie Stadt 60625 1	Gubener Straße/Lindenstraße Sanierungsgebiet 1991-2001 4,6 ha 1991	4.750,512	0,000	4.750,512

Bundesprogramm der Städtebauförderung
Programmbereich: Städtebauliche Sanierungs- und Entwicklungsmaßnahmen
Land: Brandenburg

Lfd. Nr.	Gemeinde-Ortsteil Kreis Einwohnerzahl 1 = Städtischer Bereich 2 = Ländlicher Bereich	Bezeichnung der Maßnahme Art des Gebietes (Förderung im Programmjahr) Gebietsgröße in ha Aufnahme in das Bundesprogramm	Finanzhilfe des Bundes bis einschl. 2011 1000 Euro	Finanzhilfe des Bundes Programmjahr 2012 1000 Euro	Finanzhilfe des Bundes insgesamt 1000 Euro
R u h e n d e Sanierungsmaßnahmen					
43	Frankfurt (Oder), Stadt Frankfurt (Oder), Kreisfreie Stadt 60625 1	Ehemalige Altstadt Sanierungsgebiet 1996-2009 66,8 ha 1996	6.928,135	0,000	6.928,135
44	Friesack, Stadt Havelland 2639 1	Altstadt Friesack Sanierungsgebiet 1991-1994, 1996-2001, 2003-2009 19,6 ha 1991	2.932,975	0,000	2.932,975
45	Fürstenwalde/Spree, Stadt Oder-Spree 32576 1	Arbeitersiedlung Untersuchungsgebiet 1992 15 ha 1992	27,267	0,000	27,267
46	Fürstenwalde/Spree, Stadt Oder-Spree 32576 1	Stadtgebiet Mitte Sanierungsgebiet 1991-2011 33 ha 1991	4.221,322	0,000	4.221,322
47	Fürstenwalde/Spree, Stadt Oder-Spree 32576 1	Erweitertes Domumfeld Sanierungsgebiet 1999-2010 5,5 ha 1999	1.225,163	0,000	1.225,163
48	Gartz (Oder), Stadt Uckermark 2470 1	Stadtkern Sanierungsgebiet 1991-1999, 2006-2011 35 ha 1991	1.661,350	0,000	1.661,350
49	Gollßen, Stadt Dahme-Spreewald 2627 2	Altstadt Sanierungsgebiet 1998-2011 20 ha 1998	1.173,421	0,000	1.173,421

Bundesprogramm der Städtebauförderung
Programmbereich: Städtebauliche Sanierungs- und Entwicklungsmaßnahmen
Land: Brandenburg

Lfd. Nr.	Gemeinde-Ortsteil Kreis Einwohnerzahl	Bezeichnung der Maßnahme Art des Gebietes (Förderung im Programmjahr) Gebietsgröße in ha Aufnahme in das Bundesprogramm	Finanzhilfe des Bundes bis einschl. 2011 1000 Euro	Finanzhilfe des Bundes des Bundes Programmjahr 2012 1000 Euro	Finanzhilfe des Bundes insgesamt 1000 Euro
----------	---	---	---	---	--

R u h e n d e Sanierungsmaßnahmen

50	Görzke Potsdam-Mittelmark 1363 2	Altort Görzke Sanierungsgebiet 1991, 94-98, 2001-03, 2005-07 30 ha 1991	1.158,289	0,000	1.158,289
51	Gransee, Stadt Oberhavel 6051 1	Altstadt Sanierungsgebiet 1991-1992, 1994 22 ha 1991	772,498	0,000	772,498
52	Gröden Elbe-Elster 1560 2	Straßendorf Untersuchungsgebiet 1991 15 ha 1991	17,895	0,000	17,895
53	Großräschen, Stadt Oberspreewald-Lausitz 10428 1	Innenstadt Großräschen Sanierungsgebiet 1991, 1995-2002, 2004-2009 15 ha 1991	2.019,819	0,000	2.019,819
54	Guben, Stadt Spree-Neiße 19661 1	Reichenbacher Berg WK IV Sanierungsgebiet 2002 48,5 ha 2002	136,800	0,000	136,800
55	Guben, Stadt Spree-Neiße 19661 1	Stadtzentrum Sanierungsgebiet 1992-2009 41,1 ha 1992	6.018,705	0,000	6.018,705
56	Havelsee, Stadt Potsdam-Mittelmark 3493 1	OT Pritzerbe Altstadt Sanierungsgebiet 1991, 1993-2007 24 ha 1991	1.956,223	0,000	1.956,223

Bundesprogramm der Städtebauförderung
Programmbereich: Städtebauliche Sanierungs- und Entwicklungsmaßnahmen
Land: Brandenburg

Lfd. Nr.	Gemeinde-Ortsteil Kreis Einwohnerzahl 1 = Städtischer Bereich 2 = Ländlicher Bereich	Bezeichnung der Maßnahme Art des Gebietes (Förderung im Programmjahr) Gebietsgröße in ha Aufnahme in das Bundesprogramm	Finanzhilfe des Bundes bis einschl. 2011 1000 Euro	Finanzhilfe des Bundes des Bundes Programmjahr 2012 1000 Euro	Finanzhilfe des Bundes insgesamt 1000 Euro
R u h e n d e Sanierungsmaßnahmen					
57	Heiligengrabe Ostprignitz-Ruppin 4756 1	Klostersiedlung/Ortskern Untersuchungsgebiet 1992-1993 10 ha 1992	31,189	0,000	31,189
58	Heiligengrabe Ostprignitz-Ruppin 4756 2	Dorfkern Blumenthal Sanierungsgebiet 1991-2000, 2004-07 40 ha 1991	1.140,943	0,000	1.140,943
59	Hennigsdorf, Stadt Oberhavel 25900 1	Ortskern Sanierungsgebiet 1992, 1994-2010 180 ha 1992	6.402,824	0,000	6.402,824
60	Herzberg (Elster), Stadt Elbe-Elster 10130 1	Altstadt Sanierungsgebiet 1994 60 ha 1994	84,517	0,000	84,517
61	Hohen Neuendorf, Stadt Oberhavel 24139 1	Ortskern Hohen Neuendorf Sanierungsgebiet 1991, 93, 95, 1997-2003, 2006 33,7 ha 1991	1.446,254	0,000	1.446,254
62	Jüterbog, Stadt Teltow-Fläming 12740 1	Altstadt Sanierungsgebiet 1994 35 ha 1994	94,636	0,000	94,636
63	Jüterbog, Stadt Teltow-Fläming 12740 2	OT Kloster Zinna Kloster und Webersiedlung Sanierungsgebiet 1992, 1994-2011 56,4 ha 1992	1.610,011	0,000	1.610,011

Bundesprogramm der Städtebauförderung
Programmbereich: Städtebauliche Sanierungs- und Entwicklungsmaßnahmen
Land: Brandenburg

Lfd. Nr.	Gemeinde-Ortsteil Kreis Einwohnerzahl 1 = Städtischer Bereich 2 = Ländlicher Bereich	Bezeichnung der Maßnahme Art des Gebietes (Förderung im Programmjahr) Gebietsgröße in ha Aufnahme in das Bundesprogramm	Finanzhilfe des Bundes bis einschl. 2011 1000 Euro	Finanzhilfe des Bundes Programmjahr 2012 1000 Euro	Finanzhilfe des Bundes insgesamt 1000 Euro
----------	--	---	--	--	---

R u h e n d e Sanierungsmaßnahmen

64	Karstädt Prignitz 6512 2	Mitte/Kirchanger Untersuchungsgebiet 1991, 1993-2001, 2003-04, 2008 33 ha 1991	782,661	0,000	782,661
65	Ketzin, Stadt Havelland 6403 1	Altstadt Sanierungsgebiet 1993-2010 32,6 ha 1993	2.530,766	0,000	2.530,766
66	Kloster Lehnin Potsdam-Mittelmark 11129 2	Ortsmitte Sanierungsgebiet 1998-2011 10,3 ha 1998	1.291,264	0,000	1.291,264
67	Königs Wusterhausen, Stadt Dahme-Spreewald 33762 1	Bahnhofstraße/Berliner Straße Sanierungsgebiet 1991-2008 24,7 ha 1991	3.199,189	0,000	3.199,189
68	Kremmen, Stadt Oberhavel 7124 2	Ortsgebiet Beetz Untersuchungsgebiet 1991 225 ha 1991	14,315	0,000	14,315
69	Kremmen, Stadt Oberhavel 7124 1	Historischer Stadtkern Sanierungsgebiet 1991-1992, 1994-1998 20,3 ha 1991	1.432,254	0,000	1.432,254
70	Kyritz, Stadt Ostprignitz-Ruppin 9681 1	Altstadt Sanierungsgebiet 1991-1995 78,5 ha 1991	1.192,088	0,000	1.192,088

Bundesprogramm der Städtebauförderung
Programmbereich: Städtebauliche Sanierungs- und Entwicklungsmaßnahmen
Land: Brandenburg

Lfd. Nr.	Gemeinde-Ortsteil Kreis Einwohnerzahl 1 = Städtischer Bereich 2 = Ländlicher Bereich	Bezeichnung der Maßnahme Art des Gebietes (Förderung im Programmjahr) Gebietsgröße in ha Aufnahme in das Bundesprogramm	Finanzhilfe des Bundes bis einschl. 2011 1000 Euro	Finanzhilfe des Bundes des Programmjahr 2012 1000 Euro	Finanzhilfe des Bundes insgesamt 1000 Euro
R u h e n d e Sanierungsmaßnahmen					
71	Lanz Prignitz 840 2	Ortskern Untersuchungsgebiet 1993 15 ha 1993	92,993	0,000	92,993
72	Lauchhammer, Stadt Oberspreewald-Lausitz 17276 1	Innenstadt Lauchhammer-Mitte Sanierungsgebiet 1995-2010 32,6 ha 1995	3.757,953	0,000	3.757,953
73	Lauchhammer, Stadt Oberspreewald-Lausitz 17276 1	Neustadt I, II, III Sanierungsgebiet 2002-2004 85 ha 2003	367,500	0,000	367,500
74	Lebus, Stadt Märkisch-Oderland 3243 2	Altstadt Sanierungsgebiet 1998-2008 25 ha 1998	1.203,204	0,000	1.203,204
75	Lenzen (Elbe), Stadt Prignitz 2381 2	Alter Stadtkern Sanierungsgebiet 1991-2000 17 ha 1991	2.438,288	0,000	2.438,288
76	Letschin Märkisch-Oderland 4399 2	Ortsmitte Sanierungsgebiet 1995-2008 34 ha 1995	1.643,677	0,000	1.643,677
77	Liebenwalde, Stadt Oberhavel 4390 1	Stadtkern Sanierungsgebiet 1993-2008 21,7 ha 1993	2.246,511	0,000	2.246,511

Bundesprogramm der Städtebauförderung
Programmbereich: Städtebauliche Sanierungs- und Entwicklungsmaßnahmen
Land: Brandenburg

Lfd. Nr.	Gemeinde-Ortsteil Kreis Einwohnerzahl 1 = Städtischer Bereich 2 = Ländlicher Bereich	Bezeichnung der Maßnahme Art des Gebietes (Förderung im Programmjahr) Gebietsgröße in ha Aufnahme in das Bundesprogramm	Finanzhilfe des Bundes bis einschl. 2011 1000 Euro	Finanzhilfe des Bundes des Bundes Programmjahr 2012 1000 Euro	Finanzhilfe des Bundes insgesamt 1000 Euro
R u h e n d e Sanierungsmaßnahmen					
78	Lieberose, Stadt Dahme-Spreewald 1503 1	Lieberose - Ortskern Sanierungsgebiet 1992-2003, 2006-2008 19 ha 1992	1.235,404	0,000	1.235,404
79	Liepe Barnim 757 2	Dorfkern Untersuchungsgebiet 1991 10 ha 1991	20,452	0,000	20,452
80	Lindow (Mark), Stadt Ostprignitz-Ruppin 3102 1	Zentrum Sanierungsgebiet 1991-2004, 2006-07 18,8 ha 1991	2.582,631	0,000	2.582,631
81	Lübben (Spreewald), Stadt Dahme-Spreewald 14179 1	Lübben Altstadt Sanierungsgebiet 1991-2010 20,5 ha 1991	6.848,174	0,000	6.848,174
82	Lübbenau/Spreewald, Stadt Oberspreewald-Lausitz 16936 1	Altstadt Sanierungsgebiet 1991-2002, 2004-2009 45 ha 1991	3.453,108	0,000	3.453,108
83	Luckau, Stadt Dahme-Spreewald 10231 1	Historischer Stadtkern Untersuchungsgebiet 1994 75 ha 1994	66,724	0,000	66,724
84	Luckenwalde, Stadt Teltow-Fläming 20637 1	Petrikirchplatz Sanierungsgebiet 1991-2004, 2006-2009 21 ha 1991	2.572,752	0,000	2.572,752

Bundesprogramm der Städtebauförderung
Programmbereich: Städtebauliche Sanierungs- und Entwicklungsmaßnahmen
Land: Brandenburg

Lfd. Nr.	Gemeinde-Ortsteil Kreis Einwohnerzahl 1 = Städtischer Bereich 2 = Ländlicher Bereich	Bezeichnung der Maßnahme Art des Gebietes (Förderung im Programmjahr) Gebietsgröße in ha Aufnahme in das Bundesprogramm	Finanzhilfe des Bundes bis einschl. 2011 1000 Euro	Finanzhilfe des Bundes des Programmjahr 2012 1000 Euro	Finanzhilfe des Bundes insgesamt 1000 Euro
R u h e n d e Sanierungsmaßnahmen					
85	Luckenwalde, Stadt Teltow-Fläming 20637 1	Innenstadt Sanierungsgebiet 1991-2009 28 ha 1991	3.031,615	0,000	3.031,615
86	Luckenwalde, Stadt Teltow-Fläming 20637 1	Zentrum Sanierungsgebiet 2005-2009 31,3 ha 2005	797,000	0,000	797,000
87	Ludwigsfelde, Stadt Teltow-Fläming 23992 1	Werksiedlung Sanierungsgebiet 1991-2001 17,4 ha 1991	2.028,714	0,000	2.028,714
88	Lunow-Stolzenhagen Barnim 1203 1	Ortsgebiet Lunow Untersuchungsgebiet 1991 3 ha 1991	12,782	0,000	12,782
89	Lychen, Stadt Uckermark 3571 1	Altstadtkern Sanierungsgebiet 1991-1995, 1997-2007 27,8 ha 1991	2.225,415	0,000	2.225,415
90	Meyenburg, Stadt Prignitz 2344 1	Stadtkern Sanierungsgebiet 1991, 1993-2007 16 ha 1991	2.398,042	0,000	2.398,042
91	Michendorf Potsdam-Mittelmark 11699 1	Ortskern Michendorf Sanierungsgebiet 1991, 1996-2002, 2005-2008 20,3 ha 1991	1.356,408	0,000	1.356,408

Bundesprogramm der Städtebauförderung
Programmbereich: Städtebauliche Sanierungs- und Entwicklungsmaßnahmen
Land: Brandenburg

Lfd. Nr.	Gemeinde-Ortsteil Kreis Einwohnerzahl 1 = Städtischer Bereich 2 = Ländlicher Bereich	Bezeichnung der Maßnahme Art des Gebietes (Förderung im Programmjahr) Gebietsgröße in ha Aufnahme in das Bundesprogramm	Finanzhilfe des Bundes bis einschl. 2011 1000 Euro	Finanzhilfe des Bundes Programmjahr 2012 1000 Euro	Finanzhilfe des Bundes insgesamt 1000 Euro
R u h e n d e Sanierungsmaßnahmen					
92	Michendorf Potsdam-Mittelmark 11699 2	Alt- und Neulangerwisch Modellvorhaben Sanierungsgebiet M: 1991-1994 1995-2002, 2004, 2006-07 40 ha 1990	3.817,410	0,000	3.817,410
93	Mittenwalde Uckermark 399 1	Stadtkern Sanierungsgebiet 1991, 1993-2011 28 ha 1991	3.540,088	0,000	3.540,088
94	Mühlberg/Elbe, Stadt Elbe-Elster 4334 2	Innenstadt Sanierungsgebiet 1994-1998 50 ha 1994	1.141,284	0,000	1.141,284
95	Mühlenberge Havelland 759 2	Dorfkern Wagenitz Untersuchungsgebiet 1991 19 ha 1991	69,024	0,000	69,024
96	Müllrose, Stadt Oder-Spree 4477 1	Müllrose - Ortskern Sanierungsgebiet 1991, 1993-2007 24,4 ha 1991	3.205,303	0,000	3.205,303
97	Müncheberg, Stadt Märkisch-Oderland 7177 1	Stadtzentrum Sanierungsgebiet 1992-1998, 2000-02, 2004-2011 23 ha 1992	2.453,931	0,000	2.453,931
98	Nauen, Stadt Havelland 16523 1	Altstadt Nauen Sanierungsgebiet 1991-2000 52 ha 1991	4.186,713	0,000	4.186,713

Bundesprogramm der Städtebauförderung
Programmbereich: Städtebauliche Sanierungs- und Entwicklungsmaßnahmen
Land: Brandenburg

Lfd. Nr.	Gemeinde-Ortsteil Kreis Einwohnerzahl 1 = Städtischer Bereich 2 = Ländlicher Bereich	Bezeichnung der Maßnahme Art des Gebietes (Förderung im Programmjahr) Gebietsgröße in ha Aufnahme in das Bundesprogramm	Finanzhilfe des Bundes bis einschl. 2011 1000 Euro	Finanzhilfe des Bundes des Bundes Programmjahr 2012 1000 Euro	Finanzhilfe des Bundes insgesamt 1000 Euro
R u h e n d e Sanierungsmaßnahmen					
99	Nennhausen Havelland 1941 2	Ortszentrum Untersuchungsgebiet 1991 1,5 ha 1991	14,228	0,000	14,228
100	Neuruppin, Stadt Ostprignitz-Ruppin 31574 1	Altstadt Sanierungsgebiet 1994 160 ha 1994	237,591	0,000	237,591
101	Neuruppin, Stadt Ostprignitz-Ruppin 31574 1	Zentrum Alt Ruppin Sanierungsgebiet 1991-2008 23 ha 1991	2.706,917	0,000	2.706,917
102	Neustadt (Dosse), Stadt Ostprignitz-Ruppin 3622 1	Altstadt/Spiegelberg Sanierungsgebiet 1991-2001, 2003, 2005-07 57 ha 1991	3.020,521	0,000	3.020,521
103	Neuzelle Oder-Spree 4497 2	Ortskern Möbiskrüge Untersuchungsgebiet 1991 25 ha 1991	51,129	0,000	51,129
104	Niemegk, Stadt Potsdam-Mittelmark 2100 1	Stadtkern Sanierungsgebiet 1991-2005 20 ha 1991	2.209,421	0,000	2.209,421
105	Oranienburg, Stadt Oberhavel 41590 1	Ortsmitte Lehnitz Sanierungsgebiet 1991-1993, 1995-2002 19,6 ha 1991	1.135,157	0,000	1.135,157

Bundesprogramm der Städtebauförderung
Programmbereich: Städtebauliche Sanierungs- und Entwicklungsmaßnahmen
Land: Brandenburg

Lfd. Nr.	Gemeinde-Ortsteil Kreis Einwohnerzahl 1 = Städtischer Bereich 2 = Ländlicher Bereich	Bezeichnung der Maßnahme Art des Gebietes (Förderung im Programmjahr) Gebietsgröße in ha Aufnahme in das Bundesprogramm	Finanzhilfe des Bundes bis einschl. 2011 1000 Euro	Finanzhilfe des Bundes des Bundes Programmjahr 2012 1000 Euro	Finanzhilfe des Bundes insgesamt 1000 Euro
R u h e n d e Sanierungsmaßnahmen					
106	Ortrand, Stadt Oberspreewald-Lausitz 2295 1	Innenstadt Ortrand Sanierungsgebiet 1992, 1994-2011 18,2 ha 1992	2.781,230	0,000	2.781,230
107	Peitz, Stadt Spree-Neiße 4684 1	Historischer Altstadtkern Untersuchungsgebiet 1991-1995 38 ha 1991	1.502,457	0,000	1.502,457
108	Perleberg, Stadt Prignitz 12450 1	Historischer Altstadtkern Untersuchungsgebiet 1994 30,2 ha 1994	78,841	0,000	78,841
109	Potsdam, Stadt Potsdam, Kreisfreie Stadt 154606 1	Stadterweiterung Süd/ Potsdamer Mitte Sanierungsgebiet 1994, 2003-2004 45,3 ha 1994	453,005	0,000	453,005
110	Potsdam, Stadt Potsdam, Kreisfreie Stadt 154606 1	Stadterweiterung Nord Sanierungsgebiet 1994 17 ha 1994	59,975	0,000	59,975
111	Potsdam, Stadt Potsdam, Kreisfreie Stadt 154606 1	Am Kanal / Stadtmauer Sanierungsgebiet 2004 3,7 ha 2005	16,627	0,000	16,627
112	Potsdam, Stadt Potsdam, Kreisfreie Stadt 154606 1	Babelsberg Nord und Süd Sanierungsgebiet 1994 170 ha 1994	359,125	0,000	359,125

Bundesprogramm der Städtebauförderung
Programmbereich: Städtebauliche Sanierungs- und Entwicklungsmaßnahmen
Land: Brandenburg

Lfd. Nr.	Gemeinde-Ortsteil Kreis Einwohnerzahl 1 = Städtischer Bereich 2 = Ländlicher Bereich	Bezeichnung der Maßnahme Art des Gebietes (Förderung im Programmjahr) Gebietsgröße in ha Aufnahme in das Bundesprogramm	Finanzhilfe des Bundes bis einschl. 2011 1000 Euro	Finanzhilfe des Bundes des Programmjahr 2012 1000 Euro	Finanzhilfe des Bundes insgesamt 1000 Euro
R u h e n d e Sanierungsmaßnahmen					
113	Potsdam, Stadt Potsdam, Kreisfreie Stadt 154606 1	Schiffbauergasse Sanierungsgebiet 2001-2006 13 ha 2001	8.132,927	0,000	8.132,927
114	Potsdam, Stadt Potsdam, Kreisfreie Stadt 154606 1	Holländisches Viertel Sanierungsgebiet 1994 14 ha 1994	155,075	0,000	155,075
115	Prennitz, Stadt Havelland 9095 1	Beethovenstraße/Liebigstraße Sanierungsgebiet 1992-1993, 1995-2004 7 ha 1992	1.371,287	0,000	1.371,287
116	Prennitz, Stadt Havelland 9095 1	Innenstadt Untersuchungsgebiet 2003 68 ha 2003	43,032	0,000	43,032
117	Prenzlau, Stadt Uckermark 20173 1	Sanierungsgebiet 1 Sanierungsgebiet 1991-2009 36,3 ha 1991	4.698,191	0,000	4.698,191
118	Pritzwalk, Stadt Prignitz 12737 1	Altstadt Sanierungsgebiet 1991-2007 26,5 ha 1991	4.678,853	0,000	4.678,853
119	Putlitz, Stadt Prignitz 2850 1	Innenstadt Sanierungsgebiet 1991-92, 94-2001, 2003-07 12,9 ha 1991	1.279,950	0,000	1.279,950

Bundesprogramm der Städtebauförderung
Programmbereich: Städtebauliche Sanierungs- und Entwicklungsmaßnahmen
Land: Brandenburg

Lfd. Nr.	Gemeinde-Ortsteil Kreis Einwohnerzahl 1 = Städtischer Bereich 2 = Ländlicher Bereich	Bezeichnung der Maßnahme Art des Gebietes (Förderung im Programmjahr) Gebietsgröße in ha Aufnahme in das Bundesprogramm	Finanzhilfe des Bundes bis einschl. 2011 1000 Euro	Finanzhilfe des Bundes Programmjahr 2012 1000 Euro	Finanzhilfe des Bundes insgesamt 1000 Euro
R u h e n d e Sanierungsmaßnahmen					
120	Rangsdorf Teltow-Fläming 10372 2	Gutspark Groß Machnow Untersuchungsgebiet 1991 16 ha 1991	4,314	0,000	4,314
121	Rathenow, Stadt Havelland 25515 1	Altstadt Sanierungsgebiet 1991-2009 37,3 ha 1991	5.879,768	0,000	5.879,768
122	Rheinsberg, Stadt Ostprignitz-Ruppin 8579 1	Stadtkern Sanierungsgebiet 1994 66,4 ha 1994	58,594	0,000	58,594
123	Rhinow, Stadt Havelland 1714 1	Stadtkern Sanierungsgebiet 1991-2006 17,7 ha 1991	2.305,994	0,000	2.305,994
124	Rüdersdorf bei Berlin Märkisch-Oderland 15344 1	Ortszentrum Hennickendorf Sanierungsgebiet 1991-1992, 1996-2001, 2003-06 15 ha 1991	1.329,970	0,000	1.329,970
125	Rüdersdorf bei Berlin Märkisch-Oderland 15344 2	Ortszentrum Sanierungsgebiet 1992-2011 22,1 ha 1992	2.379,427	0,000	2.379,427
126	Ruhland, Stadt Oberspreewald-Lausitz 3935 1	Stadtkern Sanierungsgebiet 1991-2011 11,5 ha 1991	2.731,337	0,000	2.731,337

Bundesprogramm der Städtebauförderung
Programmbereich: Städtebauliche Sanierungs- und Entwicklungsmaßnahmen
Land: Brandenburg

Lfd. Nr.	Gemeinde-Ortsteil Kreis Einwohnerzahl 1 = Städtischer Bereich 2 = Ländlicher Bereich	Bezeichnung der Maßnahme Art des Gebietes (Förderung im Programmjahr) Gebietsgröße in ha Aufnahme in das Bundesprogramm	Finanzhilfe des Bundes bis einschl. 2011 1000 Euro	Finanzhilfe des Bundes Programmjahr 2012 1000 Euro	Finanzhilfe des Bundes insgesamt 1000 Euro
R u h e n d e Sanierungsmaßnahmen					
127	Sallgast Elbe-Elster 1669 1	Stadtkern Untersuchungsgebiet 1991-1992 15 ha 1991	142,309	0,000	142,309
128	Schipkau Oberspreewald-Lausitz 7442 1	Glaswerkersiedlung Annahütte Sanierungsgebiet 1992-1994, 1998-2003, 2006, 2009-2011 3,3 ha 1992	1.741,357	0,000	1.741,357
129	Schipkau Oberspreewald-Lausitz 7442 2	Hauptstraße Untersuchungsgebiet 1992 12 ha 1992	8,472	0,000	8,472
130	Schlieben, Stadt Elbe-Elster 2695 1	Stadtkern Sanierungsgebiet 1991-2004, 2006 10 ha 1991	1.780,702	0,000	1.780,702
131	Schönewalde, Stadt Elbe-Elster 3352 1	Stadtkern Sanierungsgebiet 1991, 1994-1996, 1998, 2000 17,9 ha 1991	889,989	0,000	889,989
132	Schorfheide Barnim 10172 2	SG Finowfurt Sanierungsgebiet 1991, 1993, 1997-2002 44,6 ha 1991	2.137,691	0,000	2.137,691
133	Schwedt/Oder, Stadt Uckermark 34586 1	Altstadt/Lindenallee Sanierungsgebiet 1991-2002, 2004-07 48,7 ha 1991	3.565,543	0,000	3.565,543

Bundesprogramm der Städtebauförderung
Programmbereich: Städtebauliche Sanierungs- und Entwicklungsmaßnahmen
Land: Brandenburg

Lfd. Nr.	Gemeinde-Ortsteil Kreis Einwohnerzahl 1 = Städtischer Bereich 2 = Ländlicher Bereich	Bezeichnung der Maßnahme Art des Gebietes (Förderung im Programmjahr) Gebietsgröße in ha Aufnahme in das Bundesprogramm	Finanzhilfe des Bundes bis einschl. 2011 1000 Euro	Finanzhilfe des Bundes Programmjahr 2012 1000 Euro	Finanzhilfe des Bundes insgesamt 1000 Euro
----------	--	---	--	--	---

R u h e n d e Sanierungsmaßnahmen

134	Schwielowsee Potsdam-Mittelmark 10172 2	Dorfkern Ferch Sanierungsgebiet 1991-2003 17,14 ha 1991	1.653,469	0,000	1.653,469
135	Seelow, Stadt Märkisch-Oderland 5575 1	Kirchviertel Sanierungsgebiet 1991, 1993-2001, 2003-06 7,5 ha 1991	1.961,920	0,000	1.961,920
136	Senftenberg, Stadt Oberspreewald-Lausitz 26821 1	Innenstadt Sanierungsgebiet 1991-2009 18,9 ha 1991	5.636,474	0,000	5.636,474
137	Senftenberg, Stadt Oberspreewald-Lausitz 26821 2	Brieske, Gartenstadt Marga Untersuchungsgebiet 1993-95, 97-2001, 2003, 2006-07 28 ha 1993	1.029,014	0,000	1.029,014
138	Spremberg, Stadt Spreewald-Neiße 24718 1	Erweiterter Stadtkern Sanierungsgebiet 1999-2004, 2006-2009 23 ha 1999	2.318,882	0,000	2.318,882
139	Spremberg, Stadt Spreewald-Neiße 24718 1	Spreewaldinsel Sanierungsgebiet 1991-2002, 2004-07 25 ha 1991	3.390,664	0,000	3.390,664
140	Stahnsdorf Potsdam-Mittelmark 14112 2	Robert-Bosch-Siedlung Untersuchungsgebiet 1991-1996, 2002-2004 6,5 ha 1991	2.252,084	0,000	2.252,084

Bundesprogramm der Städtebauförderung
Programmbereich: Städtebauliche Sanierungs- und Entwicklungsmaßnahmen
Land: Brandenburg

Lfd. Nr.	Gemeinde-Ortsteil Kreis Einwohnerzahl 1 = Städtischer Bereich 2 = Ländlicher Bereich	Bezeichnung der Maßnahme Art des Gebietes (Förderung im Programmjahr) Gebietsgröße in ha Aufnahme in das Bundesprogramm	Finanzhilfe des Bundes bis einschl. 2011 1000 Euro	Finanzhilfe des Bundes des Programmjahr 2012 1000 Euro	Finanzhilfe des Bundes insgesamt 1000 Euro
R u h e n d e Sanierungsmaßnahmen					
141	Sydower Fließ Barnim 884 1	Ortskern Grüntal Untersuchungsgebiet 1991 300 ha 1991	106,092	0,000	106,092
142	Teltow, Stadt Potsdam-Mittelmark 21904 1	Altstadt Sanierungsgebiet 1992-2007 26 ha 1992	3.703,083	0,000	3.703,083
143	Templin, Stadt Uckermark 16504 1	Stadtkern Sanierungsgebiet 1991-1992, 1994 55 ha 1991	1.032,468	0,000	1.032,468
144	Teupitz, Stadt Dahme-Spreewald 1844 1	Stadtkern Sanierungsgebiet 1991-2003, 2005-2008 30,9 ha 1991	1.864,773	0,000	1.864,773
145	Trebbin, Stadt Teltow-Fläming 9311 1	Stadtzentrum Sanierungsgebiet 1991, 1994-2007 16 ha 1991	2.103,041	0,000	2.103,041
146	Treuenbrietzen, Stadt Potsdam-Mittelmark 7911 1	Historische Altstadt Sanierungsgebiet 1991-1992 64 ha 1991	650,195	0,000	650,195
147	Uebigau-Wahrenbrück, Stadt Elbe-Elster 5892 1	Altstadt Sanierungsgebiet 1995-1998 21,5 ha 1995	1.007,341	0,000	1.007,341

Bundesprogramm der Städtebauförderung
Programmbereich: Städtebauliche Sanierungs- und Entwicklungsmaßnahmen
Land: Brandenburg

Lfd. Nr.	Gemeinde-Ortsteil Kreis Einwohnerzahl	Bezeichnung der Maßnahme Art des Gebietes (Förderung im Programmjahr) Gebietsgröße in ha Aufnahme in das Bundesprogramm	Finanzhilfe des Bundes bis einschl. 2011	Finanzhilfe des Bundes des Bundes Programmjahr 2012	Finanzhilfe des Bundes insgesamt
	1 = Städtischer Bereich 2 = Ländlicher Bereich		1000 Euro	1000 Euro	1000 Euro

R u h e n d e Sanierungsmaßnahmen

148	Vetschau/Spreewald, Stadt Oberspreewald-Lausitz 8903 1	Altstadt Sanierungsgebiet 1991-2009 39 ha 1991	2.968,904	0,000	2.968,904
149	Wandlitz Barnim 21530 1	Bahnhof Untersuchungsgebiet 1991 8 ha 1991	21,056	0,000	21,056
150	Werder (Havel), Stadt Potsdam-Mittelmark 23004 2	Ortsgebiet Phöben Untersuchungsgebiet 1991 10,3 ha 1991	10,226	0,000	10,226
151	Werder (Havel), Stadt Potsdam-Mittelmark 23004 1	Innenstadt Sanierungsgebiet 1991-1998 59 ha 1991	3.132,413	0,000	3.132,413
152	Werneuchen, Stadt Barnim 7943 2	Stadtkern Werneuchen Sanierungsgebiet 1996-2010 9 ha 1996	1.590,679	0,000	1.590,679
153	Wiesenburg/Mark Potsdam-Mittelmark 4817 2	Ortskern Modellvorhaben Sanierungsgebiet M: 1990-1994 1995-2008 26,7 ha 1990	4.630,993	0,000	4.630,993
154	Wildau Dahme-Spreewald 9906 1	Schwartzkopffsiedlung Sanierungsgebiet 2002-2011 36,8 ha 2003	2.815,439	0,000	2.815,439

Bundesprogramm der Städtebauförderung
Programmbereich: Städtebauliche Sanierungs- und Entwicklungsmaßnahmen
Land: Brandenburg

Lfd. Nr.	Gemeinde-Ortsteil Kreis Einwohnerzahl 1 = Städtischer Bereich 2 = Ländlicher Bereich	Bezeichnung der Maßnahme Art des Gebietes (Förderung im Programmjahr) Gebietsgröße in ha Aufnahme in das Bundesprogramm	Finanzhilfe des Bundes bis einschl. 2011 1000 Euro	Finanzhilfe des Bundes Programmjahr 2012 1000 Euro	Finanzhilfe des Bundes insgesamt 1000 Euro
R u h e n d e Sanierungsmaßnahmen					
155	Wittenberge, Stadt Prignitz 18710 1	Packhofviertel Sanierungsgebiet 1991-1994, 1996-2001 20,5 ha 1991	1.469,780	0,000	1.469,780
156	Wittenberge, Stadt Prignitz 18710 1	Altstadt Sanierungsgebiet 1991-1994, 1996-2007 10 ha 1991	5.336,148	0,000	5.336,148
157	Wittenberge, Stadt Prignitz 18710 1	Jahnschulviertel Sanierungsgebiet 1991-1992, 2000-2002 10,74 ha 1991	1.181,054	0,000	1.181,054
158	Wittstock/Dosse, Stadt Ostprignitz-Ruppin 15407 2	Stadtkern Freyenstein Sanierungsgebiet 1992-1996, 1999-2000, 2003-2008 22 ha 1992	1.137,092	0,000	1.137,092
159	Wittstock/Dosse, Stadt Ostprignitz-Ruppin 15407 1	Altstadt Sanierungsgebiet 1994 26 ha 1994	12,424	0,000	12,424
160	Woltersdorf Oder-Spree 7791 2	Ortskern/An der Schleuse Sanierungsgebiet 1991-1993, 1995-2011 19,3 ha 1991	3.448,427	0,000	3.448,427
161	Wriezen, Stadt Märkisch-Oderland 7703 1	Innenstadt/Altkietz Sanierungsgebiet 1992-2011 22,5 ha 1992	3.254,079	0,000	3.254,079

Bundesprogramm der Städtebauförderung
Programmbereich: Städtebauliche Sanierungs- und Entwicklungsmaßnahmen
Land: Brandenburg

Lfd. Nr.	Gemeinde-Ortsteil Kreis Einwohnerzahl 1 = Städtischer Bereich 2 = Ländlicher Bereich	Bezeichnung der Maßnahme Art des Gebietes (Förderung im Programmjahr) Gebietsgröße in ha Aufnahme in das Bundesprogramm	Finanzhilfe des Bundes bis einschl. 2011 1000 Euro	Finanzhilfe des Bundes des Bundes Programmjahr 2012 1000 Euro	Finanzhilfe des Bundes insgesamt 1000 Euro
----------	--	---	---	---	--

R u h e n d e Sanierungsmaßnahmen

162	Wusterhausen/Dosse Ostprignitz-Ruppin 6251 1	Stadtkern Sanierungsgebiet 1991-2001 21,71 ha 1991	1.600,847	0,000	1.600,847
163	Wustermark Havelland 7856 2	Neuer Ortskern Priort Untersuchungsgebiet 1991 12,5 ha 1991	2,556	0,000	2,556
164	Wustermark Havelland 7856 2	Alter Ortskern Priort Untersuchungsgebiet 1991 35 ha 1991	2,556	0,000	2,556
165	Wustermark Havelland 7856 2	Ortskern Elstal Sanierungsgebiet 1992-2003 29,9 ha 1992	1.363,820	0,000	1.363,820
166	Wusterwitz Potsdam-Mittelmark 3130 2	Ortskern Sanierungsgebiet 1991-2007 31 ha 1991	1.568,467	0,000	1.568,467
167	Zehdenick, Stadt Oberhavel 14033 1	Stadtzentrum Sanierungsgebiet 1992, 1994-2009 42 ha 1992	4.047,143	0,000	4.047,143
168	Ziesar, Stadt Potsdam-Mittelmark 2605 1	Altstadt Ziesar Sanierungsgebiet 1995-2000 32,2 ha 1995	1.655,114	0,000	1.655,114

R u h e n d e Sanierungsmaßnahmen

Summe Sanierung	Anzahl: 168	367.076,636	0,000	367.076,636
------------------------	--------------------	--------------------	--------------	--------------------

Bundesprogramm der Städtebauförderung
Programmbereich: Städtebauliche Sanierungs- und Entwicklungsmaßnahmen
Land: Brandenburg

Lfd. Nr.	Gemeinde-Ortsteil Kreis Einwohnerzahl 1 = Städtischer Bereich 2 = Ländlicher Bereich	Bezeichnung der Maßnahme Art des Gebietes (Förderung im Programmjahr) Gebietsgröße in ha Aufnahme in das Bundesprogramm	Finanzhilfe des Bundes bis einschl. 2011 1000 Euro	Finanzhilfe des Bundes Programmjahr 2012 1000 Euro	Finanzhilfe des Bundes insgesamt 1000 Euro
R u h e n d e Entwicklungsmaßnahmen					
1	Frankfurt (Oder), Stadt Frankfurt (Oder), Kreisfreie Stadt 60625 1	Südöstliches Stadtzentrum Untersuchungsgebiet 1997-1999, 2002 15 ha 1997	2.400,323	0,000	2.400,323
R u h e n d e Entwicklungsmaßnahmen					
Summe Entwicklung		Anzahl: 1	2.400,323	0,000	2.400,323

Bundesprogramm der Städtebauförderung
Programmbereich: Städtebauliche Sanierungs- und Entwicklungsmaßnahmen
Land: Brandenburg

Lfd. Nr.	Gemeinde-Ortsteil Kreis Einwohnerzahl 1 = Städtischer Bereich 2 = Ländlicher Bereich	Bezeichnung der Maßnahme Art des Gebietes (Förderung im Programmjahr) Gebietsgröße in ha Aufnahme in das Bundesprogramm	Finanzhilfe des Bundes bis einschl. 2011 1000 Euro	Finanzhilfe des Bundes des Bundes Programmjahr 2012 1000 Euro	Finanzhilfe des Bundes insgesamt 1000 Euro
Ausfinanzierte Sanierungsmaßnahmen					
1	Altlandsberg, Stadt Märkisch-Oderland 8757 2	Scheunenviertel Untersuchungsgebiet 2002-2003 14,7 ha 2002	142,259	0,000	142,259
2	Belzig, Stadt Potsdam-Mittelmark 11225 2	Ortsmitte Ragösen Untersuchungsgebiet 1991-1992 20 ha 1991	203,430	0,000	203,430
3	Brück, Stadt Potsdam-Mittelmark 3613 1	Altstadt Sanierungsgebiet 1991-2001, 2003-2006 55 ha 1991	1.664,676	0,000	1.664,676
4	Eisenhüttenstadt, Stadt Oder-Spree 31689 1	Bahnhofsvorstadt Untersuchungsgebiet 1991 16 ha 1991	212,595	0,000	212,595
5	Frankfurt (Oder), Stadt Frankfurt (Oder), Kreisfreie Stadt 60625 1	Kasernenkomplex Untersuchungsgebiet 1992 33 ha 1992	16,745	0,000	16,745
6	Gartz (Oder), Stadt Uckermark 2470 1	Scheunenviertel Untersuchungsgebiet 1991-1993 21 ha 1991	313,670	0,000	313,670
7	Ketzin, Stadt Havelland 6403 2	Dorfkern Tremmen Untersuchungsgebiet 1992 48 ha 1992	149,317	0,000	149,317

Bundesprogramm der Städtebauförderung
Programmbereich: Städtebauliche Sanierungs- und Entwicklungsmaßnahmen
Land: Brandenburg

Lfd. Nr.	Gemeinde-Ortsteil Kreis Einwohnerzahl 1 = Städtischer Bereich 2 = Ländlicher Bereich	Bezeichnung der Maßnahme Art des Gebietes (Förderung im Programmjahr) Gebietsgröße in ha Aufnahme in das Bundesprogramm	Finanzhilfe des Bundes bis einschl. 2011 1000 Euro	Finanzhilfe des Bundes des Programmjahr 2012 1000 Euro	Finanzhilfe des Bundes insgesamt 1000 Euro
Ausfinanzierte Sanierungsmaßnahmen					
8	Kleinmachnow Potsdam-Mittelmark 19589 2	August-Bebel-Siedlung Sanierungsgebiet 1991-1997 4,88 ha 1991	1.903,925	0,000	1.903,925
9	Märkisch Buchholz, Stadt Dahme-Spreewald 793 1	Ortskern Untersuchungsgebiet 1991-1992 15 ha 1991	256,863	0,000	256,863
10	Neuhardenberg Märkisch-Oderland 2698 2	Historische Ortslage Sanierungsgebiet 1992, 1995-2001 86 ha 1992	1.291,069	0,000	1.291,069
11	Neuzelle Oder-Spree 4497 1	Zentrum Untersuchungsgebiet 1991, 1997 26 ha 1991	102,092	0,000	102,092
12	Niederfinow Barnim 612 1	Ortskern Untersuchungsgebiet 1991-1993 132 ha 1991	333,107	0,000	333,107
13	Rühstädt Prignitz 558 2	Ortskern Untersuchungsgebiet 1993 9 ha 1993	205,147	0,000	205,147
14	Schwedt/Oder, Stadt Uckermark 34586 1	Obere Talsandterrasse Sanierungsgebiet 1998 80,03 ha 1998	381,356	0,000	381,356

Bundesprogramm der Städtebauförderung
Programmbereich: Städtebauliche Sanierungs- und Entwicklungsmaßnahmen
Land: Brandenburg

Lfd. Nr.	Gemeinde-Ortsteil Kreis Einwohnerzahl	Bezeichnung der Maßnahme Art des Gebietes (Förderung im Programmjahr) Gebietsgröße in ha Aufnahme in das Bundesprogramm	Finanzhilfe des Bundes bis einschl. 2011	Finanzhilfe des Bundes des Bundes Programmjahr 2012	Finanzhilfe des Bundes insgesamt
	1 = Städtischer Bereich 2 = Ländlicher Bereich		1000 Euro	1000 Euro	1000 Euro

Ausfinanzierte Sanierungsmaßnahmen

15	Schwedt/Oder, Stadt Uckermark 34586 1	Heinersdorf Untersuchungsgebiet 1991 50 ha 1991	21,474	0,000	21,474
----	--	---	--------	-------	--------

Ausfinanzierte Sanierungsmaßnahmen

Summe Sanierung	Anzahl: 15	7.197,725	0,000	7.197,725
------------------------	-------------------	------------------	--------------	------------------

Bundesprogramm der Städtebauförderung
Programmbereich: Städtebauliche Sanierungs- und Entwicklungsmaßnahmen
Land: Brandenburg

		Finanzhilfe des Bundes bis einschl. 2011	Finanzhilfe des Bundes Programmjahr 2012	Finanzhilfe des Bundes insgesamt	
		1000 Euro	1000 Euro	1000 Euro	
- Zusammenstellung: L a u f e n d e Sanierungsmaßnahmen					
Sanierung Städtischer Bereich	Anzahl:	12	49.092,271	2.671,000	51.763,271
Sanierung Ländlicher Bereich	Anzahl:	1	1.294,542	50,000	1.344,542
	Anzahl:	13	50.386,813	2.721,000	53.107,813
- Zusammenstellung: R u h e n d e Sanierungsmaßnahmen					
Sanierung Städtischer Bereich	Anzahl:	132	324.641,350	0,000	324.641,350
Sanierung Ländlicher Bereich	Anzahl:	36	42.435,286	0,000	42.435,286
	Anzahl:	168	367.076,636	0,000	367.076,636
- Zusammenstellung: R u h e n d e Entwicklungsmaßnahmen					
Entwicklung Städtischer Bereich	Anzahl:	1	2.400,323		2.400,323
Entwicklung Ländlicher Bereich	Anzahl:	0	0,000	0,000	0,000
	Anzahl:	1	2.400,323		2.400,323
- Zusammenstellung: A u s f i n a n z i e r t e Sanierungsmaßnahmen					
Sanierung Städtischer Bereich	Anzahl:	9	3.302,578	0,000	3.302,578
Sanierung Ländlicher Bereich	Anzahl:	6	3.895,147	0,000	3.895,147
	Anzahl:	15	7.197,725	0,000	7.197,725
Summe: Brandenburg	Anzahl:	197	427.061,497	2.721,000	429.782,497

Mecklenburg-Vorpommern

Bundesprogramm der Städtebauförderung
Programmbereich: Städtebauliche Sanierungs- und Entwicklungsmaßnahmen
Land: Mecklenburg-Vorpommern

Lfd. Nr.	Gemeinde-Ortsteil Kreis Einwohnerzahl 1 = Städtischer Bereich 2 = Ländlicher Bereich	Bezeichnung der Maßnahme Art des Gebietes (Förderung im Programmjahr) Gebietsgröße in ha Aufnahme in das Bundesprogramm	Finanzhilfe des Bundes bis einschl. 2011 1000 Euro	Finanzhilfe des Bundes des Bundes Programmjahr 2012 1000 Euro	Finanzhilfe des Bundes insgesamt 1000 Euro
L a u f e n d e Sanierungsmaßnahmen					
1	Bergen auf Rügen, Stadt Rügen 14080 1	Innenstadt Sanierungsgebiet 1991 20 ha 1991	6.088,675	270,000	6.358,675
2	Bützow, Stadt Güstrow 7732 1	Altstadt Sanierungsgebiet 1991 32,5 ha 1991	7.699,522	426,000	8.125,522
3	Dargun, Stadt Demmin 4698 1	Altstadt Sanierungsgebiet 1991-2010, 2012 42,73 ha 1991	3.377,435	120,000	3.497,435
4	Eggesin, Stadt Uecker-Randow 5234 1	Ortskern Sanierungsgebiet 1992-2007, 2010, 2012 11,8 ha 1992	3.040,054	50,000	3.090,054
5	Franzburg, Stadt Nordvorpommern 1496 1	Ortskern Untersuchungsgebiet 1991-2007, 2009, 2011 18,2 ha 1991	2.471,532	140,000	2.611,532
6	Gadebusch, Stadt Nordwestmecklenburg 5715 1	Stadtkern Sanierungsgebiet 1991-2007, 2009, 2011 22 ha 1991	3.720,379	200,000	3.920,379
7	Göhren Rügen 1251 2	Ortskern Untersuchungsgebiet 1999-2001, 2003-2009, 2012 34 ha 1999	1.478,703	130,000	1.608,703

Bundesprogramm der Städtebauförderung
Programmbereich: Städtebauliche Sanierungs- und Entwicklungsmaßnahmen
Land: Mecklenburg-Vorpommern

Lfd. Nr.	Gemeinde-Ortsteil Kreis Einwohnerzahl 1 = Städtischer Bereich 2 = Ländlicher Bereich	Bezeichnung der Maßnahme Art des Gebietes (Förderung im Programmjahr) Gebietsgröße in ha Aufnahme in das Bundesprogramm	Finanzhilfe des Bundes bis einschl. 2011 1000 Euro	Finanzhilfe des Bundes des Programmjahr 2012 1000 Euro	Finanzhilfe des Bundes insgesamt 1000 Euro
L a u f e n d e Sanierungsmaßnahmen					
8	Goldberg, Stadt Parchim 3294 1	Stadtkern Sanierungsgebiet 1991-2008, 2012 15,27 ha 1991	3.357,217	100,000	3.457,217
9	Güstrow, Stadt Güstrow 30151 1	Schweriner Vorstadt Sanierungsgebiet 1999-2000, 2003 15,8 ha 1999	1.537,791	164,000	1.701,791
10	Hagenow, Stadt Ludwigslust 11854 1	Zentrum Sanierungsgebiet 1992, 1999-2005, 2007 30,75 ha 1992	2.995,407	190,000	3.185,407
11	Jarmen, Stadt Demmin 3243 1	Altstadt Sanierungsgebiet 1992 36,78 ha 1992	4.034,358	90,000	4.124,358
12	Löcknitz Uecker-Randow 3027 2	Ortskern Sanierungsgebiet 2006, 2009 33,8 ha 2006	455,000	100,000	555,000
13	Loitz, Stadt Demmin 4260 1	Altstadt Sanierungsgebiet 1991-2000, 2012 16,9 ha 1991	2.106,523	120,000	2.226,523
14	Lubmin Ostvorpommern 2045 1	Ortskern Sanierungsgebiet 2004-2005, 2012 37,67 ha 2004	350,000	310,000	660,000

Bundesprogramm der Städtebauförderung
Programmbereich: Städtebauliche Sanierungs- und Entwicklungsmaßnahmen
Land: Mecklenburg-Vorpommern

Lfd. Nr.	Gemeinde-Ortsteil Kreis Einwohnerzahl 1 = Städtischer Bereich 2 = Ländlicher Bereich	Bezeichnung der Maßnahme Art des Gebietes (Förderung im Programmjahr) Gebietsgröße in ha Aufnahme in das Bundesprogramm	Finanzhilfe des Bundes bis einschl. 2011 1000 Euro	Finanzhilfe des Bundes des Bundes Programmjahr 2012 1000 Euro	Finanzhilfe des Bundes insgesamt 1000 Euro
----------	--	---	--	--	---

L a u f e n d e Sanierungsmaßnahmen

15	Parchim, Stadt Parchim 18670 1	Östliche Altstadt Sanierungsgebiet 1992, 2002-2009, 2011 40,41 ha 1992	921,345	170,000	1.091,345
16	Ribnitz-Damgarten, Stadt Nordvorpommern 16086 1	Innenstadt Ribnitz Sanierungsgebiet 1991-2010, 2012 32 ha 1991	7.014,154	200,000	7.214,154
17	Tessin, Stadt Bad Doberan 3967 1	Zuckerfabrik / Ziegeleigelände Sanierungsgebiet 2004-2006, 2012 3 ha 2004	410,000	140,000	550,000
18	Torgelow, Stadt Uecker-Randow 9413 1	Stadtmitte Sanierungsgebiet 2006 23,64 ha 2006	795,124	190,000	985,124
19	Waren (Müritz), Stadt Müritz 21164 1	Innenstadt Sanierungsgebiet 1991 48,8 ha 1991	7.058,995	270,000	7.328,995
20	Wittenburg, Stadt Ludwigslust 4876 1	Altstadt Sanierungsgebiet 1991 29 ha 1991	5.251,143	370,000	5.621,143
21	Woldegk, Stadt Mecklenburg-Strelitz 3808 1	Altstadt Sanierungsgebiet 1991-2008, 2012 17,14 ha 1991	2.777,444	140,000	2.917,444

L a u f e n d e Sanierungsmaßnahmen

Summe Sanierung	Anzahl: 21	66.940,801	3.890,000	70.830,801
------------------------	-------------------	-------------------	------------------	-------------------

Bundesprogramm der Städtebauförderung
Programmbereich: Städtebauliche Sanierungs- und Entwicklungsmaßnahmen
Land: Mecklenburg-Vorpommern

Lfd. Nr.	Gemeinde-Ortsteil Kreis Einwohnerzahl 1 = Städtischer Bereich 2 = Ländlicher Bereich	Bezeichnung der Maßnahme Art des Gebietes (Förderung im Programmjahr) Gebietsgröße in ha Aufnahme in das Bundesprogramm	Finanzhilfe des Bundes bis einschl. 2011 1000 Euro	Finanzhilfe des Bundes des Bundes Programmjahr 2012 1000 Euro	Finanzhilfe des Bundes insgesamt 1000 Euro
R u h e n d e Sanierungsmaßnahmen					
1	Altentreptow, Stadt Demmin 5898 1	Altstadtkern Sanierungsgebiet 1991-2001, 2004 18 ha 1991	3.035,714	0,000	3.035,714
2	Anklam, Stadt Ostvorpommern 13234 1	Altstadtkern Sanierungsgebiet 1991-2009, 2011 37,25 ha 1991	5.578,557	0,000	5.578,557
3	Bad Doberan, Stadt Bad Doberan 11280 1	Altstadt Sanierungsgebiet 1991-1992, 2003-2010 52,7 ha 1991	1.279,947	0,000	1.279,947
4	Bad Sülze, Stadt Nordvorpommern 1718 1	Stadtkern Sanierungsgebiet 1991-1997 18,5 ha 1991	2.368,985	0,000	2.368,985
5	Barth, Stadt Nordvorpommern 8768 1	Hist.Stadtkern Ost/West/Hafen Sanierungsgebiet 1991-2006, 2008-2009 41 ha 1991	4.697,142	0,000	4.697,142
6	Boizenburg/ Elbe, Stadt Ludwigslust 10627 1	Historischer Stadtkern Sanierungsgebiet 1991-92, 2004-2006, 2011 29,62 ha 1991	1.448,928	0,000	1.448,928
7	Demmin, Hansestadt Demmin 12090 1	Historischer Stadtkern/ Anklamer Vorstadt Sanierungsgebiet 1991-2008 27 ha 1991	5.738,381	0,000	5.738,381

Bundesprogramm der Städtebauförderung
Programmbereich: Städtebauliche Sanierungs- und Entwicklungsmaßnahmen
Land: Mecklenburg-Vorpommern

Lfd. Nr.	Gemeinde-Ortsteil Kreis Einwohnerzahl 1 = Städtischer Bereich 2 = Ländlicher Bereich	Bezeichnung der Maßnahme Art des Gebietes (Förderung im Programmjahr) Gebietsgröße in ha Aufnahme in das Bundesprogramm	Finanzhilfe des Bundes bis einschl. 2011 1000 Euro	Finanzhilfe des Bundes Programmjahr 2012 1000 Euro	Finanzhilfe des Bundes insgesamt 1000 Euro
----------	--	---	--	--	---

R u h e n d e Sanierungsmaßnahmen

8	Dömitz, Stadt Ludwigslust 3226 1	Ortskern Sanierungsgebiet 1991-2006, 2008 18 ha 1991	3.208,122	0,000	3.208,122
9	Friedland, Stadt Mecklenburg-Strelitz 6601 1	Innenstadt Sanierungsgebiet 1992-2008, 2011 40,8 ha 1992	3.451,551	0,000	3.451,551
10	Gnoien, Stadt Güstrow 3033 2	Altstadt Sanierungsgebiet 1991-2007, 2011 29,9 ha 1991	4.779,076	0,000	4.779,076
11	Grabow, Stadt Ludwigslust 5846 1	Stadtkern Sanierungsgebiet 1992, 2003-2006, 2008-2009 18 ha 1992	390,215	0,000	390,215
12	Greifswald, Hansestadt Greifswald, Kreisfreie Stadt 54362 1	Innenstadt/Fleischervorstadt Sanierungsgebiet 1992, 2000-2008, 2011 106,37 ha 1992	3.145,968	0,000	3.145,968
13	Güstrow, Stadt Güstrow 30151 1	Altstadt Modellvorhaben Sanierungsgebiet M: 1991-1994 2000-2008 68,47 ha 1991	14.355,823	0,000	14.355,823
14	Laage, Stadt Güstrow 5634 1	Ortskern Sanierungsgebiet 1991-2011 19,06 ha 1991	3.748,975	0,000	3.748,975

Bundesprogramm der Städtebauförderung
Programmbereich: Städtebauliche Sanierungs- und Entwicklungsmaßnahmen
Land: Mecklenburg-Vorpommern

Lfd. Nr.	Gemeinde-Ortsteil Kreis Einwohnerzahl 1 = Städtischer Bereich 2 = Ländlicher Bereich	Bezeichnung der Maßnahme Art des Gebietes (Förderung im Programmjahr) Gebietsgröße in ha Aufnahme in das Bundesprogramm	Finanzhilfe des Bundes bis einschl. 2011 1000 Euro	Finanzhilfe des Bundes des Programmjahr 2012 1000 Euro	Finanzhilfe des Bundes insgesamt 1000 Euro
R u h e n d e Sanierungsmaßnahmen					
15	Lübz, Stadt Parchim 6275 1	Mittelalterlicher Stadtkern Sanierungsgebiet 1992-2005, 2008-2009 20,7 ha 1992	3.298,626	0,000	3.298,626
16	Ludwigslust, Stadt Ludwigslust 12336 1	Altstadt Sanierungsgebiet 1992, 2001-2010 60 ha 1992	743,560	0,000	743,560
17	Malchin, Stadt Demmin 8128 1	Altstadt Sanierungsgebiet 1991-2009 12,9 ha 1991	4.342,456	0,000	4.342,456
18	Malchow, Stadt Müritz 6886 1	Stadtinsel und westliche Altstadt Sanierungsgebiet 1991-2004, 2008-2009 38,7 ha 1991	4.146,297	0,000	4.146,297
19	Mirow, Stadt Mecklenburg-Strelitz 3430 1	Stadtkern Sanierungsgebiet 1991-1998, 2000, 2003-2005 15 ha 1991	1.713,816	0,000	1.713,816
20	Neubrandenburg, Stadt Neubrandenburg, Kreisfreie Stadt 65137 1	Nordstadt-Ihlenfelder Vorstadt Untersuchungsgebiet 2001-02, 2004-05, 2007-2011 32 ha 2001	1.238,473	0,000	1.238,473
21	Neubrandenburg, Stadt Neubrandenburg, Kreisfreie Stadt 65137 1	Altstadt Sanierungsgebiet 1992, 2000-2007 39,75 ha 1992	744,292	0,000	744,292

Bundesprogramm der Städtebauförderung
Programmbereich: Städtebauliche Sanierungs- und Entwicklungsmaßnahmen
Land: Mecklenburg-Vorpommern

Lfd. Nr.	Gemeinde-Ortsteil Kreis Einwohnerzahl	Bezeichnung der Maßnahme Art des Gebietes (Förderung im Programmjahr) Gebietsgröße in ha Aufnahme in das Bundesprogramm	Finanzhilfe des Bundes bis einschl. 2011	Finanzhilfe des Bundes Programmjahr 2012	Finanzhilfe des Bundes insgesamt
	1 = Städtischer Bereich 2 = Ländlicher Bereich		1000 Euro	1000 Euro	1000 Euro

R u h e n d e Sanierungsmaßnahmen

22	Neukloster, Stadt Nordwestmecklenburg 3992 1	Altstadt Sanierungsgebiet 1999-2011 24,65 ha 1999	2.360,081	0,000	2.360,081
23	Neustadt-Glewe, Stadt Ludwigslust 6636 1	Altstadt Sanierungsgebiet 1992, 2000-2011 14 ha 1992	2.024,711	0,000	2.024,711
24	Neustrelitz, Stadt Mecklenburg-Strelitz 21537 1	Stadtzentrum Sanierungsgebiet 1992, 2000-2007, 2011 83 ha 1992	2.489,637	0,000	2.489,637
25	Pasewalk, Stadt Uecker-Randow 11376 1	Altstadt Sanierungsgebiet 1992-2009, 2011 55 ha 1992	4.362,607	0,000	4.362,607
26	Penzlin, Stadt Müritz 3829 1	Stadtkern Modellvorhaben Sanierungsgebiet M: 1990-1994 2004-2005, 2008-2009 15,9 ha 1990	2.804,282	0,000	2.804,282
27	Plau am See, Stadt Parchim 5734 1	Mittelalterlicher Stadtkern Sanierungsgebiet 1991-99, 2002, 2004-07, 2009 15,7 ha 1991	3.176,887	0,000	3.176,887
28	Putbus, Stadt Rügen 4631 1	Klassizistischer Stadtkern Sanierungsgebiet 1991-1992, 2004, 2009 43 ha 1991	257,699	0,000	257,699

Bundesprogramm der Städtebauförderung
Programmbereich: Städtebauliche Sanierungs- und Entwicklungsmaßnahmen
Land: Mecklenburg-Vorpommern

Lfd. Nr.	Gemeinde-Ortsteil Kreis Einwohnerzahl 1 = Städtischer Bereich 2 = Ländlicher Bereich	Bezeichnung der Maßnahme Art des Gebietes (Förderung im Programmjahr) Gebietsgröße in ha Aufnahme in das Bundesprogramm	Finanzhilfe des Bundes bis einschl. 2011 1000 Euro	Finanzhilfe des Bundes des Bundes Programmjahr 2012 1000 Euro	Finanzhilfe des Bundes insgesamt 1000 Euro
R u h e n d e Sanierungsmaßnahmen					
29	Ribnitz-Damgarten, Stadt Nordvorpommern 16086 1	Innenstadt Damgarten Sanierungsgebiet 2000-2010 12 ha 2000	1.131,323	0,000	1.131,323
30	Röbel/Müritz, Stadt Müritz 5222 1	Innenstadt Sanierungsgebiet 1991-2006, 2007-2009 32,5 ha 1991	4.637,097	0,000	4.637,097
31	Rostock, Hansestadt Rostock, Kreisfreie Stadt 201442 1	Stadtzentrum Rostock mit östlicher Altstadt Sanierungsgebiet 1991-1992, 1995-2008, 2011 137,2 ha 1991	14.267,920	0,000	14.267,920
32	Sassnitz, Stadt Rügen 10474 1	Stadthafen Sanierungsgebiet 2006-2009 45,5 ha 2006	446,667	0,000	446,667
33	Schwerin, Landeshauptstadt Schwerin, Kreisfreie Stadt 95041 1	Paulstadt Sanierungsgebiet 2005, 2007-2009 31 ha 2005	1.170,400	0,000	1.170,400
34	Stavenhagen, Reuterstadt, Stadt Demmin 5951 1	Historische Altstadt Sanierungsgebiet 1992-2007 33,3 ha 1992	3.456,527	0,000	3.456,527
35	Sternberg, Stadt Parchim 4427 1	Altstadt Sanierungsgebiet 1992-2011 30 ha 1992	5.559,509	0,000	5.559,509

Bundesprogramm der Städtebauförderung
Programmbereich: Städtebauliche Sanierungs- und Entwicklungsmaßnahmen
Land: Mecklenburg-Vorpommern

Lfd. Nr.	Gemeinde-Ortsteil Kreis Einwohnerzahl 1 = Städtischer Bereich 2 = Ländlicher Bereich	Bezeichnung der Maßnahme Art des Gebietes (Förderung im Programmjahr) Gebietsgröße in ha Aufnahme in das Bundesprogramm	Finanzhilfe des Bundes bis einschl. 2011 1000 Euro	Finanzhilfe des Bundes Programmjahr 2012 1000 Euro	Finanzhilfe des Bundes insgesamt 1000 Euro
----------	--	---	--	--	---

R u h e n d e Sanierungsmaßnahmen

36	Stralsund, Hansestadt Stralsund, Kreisfreie Stadt 57778 1	Altstadtinsel Modellvorhaben Sanierungsgebiet M: 1990-1994 1995-2008, 2011 104,4 ha 1990	26.193,012	0,000	26.193,012
37	Strasburg (Uckermark), Stadt Uecker-Randow 5517 1	Altstadt Sanierungsgebiet 1992-2009 15,72 ha 1992	2.577,581	0,000	2.577,581
38	Teterow, Stadt Güstrow 9012 1	Historischer Stadtkern Sanierungsgebiet 1992, 2002-04, 2006, 2008, 2010 43,4 ha 1992	1.048,172	0,000	1.048,172
39	Ueckermünde, Stadt Uecker-Randow 10127 1	Altstadt am Haff Sanierungsgebiet 1991-2002, 2004-2009, 2011 16,8 ha 1991	4.700,448	0,000	4.700,448
40	Usedom, Stadt Ostvorpommern 1914 2	Altstadt Sanierungsgebiet 1992-2002, 2006-2008 19,4 ha 1992	3.103,437	0,000	3.103,437
41	Wismar, Hansestadt Wismar, Kreisfreie Stadt 44470 1	Altstadt Sanierungsgebiet 1992, 2000-04, 2007-2009 103 ha 1992	1.558,416	0,000	1.558,416
42	Wolgast, Stadt Ostvorpommern 11970 1	Innenstadt Sanierungsgebiet 1991-92, 2003-05, 2008-2009, 2011 36 ha 1991	1.060,460	0,000	1.060,460

R u h e n d e Sanierungsmaßnahmen

Summe Sanierung	Anzahl: 42	161.841,77	0,000	161.841,77
------------------------	-------------------	-------------------	--------------	-------------------

Bundesprogramm der Städtebauförderung

Programmbereich: Städtebauliche Sanierungs- und Entwicklungsmaßnahmen

Land: Mecklenburg-Vorpommern

Lfd. Nr.	Gemeinde-Ortsteil Kreis Einwohnerzahl	Bezeichnung der Maßnahme Art des Gebietes (Förderung im Programmjahr) Gebietsgröße in ha Aufnahme in das Bundesprogramm	Finanzhilfe des Bundes bis einschl. 2011	Finanzhilfe des Bundes des Bundes Programmjahr 2012	Finanzhilfe des Bundes insgesamt
	1 = Städtischer Bereich 2 = Ländlicher Bereich		1000 Euro	1000 Euro	1000 Euro

R u h e n d e Sanierungsmaßnahmen

7

7

Bundesprogramm der Städtebauförderung
Programmbereich: Städtebauliche Sanierungs- und Entwicklungsmaßnahmen
Land: Mecklenburg-Vorpommern

Lfd. Nr.	Gemeinde-Ortsteil Kreis Einwohnerzahl 1 = Städtischer Bereich 2 = Ländlicher Bereich	Bezeichnung der Maßnahme Art des Gebietes (Förderung im Programmjahr) Gebietsgröße in ha Aufnahme in das Bundesprogramm	Finanzhilfe des Bundes bis einschl. 2011 1000 Euro	Finanzhilfe des Bundes des Bundes Programmjahr 2012 1000 Euro	Finanzhilfe des Bundes insgesamt 1000 Euro
R u h e n d e Entwicklungsmaßnahmen					
1	Wismar, Hansestadt Wismar, Kreisfreie Stadt 44470 1	Lübsche Burg Entwicklungsgebiet 2004-2010 12,5 ha 2004	3.396,333	0,000	3.396,333
R u h e n d e Entwicklungsmaßnahmen					
Summe Entwicklung		Anzahl: 1	3.396,333	0,000	3.396,333

Bundesprogramm der Städtebauförderung
Programmbereich: Städtebauliche Sanierungs- und Entwicklungsmaßnahmen
Land: Mecklenburg-Vorpommern

Lfd. Nr.	Gemeinde-Ortsteil Kreis Einwohnerzahl	Bezeichnung der Maßnahme Art des Gebietes (Förderung im Programmjahr) Gebietsgröße in ha Aufnahme in das Bundesprogramm	Finanzhilfe des Bundes bis einschl. 2011	Finanzhilfe des Bundes Programmjahr 2012	Finanzhilfe des Bundes insgesamt
	1 = Städtischer Bereich 2 = Ländlicher Bereich		1000 Euro	1000 Euro	1000 Euro

A u s f i n a n z i e r t e S a n i e r u n g s m a ß n a h m e n

1	Brüel, Stadt Parchim 2809 1	Altstadt Sanierungsgebiet 1991-2000 16,5 ha 1991	1.559,440	0,000	1.559,440
2	Burg Stargard, Stadt Mecklenburg-Strelitz 5042 1	Altstadt Sanierungsgebiet 1991-2010 17,2 ha 1991	3.062,215	0,000	3.062,215
3	Crivitz, Stadt Parchim 4664 1	Altstadt Sanierungsgebiet 1991-1992, 2000-2004 18 ha 1991	1.167,615	0,000	1.167,615
4	Dassow, Stadt Nordwestmecklenburg 4006 1	Ortskern Sanierungsgebiet 1991-2006 25,1 ha 1991	2.798,986	0,000	2.798,986
5	Feldberger Seenlandschaft Mecklenburg-Strelitz 4703 1	Innenstadt Sanierungsgebiet 1992-2002, 2004-2008, 2010 25 ha 1992	2.548,710	0,000	2.548,710
6	Ferdinandshof Uecker-Randow 2869 1	Ortskern/Domäne Sanierungsgebiet 1992-2009 23,8 ha 1992	2.436,709	0,000	2.436,709
7	Garz Ostvorpommern 208 2	Ortslage Sanierungsgebiet 1992-2003 27 ha 1992	1.714,235	0,000	1.714,235

Bundesprogramm der Städtebauförderung
Programmbereich: Städtebauliche Sanierungs- und Entwicklungsmaßnahmen
Land: Mecklenburg-Vorpommern

Lfd. Nr.	Gemeinde-Ortsteil Kreis Einwohnerzahl 1 = Städtischer Bereich 2 = Ländlicher Bereich	Bezeichnung der Maßnahme Art des Gebietes (Förderung im Programmjahr) Gebietsgröße in ha Aufnahme in das Bundesprogramm	Finanzhilfe des Bundes bis einschl. 2011 1000 Euro	Finanzhilfe des Bundes des Bundes Programmjahr 2012 1000 Euro	Finanzhilfe des Bundes insgesamt 1000 Euro
Ausfinanzierte Sanierungsmaßnahmen					
8	Graal-Müritz Bad Doberan 4262 2	Graaler Bereich Sanierungsgebiet 1991-2000, 2002 20 ha 1991	1.568,321	0,000	1.568,321
9	Grevesmühlen, Stadt Nordwestmecklenburg 10809 1	Altstadt Sanierungsgebiet 1992-2011 26,7 ha 1992	5.810,205	0,000	5.810,205
10	Grimmen, Stadt Nordvorpommern 10536 1	Altstadt Sanierungsgebiet 1991-1992 20 ha 1991	647,636	0,000	647,636
11	Gützkow, Stadt Ostvorpommern 2660 1	Altstadt Sanierungsgebiet 1991-97, 1999, 2005-07 12,87 ha 1991	2.392,769	0,000	2.392,769
12	Heringsdorf Ostvorpommern 9346 2	Ortskern Sanierungsgebiet 1991-1998 15 ha 1991	1.458,886	0,000	1.458,886
13	Heringsdorf Ostvorpommern 9346 2	Ortkern OT Ahlbeck Sanierungsgebiet 1992-2006 41 ha 1992	2.749,490	0,000	2.749,490
14	Heringsdorf Ostvorpommern 9346 2	Ortskern Bansin Sanierungsgebiet 1991-2001 15 ha 1991	1.758,844	0,000	1.758,844

Bundesprogramm der Städtebauförderung
Programmbereich: Städtebauliche Sanierungs- und Entwicklungsmaßnahmen
Land: Mecklenburg-Vorpommern

Lfd. Nr.	Gemeinde-Ortsteil Kreis Einwohnerzahl 1 = Städtischer Bereich 2 = Ländlicher Bereich	Bezeichnung der Maßnahme Art des Gebietes (Förderung im Programmjahr) Gebietsgröße in ha Aufnahme in das Bundesprogramm	Finanzhilfe des Bundes bis einschl. 2011 1000 Euro	Finanzhilfe des Bundes Programmjahr 2012 1000 Euro	Finanzhilfe des Bundes insgesamt 1000 Euro
Ausfinanzierte Sanierungsmaßnahmen					
15	Kamminke Ostvorpommern 275 2	Fischerdorf am Kleinen Haff Untersuchungsgebiet 1991-93, 1995, 2001, 2004, 2006 15,75 ha 1991	534,085	0,000	534,085
16	Klütz, Stadt Nordwestmecklenburg 3088 1	Ortskern Sanierungsgebiet 1991-97, 1999, 2001-06 17 ha 1991	2.393,702	0,000	2.393,702
17	Koserow Ostvorpommern 1693 2	Dorfkern und Marktplatz Sanierungsgebiet 1991-93, 1999-2006 15,9 ha 1991	1.153,426	0,000	1.153,426
18	Krakow am See, Stadt Güstrow 3353 1	Altstadt Sanierungsgebiet 1991-2007 17,4 ha 1991	3.210,674	0,000	3.210,674
19	Kröpelin, Stadt Bad Doberan 4819 1	Innenstadt Sanierungsgebiet 1991-2007 21,5 ha 1991	3.035,362	0,000	3.035,362
20	Kühlungsborn, Stadt Bad Doberan 7144 1	Ost-Westteil Sanierungsgebiet 1991-2009 49,9 ha 1991	2.873,238	0,000	2.873,238
21	Lassan, Stadt Ostvorpommern 1645 1	Stadtkern und Hafen Sanierungsgebiet 1991-1999 13,23 ha 1991	1.511,719	0,000	1.511,719

Bundesprogramm der Städtebauförderung
Programmbereich: Städtebauliche Sanierungs- und Entwicklungsmaßnahmen
Land: Mecklenburg-Vorpommern

Lfd. Nr.	Gemeinde-Ortsteil Kreis Einwohnerzahl 1 = Städtischer Bereich 2 = Ländlicher Bereich	Bezeichnung der Maßnahme Art des Gebietes (Förderung im Programmjahr) Gebietsgröße in ha Aufnahme in das Bundesprogramm	Finanzhilfe des Bundes bis einschl. 2011 1000 Euro	Finanzhilfe des Bundes des Programmjahr 2012 1000 Euro	Finanzhilfe des Bundes insgesamt 1000 Euro
Ausfinanzierte Sanierungsmaßnahmen					
22	Leopoldshagen Uecker-Randow 758 2	Dorfgebiet Sanierungsgebiet 1991-1993 13,8 ha 1991	357,904	0,000	357,904
23	Lohme Rügen 523 2	Ortskern Sanierungsgebiet 2006 17,3 ha 2006	150,000	0,000	150,000
24	Lübtheen, Stadt Ludwigslust 4561 1	Ortskern Sanierungsgebiet 1991-2004 38 ha 1991	1.670,262	0,000	1.670,262
25	Marlow, Stadt Nordvorpommern 4811 1	Stadtkern Sanierungsgebiet 1991-1999 18,6 ha 1991	1.405,030	0,000	1.405,030
26	Neubukow, Stadt Bad Doberan 4023 1	Stadtkern Sanierungsgebiet 1992, 1999-2006 26,2 ha 1992	1.139,669	0,000	1.139,669
27	Neukalen, Stadt Demmin 2039 1	Altstadt Sanierungsgebiet 1991-97, 2000-01, 2005-06 15,4 ha 1991	1.985,092	0,000	1.985,092
28	Penkun, Stadt Uecker-Randow 1950 1	Altstadtkern Sanierungsgebiet 1991-1999, 2001 38,5 ha 1991	2.200,260	0,000	2.200,260

Bundesprogramm der Städtebauförderung
Programmbereich: Städtebauliche Sanierungs- und Entwicklungsmaßnahmen
Land: Mecklenburg-Vorpommern

Lfd. Nr.	Gemeinde-Ortsteil Kreis Einwohnerzahl 1 = Städtischer Bereich 2 = Ländlicher Bereich	Bezeichnung der Maßnahme Art des Gebietes (Förderung im Programmjahr) Gebietsgröße in ha Aufnahme in das Bundesprogramm	Finanzhilfe des Bundes bis einschl. 2011 1000 Euro	Finanzhilfe des Bundes des Bundes Programmjahr 2012 1000 Euro	Finanzhilfe des Bundes insgesamt 1000 Euro
Ausfinanzierte Sanierungsmaßnahmen					
29	Rehna, Stadt Nordwestmecklenburg 2990 1	Ortskern Sanierungsgebiet 1991-2005 17 ha 1991	2.804,879	0,000	2.804,879
30	Rerik, Stadt Bad Doberan 2231 1	Ortszentrum Sanierungsgebiet 1991-1997, 1999-2008 28,86 ha 1991	2.239,486	0,000	2.239,486
31	Richtenberg, Stadt Nordvorpommern 1407 1	Stadtkern Sanierungsgebiet 1991-2003, 2007 16 ha 1991	1.510,485	0,000	1.510,485
32	Sagard Rügen 2590 2	Historischer Ortskern Sanierungsgebiet 1992-2005, 2007 8,68 ha 1992	2.494,491	0,000	2.494,491
33	Sassnitz, Stadt Rügen 10474 1	Altstadt Sanierungsgebiet 1991-2001, 2004-2005 22 ha 1991	4.752,659	0,000	4.752,659
34	Schönberg, Stadt Nordwestmecklenburg 4378 1	Ortskern Sanierungsgebiet 2000-2005, 2007-2011 12,5 ha 2000	1.345,630	0,000	1.345,630
35	Schwaan, Stadt Bad Doberan 5123 1	Stadtmitte Sanierungsgebiet 1991-2003, 2006 27,1 ha 1991	2.642,969	0,000	2.642,969

Bundesprogramm der Städtebauförderung
Programmbereich: Städtebauliche Sanierungs- und Entwicklungsmaßnahmen
Land: Mecklenburg-Vorpommern

Lfd. Nr.	Gemeinde-Ortsteil Kreis Einwohnerzahl 1 = Städtischer Bereich 2 = Ländlicher Bereich	Bezeichnung der Maßnahme Art des Gebietes (Förderung im Programmjahr) Gebietsgröße in ha Aufnahme in das Bundesprogramm	Finanzhilfe des Bundes bis einschl. 2011 1000 Euro	Finanzhilfe des Bundes Programmjahr 2012 1000 Euro	Finanzhilfe des Bundes insgesamt 1000 Euro
Ausfinanzierte Sanierungsmaßnahmen					
36	Schwerin, Landeshauptstadt Schwerin, Kreisfreie Stadt 95041 1	Hopfenbruchweg/Güterbahnhof Untersuchungsgebiet 2000-2003 83 ha 2000	118,097	0,000	118,097
37	Schwerin, Landeshauptstadt Schwerin, Kreisfreie Stadt 95041 1	Schelfstadt/Altstadt Sanierungsgebiet 1991-92, 2002-04, 2007-08 49,7 ha 1991	954,292	0,000	954,292
38	Schwerin, Landeshauptstadt Schwerin, Kreisfreie Stadt 95041 1	Feldstadt Sanierungsgebiet 1991-2003 32,45 ha 1991	4.508,086	0,000	4.508,086
39	Sellin Rügen 2328 2	Ortskern Sanierungsgebiet 1991-1999, 2003-2009 30,5 ha 1991	1.961,058	0,000	1.961,058
40	Tessin, Stadt Bad Doberan 3967 1	Historische Altstadt Sanierungsgebiet 1991-2007 30 ha 1991	4.108,048	0,000	4.108,048
41	Tribsees, Stadt Nordvorpommern 2698 1	Altstadt Modellvorhaben Sanierungsgebiet M: 1990-1994 25 ha 1990	5.074,572	0,000	5.074,572
42	Warin, Stadt Nordwestmecklenburg 3525 1	Altstadt Sanierungsgebiet 1992-2005 23,59 ha 1992	2.640,711	0,000	2.640,711

Bundesprogramm der Städtebauförderung
Programmbereich: Städtebauliche Sanierungs- und Entwicklungsmaßnahmen
Land: Mecklenburg-Vorpommern

Lfd. Nr.	Gemeinde-Ortsteil Kreis Einwohnerzahl 1 = Städtischer Bereich 2 = Ländlicher Bereich	Bezeichnung der Maßnahme Art des Gebietes (Förderung im Programmjahr) Gebietsgröße in ha Aufnahme in das Bundesprogramm	Finanzhilfe des Bundes bis einschl. 2011 1000 Euro	Finanzhilfe des Bundes des Bundes Programmjahr 2012 1000 Euro	Finanzhilfe des Bundes insgesamt 1000 Euro
----------	--	---	---	---	--

A u s f i n a n z i e r t e S a n i e r u n g s m a ß n a h m e n

43	Wesenberg, Stadt Mecklenburg-Strelitz 3092 1	Innenstadt Sanierungsgebiet 1992-2001, 03-05, 2007 16 ha 1992	3.542,485	0,000	3.542,485
44	Wiek Rügen 1178 2	Ortslage Sanierungsgebiet 1992-2002 16,5 ha 1992	1.413,927	0,000	1.413,927
45	Wustrow Nordvorpommern 1227 2	Ortsmitte Sanierungsgebiet 1991-2007 37,3 ha 1991	2.491,452	0,000	2.491,452
46	Zarrentin am Schaalsee, Stadt Ludwigslust 4652 1	Historischer Ortskern Sanierungsgebiet 1991 43 ha 1991	4.062,603	0,000	4.062,603
47	Zinnowitz Ostvorpommern 3737 2	Ortskern Sanierungsgebiet 1991-1993, 1999-2003, 2006 25,9 ha 1991	1.087,040	0,000	1.087,040

A u s f i n a n z i e r t e S a n i e r u n g s m a ß n a h m e n

Summe Sanierung	Anzahl: 47	105.047,454	0,000	105.047,454
------------------------	-------------------	--------------------	--------------	--------------------

Bundesprogramm der Städtebauförderung
Programmbereich: Städtebauliche Sanierungs- und Entwicklungsmaßnahmen
Land: Mecklenburg-Vorpommern

Lfd. Nr.	Gemeinde-Ortsteil Kreis Einwohnerzahl	Bezeichnung der Maßnahme Art des Gebietes (Förderung im Programmjahr) Gebietsgröße in ha Aufnahme in das Bundesprogramm	Finanzhilfe des Bundes bis einschl. 2011	Finanzhilfe des Bundes des Bundes Programmjahr 2012	Finanzhilfe des Bundes insgesamt
	1 = Städtischer Bereich 2 = Ländlicher Bereich		1000 Euro	1000 Euro	1000 Euro

Ausfinanzierte Entwicklungsmaßnahmen

1	Lüdersdorf Nordwestmecklenburg 5140 2	Herrnburg-Nord Entwicklungsgebiet 1993-1994 380 ha 1993	220,412	0,000	220,412
2	Lüdersdorf Nordwestmecklenburg 5140 2	Herrnburg Süd Entwicklungsgebiet 1991 113 ha 1991	35,234	0,000	35,234

Ausfinanzierte Entwicklungsmaßnahmen

Summe Entwicklung	Anzahl: 2	255,646	0,000	255,646
--------------------------	------------------	----------------	--------------	----------------

Bundesprogramm der Städtebauförderung
Programmbereich: Städtebauliche Sanierungs- und Entwicklungsmaßnahmen
Land: Mecklenburg-Vorpommern

Lfd. Nr.	Gemeinde-Ortsteil Kreis Einwohnerzahl 1 = Städtischer Bereich 2 = Ländlicher Bereich	Bezeichnung der Maßnahme Art des Gebietes (Förderung im Programmjahr) Gebietsgröße in ha Aufnahme in das Bundesprogramm	Finanzhilfe des Bundes bis einschl. 2011 1000 Euro	Finanzhilfe des Bundes des Bundes Programmjahr 2012 1000 Euro	Finanzhilfe des Bundes insgesamt 1000 Euro
A b g e r e c h n e t e Sanierungsmaßnahmen					
1	Ankershagen Müritz 631 2	Mühlenstr./Schloßbereich Modellvorhaben Sanierungsgebiet M: 1990-1992 5 ha 1990	184,065	0,000	184,065
2	Anklam, Stadt Ostvorpommern 13234 1	Gellendiner Siedlung Untersuchungsgebiet 1991-1992 30 ha 1991	24,712	0,000	24,712
3	Möllenhagen Müritz 1744 2	Neuer Dorfkern Modellvorhaben Sanierungsgebiet M: 1990-1992 5 ha 1990	65,445	0,000	65,445
A b g e r e c h n e t e Sanierungsmaßnahmen					
Summe Sanierung		Anzahl: 3	274,222	0,000	274,222

Bundesprogramm der Städtebauförderung
Programmbereich: Städtebauliche Sanierungs- und Entwicklungsmaßnahmen
Land: Mecklenburg-Vorpommern

		Finanzhilfe des Bundes bis einschl. 2011	Finanzhilfe des Bundes Programmjahr 2012	Finanzhilfe des Bundes insgesamt	
		1000 Euro	1000 Euro	1000 Euro	
- Zusammenstellung: L a u f e n d e Sanierungsmaßnahmen					
Sanierung Städtischer Bereich	Anzahl:	19	65.007,098	3.660,000	68.667,098
Sanierung Ländlicher Bereich	Anzahl:	2	1.933,703	230,000	2.163,703
	Anzahl:	21	66.940,801	3.890,000	70.830,801
- Zusammenstellung: R u h e n d e Sanierungsmaßnahmen					
Sanierung Städtischer Bereich	Anzahl:	40	153.959,264	0,000	153.959,264
Sanierung Ländlicher Bereich	Anzahl:	2	7.882,513	0,000	7.882,513
	Anzahl:	42	161.841,777	0,000	161.841,777
- Zusammenstellung: R u h e n d e Entwicklungsmaßnahmen					
Entwicklung Städtischer Bereich	Anzahl:	1	3.396,333		3.396,333
Entwicklung Ländlicher Bereich	Anzahl:	0	0,000	0,000	0,000
	Anzahl:	1	3.396,333		3.396,333
- Zusammenstellung: A u s f i n a n z i e r t e Sanierungsmaßnahmen					
Sanierung Städtischer Bereich	Anzahl:	33	84.154,295	0,000	84.154,295
Sanierung Ländlicher Bereich	Anzahl:	14	20.893,159	0,000	20.893,159
	Anzahl:	47	105.047,454	0,000	105.047,454
- Zusammenstellung: A u s f i n a n z i e r t e Entwicklungsmaßnahmen					
Entwicklung Städtischer Bereich	Anzahl:	0	0,000	0,000	0,000
Entwicklung Ländlicher Bereich	Anzahl:	2	255,646	0,000	255,646
	Anzahl:	2	255,646	0,000	255,646

Bundesprogramm der Städtebauförderung
Programmbereich: Städtebauliche Sanierungs- und Entwicklungsmaßnahmen
Land: Mecklenburg-Vorpommern

			Finanzhilfe des Bundes bis einschl. 2011	Finanzhilfe des Bundes Programmjahr 2012	Finanzhilfe des Bundes insgesamt
			1000 Euro	1000 Euro	1000 Euro
<hr/>					
- Zusammenstellung: A b g e r e c h n e t e Sanierungsmaßnahmen					
Sanierung Städtischer Bereich	Anzahl:	1	24,712	0,000	24,712
Sanierung Ländlicher Bereich	Anzahl:	2	249,510	0,000	249,510
	Anzahl:	3	274,222	0,000	274,222
<hr/>					
Summe: Mecklenburg- Vorpommern	Anzahl:	116	337.756,233	3.890,000	341.646,233
<hr/>					

Sachsen

Bundesprogramm der Städtebauförderung
Programmbereich: Städtebauliche Sanierungs- und Entwicklungsmaßnahmen
Land: Sachsen

Lfd. Nr.	Gemeinde-Ortsteil Kreis Einwohnerzahl 1 = Städtischer Bereich 2 = Ländlicher Bereich	Bezeichnung der Maßnahme Art des Gebietes (Förderung im Programmjahr) Gebietsgröße in ha Aufnahme in das Bundesprogramm	Finanzhilfe des Bundes bis einschl. 2011 1000 Euro	Finanzhilfe des Bundes des Bundes Programmjahr 2012 1000 Euro	Finanzhilfe des Bundes insgesamt 1000 Euro
L a u f e n d e Sanierungsmaßnahmen					
1	Bad Muskau, Stadt Görlitz 3905 2	Stadtkern Sanierungsgebiet 1994-1998, 2001-04, 2006-2010, 2012 23,4 ha 1994	1.627,431	558,500	2.185,931
2	Bernsbach Erzgebirgskreis 4452 2	Ortskern Sanierungsgebiet 1995-2000, 2002-03, 2005-2009, 2012 31,29 ha 1995	2.022,742	7,500	2.030,242
3	Bischofswerda, Stadt Bautzen 12235 2	Innenstadt Sanierungsgebiet 1995, 97-2000, 2003, 2006-2007, 2012 21 ha 1995	1.138,481	40,000	1.178,481
4	Brand-Erbisdorf, Stadt Mittelsachsen 10711 2	Stadtkern Sanierungsgebiet 1997-2000, 2002-2009, 2012 28,5 ha 1997	1.529,503	113,000	1.642,503
5	Brandis, Stadt Leipzig 9567 1	Altstadtsanierung Stadtkern Sanierungsgebiet 1994-95, 1998-99, 2001-02, 2004-05, 2008, 2012 22 ha 1994	2.608,673	25,000	2.633,673
6	Burgstädt, Stadt Mittelsachsen 11634 1	Altstadt Sanierungsgebiet 1993, 1996-2005, 2008-2009, 2011 17,88 ha 1993	4.689,415	20,000	4.709,415
7	Crimmitschau, Stadt Zwickau 21164 1	Südstadt Sanierungsgebiet 2007-2009, 2012 21,21 ha 2007	174,085	50,000	224,085

Bundesprogramm der Städtebauförderung
Programmbereich: Städtebauliche Sanierungs- und Entwicklungsmaßnahmen
Land: Sachsen

Lfd. Nr.	Gemeinde-Ortsteil Kreis Einwohnerzahl 1 = Städtischer Bereich 2 = Ländlicher Bereich	Bezeichnung der Maßnahme Art des Gebietes (Förderung im Programmjahr) Gebietsgröße in ha Aufnahme in das Bundesprogramm	Finanzhilfe des Bundes bis einschl. 2011 1000 Euro	Finanzhilfe des Bundes des Bundes Programmjahr 2012 1000 Euro	Finanzhilfe des Bundes insgesamt 1000 Euro
L a u f e n d e Sanierungsmaßnahmen					
8	Dresden, Stadt Dresden, Kreisfreie Stadt 517052 1	Friedrichstadt Sanierungsgebiet 2004-2009, 2011 77,5 ha 2004	2.024,742	350,000	2.374,742
9	Ebersbach/Sa., Stadt Görlitz 8108 2	Ebersbach - Stadtkern Sanierungsgebiet 1995-2010, 2012 21 ha 1995	1.841,613 11,722 *)	36,000	1.877,613
10	Ebersbach/Sa., Stadt Görlitz 8108 2	Neugersdorf August-Bebel-Straße Sanierungsgebiet 1994, 1995, 1997-2004, 2006, 2009 35 ha 1994	1.621,497 10,794 *)	30,000	1.651,497
11	Eilenburg, Stadt Nordsachsen 16777 2	Altstadtkern Sanierungsgebiet 1991-1992, 1994, 1998-2008, 2010 26,5 ha 1991	5.839,648	108,500	5.948,148
12	Elstra, Stadt Bautzen 2930 2	Stadtkern Sanierungsgebiet 1993-1999, 2001-04, 2006, 2011 28,63 ha 1993	2.426,033	52,000	2.478,033
13	Freital, Stadt Sächsische Schweiz- Osterzgebirge 39200 1	Potschappel Sanierungsgebiet 1992, 1996-2000, 2003-04, 2006 57 ha 1992	5.178,695 75,262 *)	78,500	5.257,195
14	Frohburg, Stadt Leipzig 11024 2	Ortskern Sanierungsgebiet 1994-1995, 1997-2009, 2012 17,93 ha 1994	3.977,204	102,500	4.079,704

Bundesprogramm der Städtebauförderung
Programmbereich: Städtebauliche Sanierungs- und Entwicklungsmaßnahmen
Land: Sachsen

Lfd. Nr.	Gemeinde-Ortsteil Kreis Einwohnerzahl 1 = Städtischer Bereich 2 = Ländlicher Bereich	Bezeichnung der Maßnahme Art des Gebietes (Förderung im Programmjahr) Gebietsgröße in ha Aufnahme in das Bundesprogramm	Finanzhilfe des Bundes bis einschl. 2011 1000 Euro	Finanzhilfe des Bundes Programmjahr 2012 1000 Euro	Finanzhilfe des Bundes insgesamt 1000 Euro
L a u f e n d e Sanierungsmaßnahmen					
15	Gersdorf Zwickau 4236 1	Ortsmitte Sanierungsgebiet 1993, 1995-1999, 2001-2010, 2012 27 ha 1993	3.040,849 156,402 *)	235,000	3.275,849
16	Glashütte, Stadt Sächsische Schweiz- Osterzgebirge 7189 2	Altstadt Sanierungsgebiet 1994-1995, 1997-2004, 2006-2010, 2012 24,3 ha 1994	3.324,216	1,000	3.325,216
17	Glauchau, Stadt Zwickau 24684 1	Stadtkern - Mittelstadt Sanierungsgebiet 1991, 1995-2000, 2004-2009, 2012 17,2 ha 1991	5.724,121 31,713 *)	274,000	5.998,121
18	Gröditz, Stadt Meißen 7244 2	Ortsmitte Sanierungsgebiet 1994-2000, 2002, 2005 23,32 ha 1994	1.882,566	114,500	1.997,066
19	Großenhain, Stadt Meißen 16870 2	Stadtkern Sanierungsgebiet 1992, 1995-99, 2002, 2004, 2006-2008, 2010, 2012 24 ha 1992	3.492,287	3,000	3.495,287
20	Großpösna Leipzig 5458 1	Ortskern Sanierungsgebiet 1996 17,82 ha 1996	2.947,480	3,000	2.950,480
21	Großpostwitz/O.L. Bautzen 2934 2	Ortskern Untersuchungsgebiet 2006 28 ha 2006	584,185	34,500	618,685

Bundesprogramm der Städtebauförderung
Programmbereich: Städtebauliche Sanierungs- und Entwicklungsmaßnahmen
Land: Sachsen

Lfd. Nr.	Gemeinde-Ortsteil Kreis Einwohnerzahl 1 = Städtischer Bereich 2 = Ländlicher Bereich	Bezeichnung der Maßnahme Art des Gebietes (Förderung im Programmjahr) Gebietsgröße in ha Aufnahme in das Bundesprogramm	Finanzhilfe des Bundes bis einschl. 2011 1000 Euro	Finanzhilfe des Bundes des Bundes Programmjahr 2012 1000 Euro	Finanzhilfe des Bundes insgesamt 1000 Euro
L a u f e n d e Sanierungsmaßnahmen					
22	Großschirma, Stadt Mittelsachsen 5982 2	Kernbereich Siebenlehn Sanierungsgebiet 1994-98, 2004-06, 2008-2009, 2011 9,7 ha 1994	2.131,236	45,000	2.176,236
23	Hartenstein, Stadt Zwickau 4889 1	Stadtkern Sanierungsgebiet 1999-2003, 2005-2008, 2011 10 ha 1999	1.412,288	68,500	1.480,788
24	Hartha, Stadt Mittelsachsen 7924 2	Stadtkern Sanierungsgebiet 1994-99, 2003-04, 2007-2009, 2012 9,6 ha 1994	2.623,659	90,000	2.713,659
25	Hohndorf Erzgebirgskreis 3868 1	Ortsmitte Sanierungsgebiet 1994-2000, 2002-2008, 2010 25 ha 1994	1.676,110	37,500	1.713,610
26	Hoyerswerda, Stadt Bautzen 38218 2	Altstadt Sanierungsgebiet 1992-2001, 2003-04, 2006 27 ha 1992	9.166,758	169,500	9.336,258
27	Jahnsdorf/Erzgeb. Erzgebirgskreis 5804 2	Am Bahnhof Sanierungsgebiet 1995-99, 2001-03, 2007, 2010, 2012 13,5 ha 1995	1.065,113	49,500	1.114,613
28	Kirchberg, Stadt Zwickau 8953 1	Stadtkern I Sanierungsgebiet 1993, 1996, 1998-99, 2001-02, 2007, 2009, 2012 10,06 ha 1993	2.740,306	26,000	2.766,306

Bundesprogramm der Städtebauförderung
Programmbereich: Städtebauliche Sanierungs- und Entwicklungsmaßnahmen
Land: Sachsen

Lfd. Nr.	Gemeinde-Ortsteil Kreis Einwohnerzahl 1 = Städtischer Bereich 2 = Ländlicher Bereich	Bezeichnung der Maßnahme Art des Gebietes (Förderung im Programmjahr) Gebietsgröße in ha Aufnahme in das Bundesprogramm	Finanzhilfe des Bundes bis einschl. 2011 1000 Euro	Finanzhilfe des Bundes Programmjahr 2012 1000 Euro	Finanzhilfe des Bundes insgesamt 1000 Euro
L a u f e n d e Sanierungsmaßnahmen					
29	Klingenthal, Stadt Vogtlandkreis 8432 2	Nördliches Stadtzentrum Sanierungsgebiet 1997, 2001-2010, 2012 14,5 ha 1997	1.336,175	39,000	1.375,175
30	Kohren-Sahlis, Stadt Leipzig 2876 2	Um den Markt Sanierungsgebiet 1991, 1994-95, 1999-2000, 2003-04, 2006, 2008, 2011 22,8 ha 1991	887,991	20,000	907,991
31	Königswartha Bautzen 3822 2	Ortskern Sanierungsgebiet 1994-2003, 2006 26,6 ha 1994	2.710,091	37,500	2.747,591
32	Kreischa Sächsische Schweiz- Osterzgebirge 4405 1	Ortsmitte Sanierungsgebiet 1997 13,5 ha 1997	1.505,591	19,500	1.525,091
33	Limbach-Oberfrohna, Stadt Zwickau 25610 1	Innenstadt Sanierungsgebiet 1993, 1996-2003, 2007, 2009, 2011 19,4 ha 1993	5.638,412	13,500	5.651,912
34	Limbach-Oberfrohna, Stadt Zwickau 25610 2	OT Wolkenburg-Kaufungen Ortskernsanierung Sanierungsgebiet 1995, 1997, 2001-02, 2005, 2007-2009, 2012 36 ha 1995	1.246,769	39,000	1.285,769
35	Lugau/Erzgeb., Stadt Erzgebirgskreis 7187 1	Stadtkern Sanierungsgebiet 1994, 1996, 2001-2008, 2010, 2012 33,5 ha 1994	2.679,818 10,996 *)	597,000	3.276,818

Bundesprogramm der Städtebauförderung
Programmbereich: Städtebauliche Sanierungs- und Entwicklungsmaßnahmen
Land: Sachsen

Lfd. Nr.	Gemeinde-Ortsteil Kreis Einwohnerzahl 1 = Städtischer Bereich 2 = Ländlicher Bereich	Bezeichnung der Maßnahme Art des Gebietes (Förderung im Programmjahr) Gebietsgröße in ha Aufnahme in das Bundesprogramm	Finanzhilfe des Bundes bis einschl. 2011 1000 Euro	Finanzhilfe des Bundes Programmjahr 2012 1000 Euro	Finanzhilfe des Bundes insgesamt 1000 Euro
L a u f e n d e Sanierungsmaßnahmen					
36	Markneukirchen, Stadt Vogtlandkreis 6633 2	Stadtkern Sanierungsgebiet 1993, 1995, 1997-98, 2001-05, 2008-2009, 2011 14,18 ha 1993	1.746,394	42,000	1.788,394
37	Naunhof, Stadt Leipzig 8567 1	Innenstadt Sanierungsgebiet 1994-1998, 2000-2007, 2009, 2012 36,59 ha 1994	6.448,891	354,500	6.803,391
38	Nünchritz Meißen 6152 2	Ortskern Sanierungsgebiet 1994-95, 1997-2003, 2007-2009, 2011 7,2 ha 1994	1.202,586	25,500	1.228,086
39	Oelsnitz/Erzgeb., Stadt Erzgebirgskreis 12083 1	Neuoelsnitz Um den Karl-Liebknecht-Schacht Sanierungsgebiet 2007 110,5 ha 2007	2.292,592 56,747 *)	72,500	2.365,092
40	Oelsnitz/Erzgeb., Stadt Erzgebirgskreis 12083 1	Kernstadt Sanierungsgebiet 1994-2010, 2012 34,32 ha 1994	7.162,737	19,000	7.181,737
41	Olbernhau, Stadt Erzgebirgskreis 10100 1	Saigerhütte Sanierungsgebiet 2007-2010, 2012 10,21 ha 2007	360,007	333,500	693,507
42	Oppach Görlitz 2914 2	Ortsmitte Sanierungsgebiet 1996-2002, 2004, 2008 14,7 ha 1996	648,006	13,500	661,506

Bundesprogramm der Städtebauförderung
Programmbereich: Städtebauliche Sanierungs- und Entwicklungsmaßnahmen
Land: Sachsen

Lfd. Nr.	Gemeinde-Ortsteil Kreis Einwohnerzahl 1 = Städtischer Bereich 2 = Ländlicher Bereich	Bezeichnung der Maßnahme Art des Gebietes (Förderung im Programmjahr) Gebietsgröße in ha Aufnahme in das Bundesprogramm	Finanzhilfe des Bundes bis einschl. 2011 1000 Euro	Finanzhilfe des Bundes Programmjahr 2012 1000 Euro	Finanzhilfe des Bundes insgesamt 1000 Euro
L a u f e n d e Sanierungsmaßnahmen					
43	Pegau, Stadt Leipzig 4654 1	Altstadt Sanierungsgebiet 1991, 1993, 1995-2006, 2009-2010, 2012 23 ha 1991	2.653,192 22,956 *)	1,000	2.654,192
44	Plauen, Stadt Vogtlandkreis 66412 1	Altstadt Sanierungsgebiet 1991-1993, 1995-2001, 2005 20,3 ha 1991	13.096,165	253,500	13.349,665
45	Plauen, Stadt Vogtlandkreis 66412 1	Burgstraße Sanierungsgebiet 1992, 1995-98, 2000, 2003 44,3 ha 1992	5.212,210	9,500	5.221,710
46	Radebeul, Stadt Meißen 33466 1	Zentrum und Radebeul Ost Sanierungsgebiet 2003-2009, 2011 29 ha 2003	2.014,909	33,500	2.048,409
47	Raschau-Markersbach Erzgebirgskreis 5634 1	Raschau Sanierungsgebiet 1995-2003, 2006 20 ha 1995	2.121,223	123,500	2.244,723
48	Reinsdorf Zwickau 8200 1	Ortskern Vielau Sanierungsgebiet 1994, 1997-2000, 2002-03, 2005-06, 2008, 2010 9,8 ha 1994	1.921,331 7,170 *)	82,500	2.003,831
49	Riesa, Stadt Meißen 34324 2	Stadtkern Sanierungsgebiet 1991, 1993-2000, 2002-04, 2008-2010, 2012 43,91 ha 1991	7.306,582	119,000	7.425,582

Bundesprogramm der Städtebauförderung
Programmbereich: Städtebauliche Sanierungs- und Entwicklungsmaßnahmen
Land: Sachsen

Lfd. Nr.	Gemeinde-Ortsteil Kreis Einwohnerzahl 1 = Städtischer Bereich 2 = Ländlicher Bereich	Bezeichnung der Maßnahme Art des Gebietes (Förderung im Programmjahr) Gebietsgröße in ha Aufnahme in das Bundesprogramm	Finanzhilfe des Bundes bis einschl. 2011 1000 Euro	Finanzhilfe des Bundes des Bundes Programmjahr 2012 1000 Euro	Finanzhilfe des Bundes insgesamt 1000 Euro
L a u f e n d e Sanierungsmaßnahmen					
50	Rochlitz, Stadt Mittelsachsen 6361 2	Historischer Stadtkern Sanierungsgebiet 1991, 1996, 1998-2009, 2011 30,89 ha 1991	2.255,938	37,000	2.292,938
51	Rothenburg/O.L., Stadt Görlitz 5317 2	Altstadt Sanierungsgebiet 1997-2010, 2012 22,77 ha 1997	1.168,010	31,000	1.199,010
52	Schirgiswalde, Stadt Bautzen 2883 1	Stadtkern I Schirgiswalde Sanierungsgebiet 1998, 2000, 2004-2005, 2007, 2012 25,34 ha 1998	1.232,900	205,500	1.438,400
53	Schöneck/Vogtl., Stadt Vogtlandkreis 3485 2	Stadtzentrum Sanierungsgebiet 1999-2003, 2005, 2007-2008, 2010 18,1 ha 1999	1.663,903 21,232 *)	7,000	1.670,903
54	Sebnitz, Stadt Sächsische Schweiz- Osterzgebirge 8568 2	Stadtzentrum Sanierungsgebiet 1992, 1997-2002, 2005-2009, 2011 35,2 ha 1992	3.684,574	81,500	3.766,074
55	St. Egidien Zwickau 3427 2	Kernbereich Sanierungsgebiet 2001-2005, 2007-2009, 2011 21,8 ha 2001	912,121	304,000	1.216,121
56	Stolpen, Stadt Sächsische Schweiz- Osterzgebirge 5872 2	Innenstadt Sanierungsgebiet 1996, 1998-2000, 2002-06, 2008-2010, 2012 22,1 ha 1996	1.956,100	239,000	2.195,100

Bundesprogramm der Städtebauförderung
Programmbereich: Städtebauliche Sanierungs- und Entwicklungsmaßnahmen
Land: Sachsen

Lfd. Nr.	Gemeinde-Ortsteil Kreis Einwohnerzahl 1 = Städtischer Bereich 2 = Ländlicher Bereich	Bezeichnung der Maßnahme Art des Gebietes (Förderung im Programmjahr) Gebietsgröße in ha Aufnahme in das Bundesprogramm	Finanzhilfe des Bundes bis einschl. 2011 1000 Euro	Finanzhilfe des Bundes des Programmjahr 2012 1000 Euro	Finanzhilfe des Bundes insgesamt 1000 Euro
L a u f e n d e Sanierungsmaßnahmen					
57	Thum, Stadt Erzgebirgskreis 5571 1	Kernstadt Sanierungsgebiet 1994-1997, 1999-2003, 2006-2009, 2012 18,3 ha 1994	2.459,286 10,359 *)	51,500	2.510,786
58	Torgau, Stadt Nordsachsen 19894 2	Altstadt I Sanierungsgebiet 1991-1992, 1998-1999, 2002-2009, 2012 30,9 ha 1991	1.732,000	55,500	1.787,500
59	Treuen, Stadt Vogtlandkreis 8614 1	Stadtkern Sanierungsgebiet 1993, 1996, 1998, 2001, 2006-2010, 2012 14,02 ha 1993	3.452,343	148,500	3.600,843
60	Waldenburg, Stadt Zwickau 4381 1	Altstadt Sanierungsgebiet 2005 23,03 ha 2005	588,339	65,500	653,839
61	Weißwasser/O.L., Stadt Görlitz 19615 2	Straße der Einheit Sanierungsgebiet 1992, 1995-2003, 2006-2009, 2012 17 ha 1992	3.167,129	10,500	3.177,629
62	Weißwasser/O.L., Stadt Görlitz 19615 2	Straße des Friedens Sanierungsgebiet 1994-1996, 1998-2002, 2006-2009, 2012 23,7 ha 1994	2.697,371	26,000	2.723,371
63	Werdau, Stadt Zwickau 22877 1	Nord Sanierungsgebiet 2001-2003, 2007-2008, 2012 16 ha 2001	1.022,519	43,500	1.066,019

Bundesprogramm der Städtebauförderung
Programmbereich: Städtebauliche Sanierungs- und Entwicklungsmaßnahmen
Land: Sachsen

Lfd. Nr.	Gemeinde-Ortsteil Kreis Einwohnerzahl 1 = Städtischer Bereich 2 = Ländlicher Bereich	Bezeichnung der Maßnahme Art des Gebietes (Förderung im Programmjahr) Gebietsgröße in ha Aufnahme in das Bundesprogramm	Finanzhilfe des Bundes bis einschl. 2011 1000 Euro	Finanzhilfe des Bundes des Programmjahr 2012 1000 Euro	Finanzhilfe des Bundes insgesamt 1000 Euro
----------	--	---	--	--	---

L a u f e n d e Sanierungsmaßnahmen

64	Werdau, Stadt Zwickau 22877 1	Leubnitz Bergstraße Sanierungsgebiet 1994, 1996-1999, 2002-2004, 2008-2009, 2011 7,3 ha 1994	774,018	1,500	775,518
65	Wilthen, Stadt Bautzen 5684 2	Ortsmitte Sanierungsgebiet 1994-95, 1998-2001, 2004, 2006-2009, 2011 17,86 ha 1994	2.130,876	9,500	2.140,376
66	Zschorlau Erzgebirgskreis 5641 1	Ortskern Sanierungsgebiet 1994-2000, 2003-05, 2008-2009, 2011 12,15 ha 1994	1.994,368 1,498 *)	50,000	2.044,368

L a u f e n d e Sanierungsmaßnahmen

Summe Sanierung	Anzahl: 66	181.594,403	6.338,000	187.932,403
------------------------	-------------------	--------------------	------------------	--------------------

Bundesprogramm der Städtebauförderung
Programmbereich: Städtebauliche Sanierungs- und Entwicklungsmaßnahmen
Land: Sachsen

Lfd. Nr.	Gemeinde-Ortsteil Kreis Einwohnerzahl 1 = Städtischer Bereich 2 = Ländlicher Bereich	Bezeichnung der Maßnahme Art des Gebietes (Förderung im Programmjahr) Gebietsgröße in ha Aufnahme in das Bundesprogramm	Finanzhilfe des Bundes bis einschl. 2011 1000 Euro	Finanzhilfe des Bundes Programmjahr 2012 1000 Euro	Finanzhilfe des Bundes insgesamt 1000 Euro
----------	--	---	--	--	---

R u h e n d e Sanierungsmaßnahmen

1	Adorf/Vogtl., Stadt Vogtlandkreis 5411 2	Altstadt Sanierungsgebiet 1991, 1995-99, 2002-03, 2005-2009 24 ha 1991	3.053,763	0,000	3.053,763
2	Altenberg, Stadt Sächsische Schweiz- Osterzgebirge 5694 2	Bärenstein Stadtmitte Sanierungsgebiet 1994,1996-1999, 2002-2011 7 ha 1994	621,819	0,000	621,819
3	Altenberg, Stadt Sächsische Schweiz- Osterzgebirge 5694 2	Stadtmitte Sanierungsgebiet 1996-2001, 2003, 2006-2010 19 ha 1996	1.489,026	0,000	1.489,026
4	Annaberg-Buchholz, Stadt Erzgebirgskreis 22079 1	Stadtkern Buchholz Sanierungsgebiet 1994, 97-2003, 2005-07, 2009 18 ha 1994	2.129,966	0,000	2.129,966
5	Annaberg-Buchholz, Stadt Erzgebirgskreis 22079 1	Stadtkern - Am Rathaus Sanierungsgebiet 1991, 2000-01, 2007, 2009 10,6 ha 1991	753,372 10,129 *)	0,000	753,372
6	Arnsdorf Bautzen 4707 2	Ortskern Sanierungsgebiet 2001, 2004-2008 27 ha 2001	426,240	0,000	426,240
7	Aue, Stadt Erzgebirgskreis 17533 1	Altstadt Sanierungsgebiet 1992, 1995-1998, 2002-2010 26,8 ha 1992	4.551,083	0,000	4.551,083

Bundesprogramm der Städtebauförderung
Programmbereich: Städtebauliche Sanierungs- und Entwicklungsmaßnahmen
Land: Sachsen

Lfd. Nr.	Gemeinde-Ortsteil Kreis Einwohnerzahl 1 = Städtischer Bereich 2 = Ländlicher Bereich	Bezeichnung der Maßnahme Art des Gebietes (Förderung im Programmjahr) Gebietsgröße in ha Aufnahme in das Bundesprogramm	Finanzhilfe des Bundes bis einschl. 2011 1000 Euro	Finanzhilfe des Bundes Programmjahr 2012 1000 Euro	Finanzhilfe des Bundes insgesamt 1000 Euro
R u h e n d e Sanierungsmaßnahmen					
8	Auerbach/Vogtl., Stadt Vogtlandkreis 20220 1	Stadtkern Sanierungsgebiet 1992, 1994-2002, 2005-2011 28,7 ha 1992	9.039,756 1,467 *)	0,000	9.039,756
9	Bad Dübén, Stadt Nordsachsen 8356 2	Altstadt Sanierungsgebiet 1994,1996-2009, 2011 39,61 ha 1994	5.499,572	0,000	5.499,572
10	Bad Elster, Stadt Vogtlandkreis 3843 2	Stadtmitte Sanierungsgebiet 1994-98, 2002-06, 2008-2011 14 ha 1994	1.724,442	0,000	1.724,442
11	Bad Gottleuba- Berggießhübel, Stadt Sächsische Schweiz- Osterzgebirge 5885 2	Stadtkern Sanierungsgebiet 1991, 1995, 1999-2001, 2009-2011 22,3 ha 1991	2.313,395	0,000	2.313,395
12	Bad Lausick, Stadt Leipzig 8553 1	Stadtzentrum Sanierungsgebiet 1997-2002, 2004-2007, 2009 15,8 ha 1997	1.720,637	0,000	1.720,637
13	Bad Schandau, Stadt Sächsische Schweiz- Osterzgebirge 2882 2	Kernstadt Sanierungsgebiet 1991,1996, 1998-2000, 2002, 2006-2009 23,5 ha 1991	1.789,872	0,000	1.789,872
14	Bad Schlema Erzgebirgskreis 5195 1	Zentrum Sanierungsgebiet 1997-1999, 2002, 2006 40 ha 1997	531,175	0,000	531,175

Bundesprogramm der Städtebauförderung
Programmbereich: Städtebauliche Sanierungs- und Entwicklungsmaßnahmen
Land: Sachsen

Lfd. Nr.	Gemeinde-Ortsteil Kreis Einwohnerzahl 1 = Städtischer Bereich 2 = Ländlicher Bereich	Bezeichnung der Maßnahme Art des Gebietes (Förderung im Programmjahr) Gebietsgröße in ha Aufnahme in das Bundesprogramm	Finanzhilfe des Bundes bis einschl. 2011 1000 Euro	Finanzhilfe des Bundes Programmjahr 2012 1000 Euro	Finanzhilfe des Bundes insgesamt 1000 Euro
R u h e n d e Sanierungsmaßnahmen					
15	Bautzen, Stadt Bautzen 40740 2	Altstadt Sanierungsgebiet 1991, 1993-1999, 2003, 2006-2008, 2010 20,3 ha 1991	1.345,684	0,000	1.345,684
16	Belgern, Stadt Nordsachsen 4868 2	Altstadt Sanierungsgebiet 1996-2002, 2005-06, 2008-2009 16,85 ha 1996	3.084,275	0,000	3.084,275
17	Belgershain Leipzig 3414 1	Ortskern Sanierungsgebiet 1994-99, 2002-04, 2008-2009 8 ha 1994	1.983,025	0,000	1.983,025
18	Bernsdorf, Stadt Bautzen 6065 2	Stadtmitte Sanierungsgebiet 1996-1998, 2002-04, 2006-2009 16 ha 1996	1.315,527 0,477 *)	0,000	1.315,527
19	Bernstadt a. d. Eigen, Stadt Görlitz 3828 2	Stadtkern Sanierungsgebiet 1995-2001, 2003, 2006 24,5 ha 1995	1.164,829	0,000	1.164,829
20	Bockau Erzgebirgskreis 2497 1	Kernbereich Sanierungsgebiet 1993, 1995-1998, 2002-06, 2009 12 ha 1993	1.211,340	0,000	1.211,340
21	Böhlen, Stadt Leipzig 6899 1	Stadtkern Sanierungsgebiet 1997-2004 12 ha 1997	803,006	0,000	803,006

Bundesprogramm der Städtebauförderung
Programmbereich: Städtebauliche Sanierungs- und Entwicklungsmaßnahmen
Land: Sachsen

Lfd. Nr.	Gemeinde-Ortsteil Kreis Einwohnerzahl 1 = Städtischer Bereich 2 = Ländlicher Bereich	Bezeichnung der Maßnahme Art des Gebietes (Förderung im Programmjahr) Gebietsgröße in ha Aufnahme in das Bundesprogramm	Finanzhilfe des Bundes bis einschl. 2011 1000 Euro	Finanzhilfe des Bundes Programmjahr 2012 1000 Euro	Finanzhilfe des Bundes insgesamt 1000 Euro
R u h e n d e Sanierungsmaßnahmen					
22	Böhlen, Stadt Leipzig 6899 1	SZ Großdeuben Sanierungsgebiet 2001, 2010 4,5 ha 2001	440,967	0,000	440,967
23	Borna, Stadt Leipzig 20920 1	Stadtkern Sanierungsgebiet 1991-1992, 1996, 98-00, 2002-2009 24 ha 1991	6.578,469	0,000	6.578,469
24	Borsdorf Leipzig 8224 1	Ortskern Sanierungsgebiet 1994-1999, 2003, 2006, 2008-2009 22 ha 1994	967,994	0,000	967,994
25	Breitenbrunn/Erzgeb. Erzgebirgskreis 6078 2	Erlabrunn/Erw. Ortskernbereich Sanierungsgebiet 1996-97, 1999-2000, 2005-2006 21 ha 1996	579,292	0,000	579,292
26	Breitenbrunn/Erzgeb. Erzgebirgskreis 6078 1	Antonsthal/Antonshöhe Sanierungsgebiet 1995-1998 10,07 ha 1995	226,628	0,000	226,628
27	Brettnig-Hauswalde Bautzen 3096 1	Ortskern Sanierungsgebiet 1995-2001, 2004-2009, 2011 18,71 ha 1995	1.216,178	0,000	1.216,178
28	Burkhardtsdorf Erzgebirgskreis 6499 1	Neue Ortsmitte Sanierungsgebiet 2002-2009 5,85 ha 2002	1.876,837 21,571 *)	0,000	1.876,837

Bundesprogramm der Städtebauförderung
Programmbereich: Städtebauliche Sanierungs- und Entwicklungsmaßnahmen
Land: Sachsen

Lfd. Nr.	Gemeinde-Ortsteil Kreis Einwohnerzahl 1 = Städtischer Bereich 2 = Ländlicher Bereich	Bezeichnung der Maßnahme Art des Gebietes (Förderung im Programmjahr) Gebietsgröße in ha Aufnahme in das Bundesprogramm	Finanzhilfe des Bundes bis einschl. 2011 1000 Euro	Finanzhilfe des Bundes des Bundes Programmjahr 2012 1000 Euro	Finanzhilfe des Bundes insgesamt 1000 Euro
R u h e n d e Sanierungsmaßnahmen					
29	Chemnitz, Stadt Chemnitz, Kreisfreie Stadt 243089 1	Sonnenberg Sanierungsgebiet 1991, 1995, 1999, 2003, 2005, 2007-2009 57,5 ha 1991	8.452,404	0,000	8.452,404
30	Chemnitz, Stadt Chemnitz, Kreisfreie Stadt 243089 1	Schloßchemnitz Sanierungsgebiet 1993, 96-99, 2003, 2005-06, 2008-2009 42 ha 1993	3.984,917	0,000	3.984,917
31	Chemnitz, Stadt Chemnitz, Kreisfreie Stadt 243089 1	Stadtumbau I Sanierungsgebiet 2001-2003, 2008 301 ha 2002	1.684,790	0,000	1.684,790
32	Chemnitz, Stadt Chemnitz, Kreisfreie Stadt 243089 1	Brühl-Boulevard Sanierungsgebiet 2000-01, 2005-06, 2008-2009 16,2 ha 2000	885,682	0,000	885,682
33	Chemnitz, Stadt Chemnitz, Kreisfreie Stadt 243089 1	Innenstadt Sanierungsgebiet 1997-2001, 2004-2007, 2009, 2011 86 ha 1997	30.089,908	0,000	30.089,908
34	Chemnitz, Stadt Chemnitz, Kreisfreie Stadt 243089 1	Augustusbürger/Clausstraße Sanierungsgebiet 1994, 1996, 1998-99, 2003, 2007-2009 43 ha 1994	3.000,309	0,000	3.000,309
35	Chemnitz, Stadt Chemnitz, Kreisfreie Stadt 243089 1	Brühl-Nord Sanierungsgebiet 1994, 96-99, 2002-03, 2005, 2008-2009 29 ha 1994	3.047,768	0,000	3.047,768

Bundesprogramm der Städtebauförderung
Programmbereich: Städtebauliche Sanierungs- und Entwicklungsmaßnahmen
Land: Sachsen

Lfd. Nr.	Gemeinde-Ortsteil Kreis Einwohnerzahl 1 = Städtischer Bereich 2 = Ländlicher Bereich	Bezeichnung der Maßnahme Art des Gebietes (Förderung im Programmjahr) Gebietsgröße in ha Aufnahme in das Bundesprogramm	Finanzhilfe des Bundes bis einschl. 2011 1000 Euro	Finanzhilfe des Bundes des Programmjahr 2012 1000 Euro	Finanzhilfe des Bundes insgesamt 1000 Euro
R u h e n d e Sanierungsmaßnahmen					
36	Chemnitz, Stadt Chemnitz, Kreisfreie Stadt 243089 1	Kaßberg Sanierungsgebiet 1993, 1995-1996, 1998 21,7 ha 1993	5.849,262	0,000	5.849,262
37	Colditz, Stadt Leipzig 4870 2	Altstadtsanierung Stadtkern Sanierungsgebiet 1991, 1995-2002, 2005, 2007-2008, 2011 10 ha 1991	2.912,054	0,000	2.912,054
38	Coswig, Stadt Meißen 21600 1	Innenstadt Sanierungsgebiet 1993-2005, 2007-2009 36,3 ha 1993	3.378,500 3,207 *)	0,000	3.378,500
39	Crimmitschau, Stadt Zwickau 21164 1	Erweitertes Stadtzentrum Sanierungsgebiet 1991, 1993-96, 1998-99, 2001 11,6 ha 1991	3.078,361	0,000	3.078,361
40	Cunewalde Bautzen 5185 2	Ortsmitte Sanierungsgebiet 1993, 1996-2008, 2010 20,1 ha 1993	2.091,380	0,000	2.091,380
41	Dahlen, Stadt Nordsachsen 4772 2	Stadtkern Sanierungsgebiet 1994-1999, 2001-2002 27,8 ha 1994	1.102,790	0,000	1.102,790
42	Delitzsch, Stadt Nordsachsen 26532 2	Altstadt Sanierungsgebiet 1991, 1998-2003, 2009-2010 29,3 ha 1991	1.480,418	0,000	1.480,418

Bundesprogramm der Städtebauförderung
Programmbereich: Städtebauliche Sanierungs- und Entwicklungsmaßnahmen
Land: Sachsen

Lfd. Nr.	Gemeinde-Ortsteil Kreis Einwohnerzahl 1 = Städtischer Bereich 2 = Ländlicher Bereich	Bezeichnung der Maßnahme Art des Gebietes (Förderung im Programmjahr) Gebietsgröße in ha Aufnahme in das Bundesprogramm	Finanzhilfe des Bundes bis einschl. 2011 1000 Euro	Finanzhilfe des Bundes des Bundes Programmjahr 2012 1000 Euro	Finanzhilfe des Bundes insgesamt 1000 Euro
R u h e n d e Sanierungsmaßnahmen					
43	Dippoldiswalde, Stadt Sächsische Schweiz- Osterzgebirge 10323 1	Freiberger Straße Untersuchungsgebiet 2007-2009 10,4 ha 2007	271,370	0,000	271,370
44	Döbeln, Stadt Mittelsachsen 20337 2	Innenstadt Sanierungsgebiet 1991-92, 1995-2005, 2007-2008, 2011 24 ha 1991	4.390,448	0,000	4.390,448
45	Döbeln, Stadt Mittelsachsen 20337 2	Oschatzer Str./Dresdner Str. Sanierungsgebiet 1995-96, 1999, 2002-03, 2005-06 7 ha 1995	574,121	0,000	574,121
46	Dommitzsch, Stadt Nordsachsen 2770 2	Stadtkern Sanierungsgebiet 1998-2002, 2004, 2007 23,5 ha 1998	1.191,142	0,000	1.191,142
47	Dresden, Stadt Dresden, Kreisfreie Stadt 517052 1	Pieschen Sanierungsgebiet 1992, 1994-2009 57 ha 1992	15.200,076	0,000	15.200,076
48	Dresden, Stadt Dresden, Kreisfreie Stadt 517052 1	Loschwitz Sanierungsgebiet 1992, 1998-2005 9,9 ha 1992	2.523,094	0,000	2.523,094
49	Dresden, Stadt Dresden, Kreisfreie Stadt 517052 1	Trachau/Trachenberge Untersuchungsgebiet 1994-1996 128 ha 1994	216,983	0,000	216,983

Bundesprogramm der Städtebauförderung
Programmbereich: Städtebauliche Sanierungs- und Entwicklungsmaßnahmen
Land: Sachsen

Lfd. Nr.	Gemeinde-Ortsteil Kreis Einwohnerzahl 1 = Städtischer Bereich 2 = Ländlicher Bereich	Bezeichnung der Maßnahme Art des Gebietes (Förderung im Programmjahr) Gebietsgröße in ha Aufnahme in das Bundesprogramm	Finanzhilfe des Bundes bis einschl. 2011 1000 Euro	Finanzhilfe des Bundes des Bundes Programmjahr 2012 1000 Euro	Finanzhilfe des Bundes insgesamt 1000 Euro
R u h e n d e Sanierungsmaßnahmen					
50	Dresden, Stadt Dresden, Kreisfreie Stadt 517052 1	Löbtau-Nord Sanierungsgebiet 1993, 1998-2000 45,5 ha 1993	907,829	0,000	907,829
51	Dresden, Stadt Dresden, Kreisfreie Stadt 517052 1	Cossebaude-Altstadt Sanierungsgebiet 1995-1996, 1998-2006 14 ha 1995	1.664,606	0,000	1.664,606
52	Dresden, Stadt Dresden, Kreisfreie Stadt 517052 1	Plauen Sanierungsgebiet 1993, 1998-2003, 2006-2009 12 ha 1993	2.752,746	0,000	2.752,746
53	Dresden, Stadt Dresden, Kreisfreie Stadt 517052 1	Neumarkt Sanierungsgebiet 2002-2009, 2011 34 ha 2002	11.397,274	0,000	11.397,274
54	Dresden, Stadt Dresden, Kreisfreie Stadt 517052 1	Langebrück/Ortsmitte Sanierungsgebiet 1995-2006 10,6 ha 1995	1.499,769	0,000	1.499,769
55	Dresden, Stadt Dresden, Kreisfreie Stadt 517052 1	Äußere Neustadt Sanierungsgebiet 1991-2010 87,5 ha 1991	22.542,587	0,000	22.542,587
56	Dresden, Stadt Dresden, Kreisfreie Stadt 517052 1	Hechtviertel Sanierungsgebiet 1992, 1994-2009 26,9 ha 1992	6.749,145	0,000	6.749,145

Bundesprogramm der Städtebauförderung
Programmbereich: Städtebauliche Sanierungs- und Entwicklungsmaßnahmen
Land: Sachsen

Lfd. Nr.	Gemeinde-Ortsteil Kreis Einwohnerzahl 1 = Städtischer Bereich 2 = Ländlicher Bereich	Bezeichnung der Maßnahme Art des Gebietes (Förderung im Programmjahr) Gebietsgröße in ha Aufnahme in das Bundesprogramm	Finanzhilfe des Bundes bis einschl. 2011 1000 Euro	Finanzhilfe des Bundes des Bundes Programmjahr 2012 1000 Euro	Finanzhilfe des Bundes insgesamt 1000 Euro
R u h e n d e Sanierungsmaßnahmen					
57	Dresden, Stadt Dresden, Kreisfreie Stadt 517052 1	Löbtau Süd Sanierungsgebiet 1993-2000, 2002, 2004-2009, 2011 66,9 ha 1993	4.551,761	0,000	4.551,761
58	Ehrenfriedersdorf, Stadt Erzgebirgskreis 5094 1	Kernbereich Sanierungsgebiet 1998, 2002-2003, 2005 10 ha 1998	431,316	0,000	431,316
59	Eibenstock, Stadt Erzgebirgskreis 6195 2	Unterstadt Sanierungsgebiet 1997-2009, 2011 13,3 ha 1997	2.057,625	0,000	2.057,625
60	Elsterberg, Stadt Vogtlandkreis 4726 2	Stadtzentrum Sanierungsgebiet 1996, 1998-2009, 2011 12,6 ha 1996	2.105,228 4,194 *)	0,000	2.105,228
61	Elterlein, Stadt Erzgebirgskreis 3098 1	Stadtmitte Sanierungsgebiet 1991, 96-98, 2001-03, 2005-07, 2010-2011 7,8 ha 1991	1.863,060	0,000	1.863,060
62	Espenhain Leipzig 2536 1	Ortsmitte Sanierungsgebiet 1993, 1996-1997, 1999 15 ha 1993	893,771	0,000	893,771
63	Falkenstein/Vogtl., Stadt Vogtlandkreis 8821 1	Gründerzeitviertel Sanierungsgebiet 2006-2009, 2011 27,7 ha 2006	502,663	0,000	502,663

Bundesprogramm der Städtebauförderung
Programmbereich: Städtebauliche Sanierungs- und Entwicklungsmaßnahmen
Land: Sachsen

Lfd. Nr.	Gemeinde-Ortsteil Kreis Einwohnerzahl 1 = Städtischer Bereich 2 = Ländlicher Bereich	Bezeichnung der Maßnahme Art des Gebietes (Förderung im Programmjahr) Gebietsgröße in ha Aufnahme in das Bundesprogramm	Finanzhilfe des Bundes bis einschl. 2011 1000 Euro	Finanzhilfe des Bundes des Programmjahr 2012 1000 Euro	Finanzhilfe des Bundes insgesamt 1000 Euro
R u h e n d e Sanierungsmaßnahmen					
64	Falkenstein/Vogtl., Stadt Vogtlandkreis 8821 1	Innenstadt Sanierungsgebiet 1995, 1997-1999, 2001-2009, 2011 26 ha 1995	2.462,296	0,000	2.462,296
65	Flöha, Stadt Mittelsachsen 9974 1	Plaue/Bernsdorf Sanierungsgebiet 1994-1996, 1998-2002, 2005-2010 49 ha 1994	3.882,996	0,000	3.882,996
66	Frankenberg/Sa., Stadt Mittelsachsen 15878 1	Altstadt Sanierungsgebiet 1993, 1997-2003, 2008 18 ha 1993	3.352,471	0,000	3.352,471
67	Frauenstein, Stadt Mittelsachsen 3113 2	Stadtkern Sanierungsgebiet 1994-95, 2001-02, 2004, 2007-2008 14 ha 1994	690,342	0,000	690,342
68	Freiberg, Stadt Mittelsachsen 41701 2	Altstadt Sanierungsgebiet 1991, 2001, 2004-06, 2008-2011 70,7 ha 1991	1.970,360	0,000	1.970,360
69	Freital, Stadt Sächsische Schweiz- Osterzgebirge 39200 1	Deuben Sanierungsgebiet 36, 1991-2001, 2003-04, 2007-2011 36,9 ha 1991	7.259,924 15,301 *)	0,000	7.259,924
70	Geithain, Stadt Leipzig 5876 2	Stadtkern Sanierungsgebiet 1991, 2000 14,7 ha 1991	498,492	0,000	498,492

Bundesprogramm der Städtebauförderung
Programmbereich: Städtebauliche Sanierungs- und Entwicklungsmaßnahmen
Land: Sachsen

Lfd. Nr.	Gemeinde-Ortsteil Kreis Einwohnerzahl 1 = Städtischer Bereich 2 = Ländlicher Bereich	Bezeichnung der Maßnahme Art des Gebietes (Förderung im Programmjahr) Gebietsgröße in ha Aufnahme in das Bundesprogramm	Finanzhilfe des Bundes bis einschl. 2011 1000 Euro	Finanzhilfe des Bundes des Bundes Programmjahr 2012 1000 Euro	Finanzhilfe des Bundes insgesamt 1000 Euro
R u h e n d e Sanierungsmaßnahmen					
71	Geyer, Stadt Erzgebirgskreis 3887 1	Stadtkern Sanierungsgebiet 1998-2000, 2003-04, 2006-07, 2009 14 ha 1998	706,299	0,000	706,299
72	Glauchau, Stadt Zwickau 24684 1	Unterstadt - Leipziger Platz Sanierungsgebiet 1994-96, 1998-2000, 2004-2009, 2011 15 ha 1994	1.853,983	0,000	1.853,983
73	Görlitz, Stadt Görlitz 55957 1	Innenstadt Ost/Brückenspark Untersuchungsgebiet 2008 95 ha 2008	22,829	0,000	22,829
74	Görlitz, Stadt Görlitz 55957 1	Nikolaivorstadt Sanierungsgebiet 1993, 1995-2000, 2003, 2006-2008 18,6 ha 1993	3.578,539	0,000	3.578,539
75	Görlitz, Stadt Görlitz 55957 1	Historische Altstadt Modellvorhaben Sanierungsgebiet M: 1991-1994 1994-96, 1999-2001, 2006-07 34,2 ha 1994	20.514,477	0,000	20.514,477
76	Görlitz, Stadt Görlitz 55957 1	Gründerzeitviertel Sanierungsgebiet 1994-2003, 2006-2010 39 ha 1994	5.430,331	0,000	5.430,331
77	Görlitz, Stadt Görlitz 55957 1	Innenstadt-Nord Sanierungsgebiet 1991, 1994-2000 20,8 ha 1991	3.631,486	0,000	3.631,486

Bundesprogramm der Städtebauförderung
Programmbereich: Städtebauliche Sanierungs- und Entwicklungsmaßnahmen
Land: Sachsen

Lfd. Nr.	Gemeinde-Ortsteil Kreis Einwohnerzahl 1 = Städtischer Bereich 2 = Ländlicher Bereich	Bezeichnung der Maßnahme Art des Gebietes (Förderung im Programmjahr) Gebietsgröße in ha Aufnahme in das Bundesprogramm	Finanzhilfe des Bundes bis einschl. 2011 1000 Euro	Finanzhilfe des Bundes des Bundes Programmjahr 2012 1000 Euro	Finanzhilfe des Bundes insgesamt 1000 Euro
R u h e n d e Sanierungsmaßnahmen					
78	Grimma, Stadt Leipzig 18905 2	Husarenkaserne Sanierungsgebiet 1994-1995, 1998, 2002, 2008 43,6 ha 1994	2.500,195	0,000	2.500,195
79	Grimma, Stadt Leipzig 18905 2	Stadtkern Sanierungsgebiet 1991-1993, 1998-2000, 2003 49,9 ha 1991	1.038,201	0,000	1.038,201
80	Grimma, Stadt Leipzig 18905 2	Mutzschen - Kernstadt Untersuchungsgebiet 2006-2009 25,6 ha 2006	153,328	0,000	153,328
81	Groitzsch, Stadt Leipzig 8155 1	Stadtkern Sanierungsgebiet 1991-92, 1994-02, 2004-05, 2007-2008 31,15 ha 1991	6.364,355	0,000	6.364,355
82	Großröhrsdorf, Stadt Bautzen 6918 1	Stadtkern Sanierungsgebiet 1994-2011 31,75 ha 1994	2.893,853	0,000	2.893,853
83	Großschönau Görlitz 6132 2	Ortskern Sanierungsgebiet 1996, 1999-2000, 2002-2009, 2011 30,5 ha 1996	1.069,346 7,051 *)	0,000	1.069,346
84	Grünbach, Höhenluftkurort Vogtlandkreis 1854 2	Ortskern Sanierungsgebiet 1994-95, 2000-01, 2005-06, 2008-2010 5 ha 1994	1.400,562	0,000	1.400,562

Bundesprogramm der Städtebauförderung
Programmbereich: Städtebauliche Sanierungs- und Entwicklungsmaßnahmen
Land: Sachsen

Lfd. Nr.	Gemeinde-Ortsteil Kreis Einwohnerzahl 1 = Städtischer Bereich 2 = Ländlicher Bereich	Bezeichnung der Maßnahme Art des Gebietes (Förderung im Programmjahr) Gebietsgröße in ha Aufnahme in das Bundesprogramm	Finanzhilfe des Bundes bis einschl. 2011 1000 Euro	Finanzhilfe des Bundes Programmjahr 2012 1000 Euro	Finanzhilfe des Bundes insgesamt 1000 Euro
R u h e n d e Sanierungsmaßnahmen					
85	Grünhain-Beierfeld, Stadt Erzgebirgskreis 6354 1	Stadtkern - Kloster Sanierungsgebiet 1994-95, 1997-99, 2003-04, 2007-2009, 2011 18 ha 1994	923,693	0,000	923,693
86	Hainichen, Stadt Mittelsachsen 8972 1	Markt/Niederstadt Untersuchungsgebiet 1992, 1995 15,7 ha 1992	813,199	0,000	813,199
87	Heidenau, Stadt Sächsische Schweiz- Osterzgebirge 16379 1	Stadtzentrum Sanierungsgebiet 1993, 1996-2009 22,8 ha 1993	4.279,896	0,000	4.279,896
88	Hohenstein-Ernstthal, Stadt Zwickau 15930 1	Altmarkt Sanierungsgebiet 1992, 1996-99, 2001-04, 2006, 2008 14,5 ha 1992	4.478,824	0,000	4.478,824
89	Hohenstein-Ernstthal, Stadt Zwickau 15930 1	Neumarkt Sanierungsgebiet 1993,1996-1999, 2003-04, 2009 11,8 ha 1993	1.059,356	0,000	1.059,356
90	Hohnstein, Stadt Sächsische Schweiz- Osterzgebirge 3567 1	Altstadt Hohnstein Sanierungsgebiet 2003 13 ha 2003	151,612 1,612 *)	0,000	151,612
91	Hoyerswerda, Stadt Bautzen 38218 2	Bahnhofsvorstadt Sanierungsgebiet 1995-98, 2000-01, 2003-04, 2006-2010 16 ha 1995	1.140,371	0,000	1.140,371

Bundesprogramm der Städtebauförderung
Programmbereich: Städtebauliche Sanierungs- und Entwicklungsmaßnahmen
Land: Sachsen

Lfd. Nr.	Gemeinde-Ortsteil Kreis Einwohnerzahl 1 = Städtischer Bereich 2 = Ländlicher Bereich	Bezeichnung der Maßnahme Art des Gebietes (Förderung im Programmjahr) Gebietsgröße in ha Aufnahme in das Bundesprogramm	Finanzhilfe des Bundes bis einschl. 2011 1000 Euro	Finanzhilfe des Bundes des Programmjahr 2012 1000 Euro	Finanzhilfe des Bundes insgesamt 1000 Euro
R u h e n d e Sanierungsmaßnahmen					
92	Johanngeorgenstadt, Stadt Erzgebirgskreis 4779 2	Stadtkern, Altstadt - Neustadt Sanierungsgebiet 1994, 2001-07, 2009-2010 70,5 ha 1994	3.009,290	0,000	3.009,290
93	Jöhstadt, Stadt Erzgebirgskreis 3041 2	Stadtkern Untersuchungsgebiet 1993, 1995, 2009 17,8 ha 1993	306,056	0,000	306,056
94	Kamenz, Stadt Bautzen 17171 2	Altstadt Sanierungsgebiet 1991, 1996, 2000-2001, 2003-05, 2009 39,4 ha 1991	1.448,545	0,000	1.448,545
95	Kamenz, Stadt Bautzen 17171 1	Am Damm Sanierungsgebiet 2001-2003, 2007-2009 6,5 ha 2001	990,859 0,991 *)	0,000	990,859
96	Kitzscher, Stadt Leipzig 5615 1	Stadtkern Sanierungsgebiet 1994-1997, 1999 25 ha 1994	971,455	0,000	971,455
97	Königsbrück, Stadt Bautzen 4491 2	Altstadt Sanierungsgebiet 1993-1998, 2000-04, 2006-2009 16,83 ha 1993	2.651,967	0,000	2.651,967
98	Königstein/Sächs. Schw., Stadt Sächsische Schweiz- Osterzgebirge 2341 2	Innenstadt Sanierungsgebiet 1996-1999, 2002-03, 2006-2008 29,1 ha 1996	1.892,976	0,000	1.892,976

Bundesprogramm der Städtebauförderung
Programmbereich: Städtebauliche Sanierungs- und Entwicklungsmaßnahmen
Land: Sachsen

Lfd. Nr.	Gemeinde-Ortsteil Kreis Einwohnerzahl 1 = Städtischer Bereich 2 = Ländlicher Bereich	Bezeichnung der Maßnahme Art des Gebietes (Förderung im Programmjahr) Gebietsgröße in ha Aufnahme in das Bundesprogramm	Finanzhilfe des Bundes bis einschl. 2011 1000 Euro	Finanzhilfe des Bundes des Bundes Programmjahr 2012 1000 Euro	Finanzhilfe des Bundes insgesamt 1000 Euro
R u h e n d e Sanierungsmaßnahmen					
99	Lauter/Sa., Stadt Erzgebirgskreis 4803 1	Kernbebauung Sanierungsgebiet 1995-2009 16,56 ha 1995	1.920,469	0,000	1.920,469
100	Leipzig, Stadt Leipzig, Kreisfreie Stadt 518862 1	Lindenau Sanierungsgebiet 1992-95, 1998-2003, 2006, 2009 20 ha 1992	3.740,691	0,000	3.740,691
101	Leipzig, Stadt Leipzig, Kreisfreie Stadt 518862 1	Lindenau II Sanierungsgebiet 2003, 2005-2006, 2008-2009 50 ha 2003	1.310,529	0,000	1.310,529
102	Leipzig, Stadt Leipzig, Kreisfreie Stadt 518862 1	Stötteritz Sanierungsgebiet 1994, 1996-2003, 2007 19 ha 1994	1.664,593	0,000	1.664,593
103	Leipzig, Stadt Leipzig, Kreisfreie Stadt 518862 1	Neuschönefeld Sanierungsgebiet 1994, 1997-2003, 2007, 2009 27,7 ha 1994	2.007,015	0,000	2.007,015
104	Leipzig, Stadt Leipzig, Kreisfreie Stadt 518862 1	Prager Straße Sanierungsgebiet 1996, 1998-2001 9,9 ha 1996	1.110,730	0,000	1.110,730
105	Leipzig, Stadt Leipzig, Kreisfreie Stadt 518862 1	Kleinzschocher Sanierungsgebiet 1993, 1995-2003, 2007-2009 31 ha 1993	3.289,024	0,000	3.289,024

Bundesprogramm der Städtebauförderung
Programmbereich: Städtebauliche Sanierungs- und Entwicklungsmaßnahmen
Land: Sachsen

Lfd. Nr.	Gemeinde-Ortsteil Kreis Einwohnerzahl 1 = Städtischer Bereich 2 = Ländlicher Bereich	Bezeichnung der Maßnahme Art des Gebietes (Förderung im Programmjahr) Gebietsgröße in ha Aufnahme in das Bundesprogramm	Finanzhilfe des Bundes bis einschl. 2011 1000 Euro	Finanzhilfe des Bundes des Bundes Programmjahr 2012 1000 Euro	Finanzhilfe des Bundes insgesamt 1000 Euro
R u h e n d e Sanierungsmaßnahmen					
106	Leipzig, Stadt Leipzig, Kreisfreie Stadt 518862 1	Innerer Süden Sanierungsgebiet 1993, 1996-2003, 2007-2008 120 ha 1993	6.832,902	0,000	6.832,902
107	Leipzig, Stadt Leipzig, Kreisfreie Stadt 518862 1	Neustädter Markt Sanierungsgebiet 1991-92, 1994, 1996-2003, 2005, 2009 33,5 ha 1991	4.735,615	0,000	4.735,615
108	Leipzig, Stadt Leipzig, Kreisfreie Stadt 518862 1	Plagwitz Sanierungsgebiet 1993, 1995-2003, 2005, 2008-2009 86 ha 1993	6.416,206	0,000	6.416,206
109	Leipzig, Stadt Leipzig, Kreisfreie Stadt 518862 1	Böhlitz-Ehrenberg/Ortsmitte Sanierungsgebiet 1994-1996, 1998-2003, 2009 22,95 ha 1994	2.052,955	0,000	2.052,955
110	Leipzig, Stadt Leipzig, Kreisfreie Stadt 518862 1	Liebertwolkwitz/Ortskern Sanierungsgebiet 1994-2001, 2003 17,6 ha 1994	1.695,505	0,000	1.695,505
111	Leipzig, Stadt Leipzig, Kreisfreie Stadt 518862 1	Zentraler Bereich Lindenauer Hafen Sanierungsgebiet 2003, 2006-2009, 2011 17,2 ha 2003	1.557,494 50,000 *)	0,000	1.557,494
112	Leipzig, Stadt Leipzig, Kreisfreie Stadt 518862 1	Connewitz Sanierungsgebiet 1991-92, 1995, 1997-01, 2003, 2007, 2009 17 ha 1991	4.403,043	0,000	4.403,043

Bundesprogramm der Städtebauförderung
Programmbereich: Städtebauliche Sanierungs- und Entwicklungsmaßnahmen
Land: Sachsen

Lfd. Nr.	Gemeinde-Ortsteil Kreis Einwohnerzahl 1 = Städtischer Bereich 2 = Ländlicher Bereich	Bezeichnung der Maßnahme Art des Gebietes (Förderung im Programmjahr) Gebietsgröße in ha Aufnahme in das Bundesprogramm	Finanzhilfe des Bundes bis einschl. 2011 1000 Euro	Finanzhilfe des Bundes Programmjahr 2012 1000 Euro	Finanzhilfe des Bundes insgesamt 1000 Euro
R u h e n d e Sanierungsmaßnahmen					
113	Leipzig, Stadt Leipzig, Kreisfreie Stadt 518862 1	Gohlis I+II Sanierungsgebiet 1991-92, 1995, 1997-2003, 2009 71 ha 1991	6.663,721	0,000	6.663,721
114	Leipzig, Stadt Leipzig, Kreisfreie Stadt 518862 1	Eutritzsch Sanierungsgebiet 1993, 1995, 1997-2003, 2007 11,5 ha 1993	1.581,740	0,000	1.581,740
115	Leipzig, Stadt Leipzig, Kreisfreie Stadt 518862 1	Reudnitz Sanierungsgebiet 1993, 1995-2003, 2007-2009 58 ha 1993	4.840,663	0,000	4.840,663
116	Leisnig, Stadt Mittelsachsen 6522 2	Altstadt Sanierungsgebiet 18,47ha 1991-1992, 1998, 2001-04, 2006-2009 18,47 ha 1991	750,610	0,000	750,610
117	Lengefeld, Stadt Erzgebirgskreis 4501 2	Stadtkern Sanierungsgebiet 1994, 2002-03, 2007-2011 22,45 ha 1994	877,616	0,000	877,616
118	Lengenfeld, Stadt Vogtlandkreis 7667 1	Stadtzentrum Sanierungsgebiet 1994, 1996-99, 2001-05, 2008, 2010-2011 43,26 ha 1994	2.384,695	0,000	2.384,695
119	Lichtenstein/Sa., Stadt Zwickau 12817 1	Stadtkern Sanierungsgebiet 1991, 1995, 1997, 1999, 2001-02, 2005, 2007-2009 16,6 ha 1991	6.856,588	0,000	6.856,588

Bundesprogramm der Städtebauförderung
Programmbereich: Städtebauliche Sanierungs- und Entwicklungsmaßnahmen
Land: Sachsen

Lfd. Nr.	Gemeinde-Ortsteil Kreis Einwohnerzahl 1 = Städtischer Bereich 2 = Ländlicher Bereich	Bezeichnung der Maßnahme Art des Gebietes (Förderung im Programmjahr) Gebietsgröße in ha Aufnahme in das Bundesprogramm	Finanzhilfe des Bundes bis einschl. 2011 1000 Euro	Finanzhilfe des Bundes des Bundes Programmjahr 2012 1000 Euro	Finanzhilfe des Bundes insgesamt 1000 Euro
R u h e n d e Sanierungsmaßnahmen					
120	Lichtenstein/Sa., Stadt Zwickau 12817 1	Ortsmitte Rödlitz Sanierungsgebiet 1993-97, 1999, 2001-02, 2004-05, 2009 15,7 ha 1993	1.289,926	0,000	1.289,926
121	Limbach-Oberfrohna, Stadt Zwickau 25610 1	Kändler Ortskern Modellvorhaben Sanierungsgebiet M: 1990-1994 1993, 1995, 1999-2002, 2004-05, 2011 45 ha 1990	3.339,543	0,000	3.339,543
122	Löbau, Stadt Görlitz 16639 2	Stadtkern Sanierungsgebiet 1992-1993, 1995-1996, 2000 10,5 ha 1992	1.767,745	0,000	1.767,745
123	Lößnitz, Stadt Erzgebirgskreis 9619 1	Altstadt Sanierungsgebiet 1997-2002, 2006-07, 2009-2010 18,5 ha 1997	1.999,560 6,660 *)	0,000	1.999,560
124	Lunzenau, Stadt Mittelsachsen 4868 1	Altstadt Sanierungsgebiet 1999-2001, 2003, 2006-2009 11 ha 1999	450,199	0,000	450,199
125	Marienberg, Stadt Erzgebirgskreis 13367 2	Historische Altstadt Sanierungsgebiet 1992, 1995, 1997, 1999-00, 2002-07 60,1 ha 1992	2.912,159	0,000	2.912,159
126	Markkleeberg, Stadt Leipzig 24254 1	Alt-Markkleeberg Sanierungsgebiet 2002 24,98 ha 2002	853,235	0,000	853,235

Bundesprogramm der Städtebauförderung
Programmbereich: Städtebauliche Sanierungs- und Entwicklungsmaßnahmen
Land: Sachsen

Lfd. Nr.	Gemeinde-Ortsteil Kreis Einwohnerzahl 1 = Städtischer Bereich 2 = Ländlicher Bereich	Bezeichnung der Maßnahme Art des Gebietes (Förderung im Programmjahr) Gebietsgröße in ha Aufnahme in das Bundesprogramm	Finanzhilfe des Bundes bis einschl. 2011 1000 Euro	Finanzhilfe des Bundes des Bundes Programmjahr 2012 1000 Euro	Finanzhilfe des Bundes insgesamt 1000 Euro
R u h e n d e Sanierungsmaßnahmen					
127	Markkleeberg, Stadt Leipzig 24254 1	Stadtzentrum Ortskern Oetzsch Sanierungsgebiet 1991, 1994-2010 20 ha 1991	6.363,496	0,000	6.363,496
128	Markkleeberg, Stadt Leipzig 24254 1	Ortskern Gautzsch Sanierungsgebiet 2000-2008, 2011 27,5 ha 2000	4.136,175	0,000	4.136,175
129	Markranstädt, Stadt Leipzig 15081 1	Stadtkern Sanierungsgebiet 2000-2005, 2007-2011 26,4 ha 2000	5.458,969	0,000	5.458,969
130	Meerane, Stadt Zwickau 16287 1	Stadtkern Sanierungsgebiet 1993, 1996-99, 2002-03, 2005-2009, 2011 14,9 ha 1993	4.489,920	0,000	4.489,920
131	Meißen, Stadt Meißen 27693 1	Historische Altstadt Modellvorhaben Sanierungsgebiet M: 1990-1994 1993, 2005-2006, 2008-2009 32 ha 1990	15.610,323	0,000	15.610,323
132	Meißen, Stadt Meißen 27693 1	Niederfähre-Vorbrücke Sanierungsgebiet 1993, 1996-98, 2000-01, 2003-05, 2007-2009 35,8 ha 1993	2.804,421 11,620 *)	0,000	2.804,421
133	Meißen, Stadt Meißen 27693 1	Cölln Untersuchungsgebiet 2007 42,8 ha 2007	543,220	0,000	543,220

Bundesprogramm der Städtebauförderung
Programmbereich: Städtebauliche Sanierungs- und Entwicklungsmaßnahmen
Land: Sachsen

Lfd. Nr.	Gemeinde-Ortsteil Kreis Einwohnerzahl 1 = Städtischer Bereich 2 = Ländlicher Bereich	Bezeichnung der Maßnahme Art des Gebietes (Förderung im Programmjahr) Gebietsgröße in ha Aufnahme in das Bundesprogramm	Finanzhilfe des Bundes bis einschl. 2011 1000 Euro	Finanzhilfe des Bundes des Programmjahr 2012 1000 Euro	Finanzhilfe des Bundes insgesamt 1000 Euro
R u h e n d e Sanierungsmaßnahmen					
134	Mittweida, Stadt Mittelsachsen 15726 1	Stadtkern Sanierungsgebiet 1992, 1995-99, 2003, 2007-2009 19,75 ha 1992	2.570,507	0,000	2.570,507
135	MügelN, Stadt Nordsachsen 4441 2	Stadtmitte Sanierungsgebiet 1994-2000, 2002-2009, 2011 18,15 ha 1994	2.080,264	0,000	2.080,264
136	Mühltroff, Stadt Vogtlandkreis 1775 2	Stadtkern Sanierungsgebiet 1994-96, 1998-99, 2004, 2008, 2010-2011 20 ha 1994	812,482	0,000	812,482
137	Mülsen Zwickau 12115 1	Ortskern St. Jacob Untersuchungsgebiet 2008 23 ha 2008	384,000	0,000	384,000
138	Mülsen Zwickau 12115 1	Ortskern Thurm Sanierungsgebiet 1994, 1997-2005 16,5 ha 1994	1.826,412	0,000	1.826,412
139	Mylau, Stadt Vogtlandkreis 2858 1	Stadtkern Sanierungsgebiet 1998-2001, 2005-2009 12,25 ha 1998	998,866	0,000	998,866
140	Naunhof, Stadt Leipzig 8567 1	Ortskern Fuchshain Sanierungsgebiet 1994-1997, 1999, 2003 17,7 ha 1994	1.299,303	0,000	1.299,303

Bundesprogramm der Städtebauförderung
Programmbereich: Städtebauliche Sanierungs- und Entwicklungsmaßnahmen
Land: Sachsen

Lfd. Nr.	Gemeinde-Ortsteil Kreis Einwohnerzahl 1 = Städtischer Bereich 2 = Ländlicher Bereich	Bezeichnung der Maßnahme Art des Gebietes (Förderung im Programmjahr) Gebietsgröße in ha Aufnahme in das Bundesprogramm	Finanzhilfe des Bundes bis einschl. 2011 1000 Euro	Finanzhilfe des Bundes Programmjahr 2012 1000 Euro	Finanzhilfe des Bundes insgesamt 1000 Euro
R u h e n d e Sanierungsmaßnahmen					
141	Netzschkau, Stadt Vogtlandkreis 4157 1	Zentrum Sanierungsgebiet 1994, 1996-1998, 2000, 2002-2008, 2010 32,5 ha 1994	2.162,549	0,000	2.162,549
142	Neuhausen/Erzgeb. Mittelsachsen 3054 2	Ortsmitte Sanierungsgebiet 1994, 1998-99, 2003-04, 2006-07 27 ha 1994	965,717	0,000	965,717
143	Neukieritzsch Leipzig 5740 2	Lobstädt Ortskern Modellvorhaben Sanierungsgebiet M: 1990-1994 1995-1997, 1999-02, 2005, 2008 22,1 ha 1990	2.891,500	0,000	2.891,500
144	Neukieritzsch Leipzig 5740 1	Ortskern Sanierungsgebiet 1997, 98-99, 2001-02, 2008 22,48 ha 1997	1.058,668 0,723 *)	0,000	1.058,668
145	Neukirchen/Erzgeb. Erzgebirgskreis 7055 2	Ortskern Sanierungsgebiet 2005-2007, 2009 27,2 ha 2005	164,126	0,000	164,126
146	Neukirch/Lausitz Bautzen 5287 2	Hauptstraße Sanierungsgebiet 1996, 1998-2004, 2006-2011 22,3 ha 1996	2.191,774	0,000	2.191,774
147	Neumark Vogtlandkreis 3159 2	Ortskern Sanierungsgebiet 2001-2009 21,78 ha 2001	821,084	0,000	821,084

Bundesprogramm der Städtebauförderung
Programmbereich: Städtebauliche Sanierungs- und Entwicklungsmaßnahmen
Land: Sachsen

Lfd. Nr.	Gemeinde-Ortsteil Kreis Einwohnerzahl 1 = Städtischer Bereich 2 = Ländlicher Bereich	Bezeichnung der Maßnahme Art des Gebietes (Förderung im Programmjahr) Gebietsgröße in ha Aufnahme in das Bundesprogramm	Finanzhilfe des Bundes bis einschl. 2011 1000 Euro	Finanzhilfe des Bundes des Bundes Programmjahr 2012 1000 Euro	Finanzhilfe des Bundes insgesamt 1000 Euro
R u h e n d e Sanierungsmaßnahmen					
148	Neusalza-Spremberg, Stadt Görlitz 3691 2	Stadtkern Sanierungsgebiet 1997-2000, 2002, 2004-05, 2008-2009 28,5 ha 1997	1.185,794	0,000	1.185,794
149	Neustadt i. Sa., Stadt Sächsische Schweiz- Osterzgebirge 13954 2	Innenstadt Sanierungsgebiet 1993, 1995, 1997-2000, 2002-2009, 2011 19,45 ha 1993	4.085,386 16,486 *)	0,000	4.085,386
150	Niederwiesa Mittelsachsen 5076 1	Ortskern Sanierungsgebiet 1993-1995, 1999-2000, 2003-2008, 2011 13,6 ha 1993	1.648,706	0,000	1.648,706
151	Niederwürschnitz Erzgebirgskreis 2857 1	Ortskern Sanierungsgebiet 1994-1997, 2001-2007, 2009 28 ha 1994	2.839,303	0,000	2.839,303
152	Niesky, Stadt Görlitz 10168 2	Historisches Stadtzentrum Sanierungsgebiet 1997-2000, 2002, 2005-2009 15,84 ha 1997	1.751,031	0,000	1.751,031
153	Nossen, Stadt Meißen 7184 2	Innenstadt Sanierungsgebiet 1991, 1994-2004, 2007-2009, 2011 16,5 ha 1991	4.047,174	0,000	4.047,174
154	Oberlungwitz, Stadt Zwickau 6424 1	Stadtzentrum Sanierungsgebiet 1994-98, 2000, 2002-03, 2007-2009, 2011 23,6 ha 1994	2.681,629	0,000	2.681,629

Bundesprogramm der Städtebauförderung
Programmbereich: Städtebauliche Sanierungs- und Entwicklungsmaßnahmen
Land: Sachsen

Lfd. Nr.	Gemeinde-Ortsteil Kreis Einwohnerzahl 1 = Städtischer Bereich 2 = Ländlicher Bereich	Bezeichnung der Maßnahme Art des Gebietes (Förderung im Programmjahr) Gebietsgröße in ha Aufnahme in das Bundesprogramm	Finanzhilfe des Bundes bis einschl. 2011 1000 Euro	Finanzhilfe des Bundes Programmjahr 2012 1000 Euro	Finanzhilfe des Bundes insgesamt 1000 Euro
R u h e n d e Sanierungsmaßnahmen					
155	Oberwiesenthal, Kurort, Stadt Erzgebirgskreis 2501 2	Stadtzentrum Sanierungsgebiet 1996, 1998, 2000-01, 2005, 2007 17 ha 1996	1.109,084	0,000	1.109,084
156	Oederan, Stadt Mittelsachsen 7632 1	Stadtkern, SG I Sanierungsgebiet 1991, 1995-96, 2001, 2005-07 7,7 ha 1991	1.574,838	0,000	1.574,838
157	Oelsnitz/Erzgeb., Stadt Erzgebirgskreis 12083 1	Niederoelsnitz Sanierungsgebiet 1992, 1997-98, 2001-06, 2008-2011 37 ha 1992	2.692,794	0,000	2.692,794
158	Oelsnitz/Vogtl., Stadt Vogtlandkreis 11524 2	Stadtkern Sanierungsgebiet 1993, 1995-2007, 2009 29 ha 1993	3.450,754	0,000	3.450,754
159	Olbernhau, Stadt Erzgebirgskreis 10100 1	Altstadt Sanierungsgebiet 1992, 1995-96, 1998-99, 2002, 2005-2009, 2011 19,8 ha 1992	4.039,848	0,000	4.039,848
160	Oschatz, Stadt Nordsachsen 15465 2	Historischer Ortskern Sanierungsgebiet 1991-1992, 1999-2009 27 ha 1991	2.381,398	0,000	2.381,398
161	Ostritz, Stadt Görlitz 2623 2	Stadtkern Sanierungsgebiet 1994-2002, 2004, 2008 25,4 ha 1994	1.672,622	0,000	1.672,622

Bundesprogramm der Städtebauförderung
Programmbereich: Städtebauliche Sanierungs- und Entwicklungsmaßnahmen
Land: Sachsen

Lfd. Nr.	Gemeinde-Ortsteil Kreis Einwohnerzahl 1 = Städtischer Bereich 2 = Ländlicher Bereich	Bezeichnung der Maßnahme Art des Gebietes (Förderung im Programmjahr) Gebietsgröße in ha Aufnahme in das Bundesprogramm	Finanzhilfe des Bundes bis einschl. 2011 1000 Euro	Finanzhilfe des Bundes Programmjahr 2012 1000 Euro	Finanzhilfe des Bundes insgesamt 1000 Euro
R u h e n d e Sanierungsmaßnahmen					
162	Pausa/Vogtl., Stadt Vogtlandkreis 3676 1	Stadtzentrum Sanierungsgebiet 2001-2002, 2005-2007, 2009 14,4 ha 2001	224,216	0,000	224,216
163	Penig, Stadt Mittelsachsen 9798 1	Altstadtbereich Sanierungsgebiet 2001-2002, 2004-2010 31,4 ha 2001	831,563	0,000	831,563
164	Pirna, Stadt Sächsische Schweiz- Osterzgebirge 39030 1	Altstadt Sanierungsgebiet 1991, 1993, 1995, 1999-2001, 2006-2009 17,4 ha 1991	2.130,651	0,000	2.130,651
165	Plauen, Stadt Vogtlandkreis 66412 1	Östliche Bahnhofsvorstadt Sanierungsgebiet 2007-2009 58 ha 2007	688,267	0,000	688,267
166	Pockau Erzgebirgskreis 3995 2	Alt-Pockau Sanierungsgebiet 1995-99, 2003, 2005, 2007, 2009-2011 23 ha 1995	647,279	0,000	647,279
167	Pulsnitz, Stadt Bautzen 7743 1	Innenstadt Sanierungsgebiet 1994-2000, 2004-2010 37,2 ha 1994	2.810,556 34,785 *)	0,000	2.810,556
168	Radeberg, Stadt Bautzen 18338 1	Innenstadt Sanierungsgebiet 1993-2010 36 ha 1993	6.106,759	0,000	6.106,759

Bundesprogramm der Städtebauförderung
Programmbereich: Städtebauliche Sanierungs- und Entwicklungsmaßnahmen
Land: Sachsen

Lfd. Nr.	Gemeinde-Ortsteil Kreis Einwohnerzahl 1 = Städtischer Bereich 2 = Ländlicher Bereich	Bezeichnung der Maßnahme Art des Gebietes (Förderung im Programmjahr) Gebietsgröße in ha Aufnahme in das Bundesprogramm	Finanzhilfe des Bundes bis einschl. 2011 1000 Euro	Finanzhilfe des Bundes Programmjahr 2012 1000 Euro	Finanzhilfe des Bundes insgesamt 1000 Euro
R u h e n d e Sanierungsmaßnahmen					
169	Radebeul, Stadt Meißen 33466 1	Kötzschenbroda Sanierungsgebiet 1994-2002, 2005-2008 22,23 ha 1994	3.144,178	0,000	3.144,178
170	Radeburg, Stadt Meißen 7661 1	Stadtmitte Sanierungsgebiet 1995-2000, 2003-2009, 2011 17,42 ha 1995	2.392,485	0,000	2.392,485
171	Regis-Breitungen, Stadt Leipzig 4145 1	Alt Breitungen Sanierungsgebiet 1994-1995, 2000-01, 2003, 2006-2009 21,6 ha 1994	1.020,237	0,000	1.020,237
172	Regis-Breitungen, Stadt Leipzig 4145 1	Stadtkern Regis Sanierungsgebiet 1996, 2000, 2002, 2006 14,55 ha 1996	724,643	0,000	724,643
173	Reichenbach im Vogtland, Stadt Vogtlandkreis 20449 1	Stadtkern Sanierungsgebiet 1991, 1994, 1996-2002, 2004-2008, 2010 21 ha 1991	8.455,089	0,000	8.455,089
174	Reichenbach/O.L., Stadt Görlitz 4069 2	Stadtmitte Sanierungsgebiet 1994-2001, 2003, 2007-2009 16,2 ha 1994	2.440,642	0,000	2.440,642
175	Rodewisch, Stadt Vogtlandkreis 7065 1	Stadtkern Sanierungsgebiet 1994-96, 1998, 2003, 2007-2011 19 ha 1994	2.654,025	0,000	2.654,025

Bundesprogramm der Städtebauförderung
Programmbereich: Städtebauliche Sanierungs- und Entwicklungsmaßnahmen
Land: Sachsen

Lfd. Nr.	Gemeinde-Ortsteil Kreis Einwohnerzahl 1 = Städtischer Bereich 2 = Ländlicher Bereich	Bezeichnung der Maßnahme Art des Gebietes (Förderung im Programmjahr) Gebietsgröße in ha Aufnahme in das Bundesprogramm	Finanzhilfe des Bundes bis einschl. 2011 1000 Euro	Finanzhilfe des Bundes Programmjahr 2012 1000 Euro	Finanzhilfe des Bundes insgesamt 1000 Euro
R u h e n d e Sanierungsmaßnahmen					
176	Roßwein, Stadt Mittelsachsen 7022 2	Stadtkern Sanierungsgebiet 1994-1997, 2001-2009 19,02 ha 1994	2.889,301	0,000	2.889,301
177	Rötha, Stadt Leipzig 3934 1	Stadtkern Sanierungsgebiet 1991, 1993-99, 2002-05, 2008-2009, 2011 20,2 ha 1991	1.923,124	0,000	1.923,124
178	Sayda, Stadt Mittelsachsen 2068 2	Ortskern - Dresdner Straße Sanierungsgebiet 1994, 2003-2005, 2009 12 ha 1994	508,460	0,000	508,460
179	Schildau, Gneisenaustadt, Stadt Nordsachsen 3554 2	Historische Altstadt Sanierungsgebiet 1995, 1997-2009 15,5 ha 1995	1.525,152	0,000	1.525,152
180	Schirgiswalde, Stadt Bautzen 2883 2	Ortskern Kirschau Sanierungsgebiet 1995-96, 1998-2002, 2004-2009 16 ha 1995	1.205,274 7,678 *)	0,000	1.205,274
181	Schkeuditz, Stadt Nordsachsen 17692 1	Innenstadt Sanierungsgebiet 1991-1992, 1995-2009, 2011 28,6 ha 1991	6.655,416	0,000	6.655,416
182	Schlettau, Stadt Erzgebirgskreis 2598 1	Altstadt Sanierungsgebiet 2003-2009, 2011 14 ha 2003	579,022	0,000	579,022

Bundesprogramm der Städtebauförderung
Programmbereich: Städtebauliche Sanierungs- und Entwicklungsmaßnahmen
Land: Sachsen

Lfd. Nr.	Gemeinde-Ortsteil Kreis Einwohnerzahl 1 = Städtischer Bereich 2 = Ländlicher Bereich	Bezeichnung der Maßnahme Art des Gebietes (Förderung im Programmjahr) Gebietsgröße in ha Aufnahme in das Bundesprogramm	Finanzhilfe des Bundes bis einschl. 2011 1000 Euro	Finanzhilfe des Bundes Programmjahr 2012 1000 Euro	Finanzhilfe des Bundes insgesamt 1000 Euro
R u h e n d e Sanierungsmaßnahmen					
183	Schneeberg, Stadt Erzgebirgskreis 15552 1	Historische Altstadt Markt Untersuchungsgebiet 1991 16 ha 1991	396,251	0,000	396,251
184	Schönheide Erzgebirgskreis 5047 1	Ortsmitte Sanierungsgebiet 1997-1999, 2001-03, 2005-2008, 2010-2011 26,5 ha 1997	1.182,878	0,000	1.182,878
185	Schwarzenberg/Erzgeb., Stadt Erzgebirgskreis 18687 1	Altstadt Sanierungsgebiet 1992, 2007 12 ha 1992	469,062	0,000	469,062
186	Seifhennersdorf, Stadt Görlitz 4300 2	Zentrum Sanierungsgebiet 1994-2008 22,4 ha 1994	2.147,697	0,000	2.147,697
187	Sohland a. d. Spree Bautzen 7274 2	Ortskern Sanierungsgebiet 1998-1999, 2002-03, 2006-2009 18,73 ha 1998	794,272	0,000	794,272
188	Stadt Wehlen, Stadt Sächsische Schweiz- Osterzgebirge 1703 2	Stadtmitte Sanierungsgebiet 1994-96, 1998, 2001-03, 2007-2011 21,5 ha 1994	1.031,644 37,024 *)	0,000	1.031,644
189	Stollberg/Erzgeb., Stadt Erzgebirgskreis 11891 1	Altstadt Sanierungsgebiet 1992, 1995-98, 2002, 2004-2009 25,5 ha 1992	3.971,540	0,000	3.971,540

Bundesprogramm der Städtebauförderung
Programmbereich: Städtebauliche Sanierungs- und Entwicklungsmaßnahmen
Land: Sachsen

Lfd. Nr.	Gemeinde-Ortsteil Kreis Einwohnerzahl 1 = Städtischer Bereich 2 = Ländlicher Bereich	Bezeichnung der Maßnahme Art des Gebietes (Förderung im Programmjahr) Gebietsgröße in ha Aufnahme in das Bundesprogramm	Finanzhilfe des Bundes bis einschl. 2011 1000 Euro	Finanzhilfe des Bundes Programmjahr 2012 1000 Euro	Finanzhilfe des Bundes insgesamt 1000 Euro
R u h e n d e Sanierungsmaßnahmen					
190	Strehla, Stadt Meißen 3969 2	Altstadt Sanierungsgebiet 1991, 1994, 2000-03, 2006-2009 25,83 ha 1991	1.210,696	0,000	1.210,696
191	Taucha, Stadt Nordsachsen 14338 1	Altstadt Sanierungsgebiet 1994, 1997-2002, 2006 26 ha 1994	2.352,269	0,000	2.352,269
192	Thalheim/Erzgeb., Stadt Erzgebirgskreis 6978 1	Stadtkern Sanierungsgebiet 1993, 1999-2000, 2003 15,4 ha 1993	1.499,453	0,000	1.499,453
193	Tharandt, Stadt Sächsische Schweiz- Osterzgebirge 5490 1	Stadtmitte Sanierungsgebiet 1994-1996, 1998-2009 43 ha 1994	1.609,415	0,000	1.609,415
194	Treuen, Stadt Vogtlandkreis 8614 1	Obere Stadt Untersuchungsgebiet 2008-2009, 2011 15 ha 2008	419,012	0,000	419,012
195	Waldenburg, Stadt Zwickau 4381 1	Ober- und Mittelstadt Sanierungsgebiet 1993, 2001 13,1 ha 1993	198,427	0,000	198,427
196	Waldheim, Stadt Mittelsachsen 8496 2	Stadtzentrum Sanierungsgebiet 1993-2005, 2007-2009 29,52 ha 1993	4.116,318 9,181 *)	0,000	4.116,318

Bundesprogramm der Städtebauförderung
Programmbereich: Städtebauliche Sanierungs- und Entwicklungsmaßnahmen
Land: Sachsen

Lfd. Nr.	Gemeinde-Ortsteil Kreis Einwohnerzahl 1 = Städtischer Bereich 2 = Ländlicher Bereich	Bezeichnung der Maßnahme Art des Gebietes (Förderung im Programmjahr) Gebietsgröße in ha Aufnahme in das Bundesprogramm	Finanzhilfe des Bundes bis einschl. 2011 1000 Euro	Finanzhilfe des Bundes des Bundes Programmjahr 2012 1000 Euro	Finanzhilfe des Bundes insgesamt 1000 Euro
R u h e n d e Sanierungsmaßnahmen					
197	Wechselburg Mittelsachsen 2076 2	Ortszentrum Sanierungsgebiet 2005 11,1 ha 2005	322,818	0,000	322,818
198	Weinböhla Meißen 10214 1	Ortsmitte Sanierungsgebiet 1994-95, 1997-2001, 2003-04, 2006, 2008, 2010-2011 29 ha 1994	3.915,030	0,000	3.915,030
199	Werdau, Stadt Zwickau 22877 1	Am Brühl Sanierungsgebiet 1993-2003, 2005-2009 28,03 ha 1993	6.148,689	0,000	6.148,689
200	Wildenfels, Stadt Zwickau 3911 1	Altstadt Sanierungsgebiet 1995-1998, 2002, 2004-2005 13,18 ha 1995	527,802	0,000	527,802
201	Wilkau-Haßlau, Stadt Zwickau 11127 1	Stadtzentrum Sanierungsgebiet 1995-2004, 2008-2009 11,75 ha 1995	2.334,003	0,000	2.334,003
202	Wilsdruff, Stadt Sächsische Schweiz- Osterzgebirge 13671 1	Stadtkern Sanierungsgebiet 1997-2002, 2005-2007, 2009-2011 35,18 ha 1997	3.537,731	0,000	3.537,731
203	Wittichenau, Stadt Bautzen 6009 2	Altstadt Sanierungsgebiet 1993-1999, 2002-2011 20 ha 1993	3.283,536	0,000	3.283,536

Bundesprogramm der Städtebauförderung
Programmbereich: Städtebauliche Sanierungs- und Entwicklungsmaßnahmen
Land: Sachsen

Lfd. Nr.	Gemeinde-Ortsteil Kreis Einwohnerzahl 1 = Städtischer Bereich 2 = Ländlicher Bereich	Bezeichnung der Maßnahme Art des Gebietes (Förderung im Programmjahr) Gebietsgröße in ha Aufnahme in das Bundesprogramm	Finanzhilfe des Bundes bis einschl. 2011 1000 Euro	Finanzhilfe des Bundes Programmjahr 2012 1000 Euro	Finanzhilfe des Bundes insgesamt 1000 Euro
----------	--	---	--	--	---

R u h e n d e Sanierungsmaßnahmen

204	Wolkenstein, Stadt Erzgebirgskreis 4134 2	Historischer Stadtkern Sanierungsgebiet 1991 4,5 ha 1991	144,742	0,000	144,742
205	Wurzen, Stadt Leipzig 16959 2	Altstadt Sanierungsgebiet 1991, 1993, 1996, 1998-99, 2004-06, 2008-2009 16,95 ha 1991	2.162,675	0,000	2.162,675
206	Zeithain Meißen 6161 2	Alter Dorfkern Sanierungsgebiet 1994-1995, 1997-2009 23,95 ha 1994	2.079,794	0,000	2.079,794
207	Zeithain Meißen 6161 2	Röderau-Bobersen Ortsmitte Röderau Sanierungsgebiet 1993, 1995-96, 1998, 2000-01, 2003, 2006-2008 17,3 ha 1993	1.343,217	0,000	1.343,217
208	Zittau, Stadt Görlitz 28638 2	Historischer Stadtkern Sanierungsgebiet 1991, 1993, 1995, 2000-02, 2004-05, 2008 45,6 ha 1991	2.472,219	0,000	2.472,219
209	Zschopau, Stadt Erzgebirgskreis 10474 1	Altstadt Sanierungsgebiet 1992, 1995-96, 2000, 2004, 2006 14 ha 1992	707,172	0,000	707,172
210	Zwenkau, Stadt Leipzig 8776 1	Stadtkern Sanierungsgebiet 1993-2000, 2003, 2006, 2010-2011 18,3 ha 1993	2.936,964	0,000	2.936,964

Bundesprogramm der Städtebauförderung
Programmbereich: Städtebauliche Sanierungs- und Entwicklungsmaßnahmen
Land: Sachsen

Lfd. Nr.	Gemeinde-Ortsteil Kreis Einwohnerzahl	Bezeichnung der Maßnahme Art des Gebietes (Förderung im Programmjahr) Gebietsgröße in ha Aufnahme in das Bundesprogramm	Finanzhilfe des Bundes bis einschl. 2011	Finanzhilfe des Bundes Programmjahr 2012	Finanzhilfe des Bundes insgesamt
	1 = Städtischer Bereich 2 = Ländlicher Bereich		1000 Euro	1000 Euro	1000 Euro

R u h e n d e Sanierungsmaßnahmen

211	Zwickau, Stadt Zwickau 94340 1	Crossen Sanierungsgebiet 1994-1999, 2003, 2008 18,5 ha 1994	799,444	0,000	799,444
212	Zwickau, Stadt Zwickau 94340 1	Bahnhofsvorstadt Sanierungsgebiet 1992, 1996-99, 2003, 2006-2011 30,5 ha 1992	7.451,305	0,000	7.451,305
213	Zwickau, Stadt Zwickau 94340 1	Oberplanitz Sanierungsgebiet 2002-2003, 2009 21,5 ha 2002	41,195	0,000	41,195
214	Zwickau, Stadt Zwickau 94340 1	Nordvorstadt Sanierungsgebiet 1991, 1993, 1997, 2001, 2006-2009 39 ha 1991	6.335,350	0,000	6.335,350
215	Zwönitz, Stadt Erzgebirgskreis 11278 1	Altstadt Sanierungsgebiet 1993, 1997-2003, 2008, 2010-2011 14,52 ha 1993	2.327,543	0,000	2.327,543

R u h e n d e Sanierungsmaßnahmen

Summe Sanierung	Anzahl: 215	603.081,500	0,000	603.081,500
------------------------	--------------------	--------------------	--------------	--------------------

Bundesprogramm der Städtebauförderung
Programmbereich: Städtebauliche Sanierungs- und Entwicklungsmaßnahmen
Land: Sachsen

Lfd. Nr.	Gemeinde-Ortsteil Kreis Einwohnerzahl 1 = Städtischer Bereich 2 = Ländlicher Bereich	Bezeichnung der Maßnahme Art des Gebietes (Förderung im Programmjahr) Gebietsgröße in ha Aufnahme in das Bundesprogramm	Finanzhilfe des Bundes bis einschl. 2011 1000 Euro	Finanzhilfe des Bundes Programmjahr 2012 1000 Euro	Finanzhilfe des Bundes insgesamt 1000 Euro
A b g e r e c h n e t e Sanierungsmaßnahmen					
1	Borna, Stadt Leipzig 20920 1	Brikettfabrik Witznitz Untersuchungsgebiet 1997-2000 20,8 ha 1997	57,928	0,000	57,928
2	Oschatz, Stadt Nordsachsen 15465 2	Fliegerhorst Sanierungsgebiet 1994 134 ha 1994	3.834,689	0,000	3.834,689
3	Pirna, Stadt Sächsische Schweiz- Osterzgebirge 39030 1	An der Elbe Untersuchungsgebiet 1994-1996 45 ha 1994	4.322,998	0,000	4.322,998
4	Rossau Mittelsachsen 3754 2	Wohnsiedlung Dreiwerden Untersuchungsgebiet 1995 5,7 ha 1995	76,974	0,000	76,974
A b g e r e c h n e t e Sanierungsmaßnahmen					
Summe Sanierung		Anzahl: 4	8.292,589	0,000	8.292,589

Bundesprogramm der Städtebauförderung
Programmbereich: Städtebauliche Sanierungs- und Entwicklungsmaßnahmen
Land: Sachsen

Lfd. Nr.	Gemeinde-Ortsteil Kreis Einwohnerzahl 1 = Städtischer Bereich 2 = Ländlicher Bereich	Bezeichnung der Maßnahme Art des Gebietes (Förderung im Programmjahr) Gebietsgröße in ha Aufnahme in das Bundesprogramm	Finanzhilfe des Bundes bis einschl. 2011 1000 Euro	Finanzhilfe des Bundes des Bundes Programmjahr 2012 1000 Euro	Finanzhilfe des Bundes insgesamt 1000 Euro
A b g e r e c h n e t e Entwicklungsmaßnahmen					
1	Leipzig, Stadt Leipzig, Kreisfreie Stadt 518862 1	Plagwitz West Untersuchungsgebiet 1994 17,6 ha 1994	49,577	0,000	49,577
A b g e r e c h n e t e Entwicklungsmaßnahmen					
Summe Entwicklung		Anzahl: 1	49,577	0,000	49,577

Bundesprogramm der Städtebauförderung
Programmbereich: Städtebauliche Sanierungs- und Entwicklungsmaßnahmen
Land: Sachsen

			Finanzhilfe des Bundes bis einschl. 2011	Finanzhilfe des Bundes Programmjahr 2012	Finanzhilfe des Bundes insgesamt
			1000 Euro	1000 Euro	1000 Euro
- Zusammenstellung: L a u f e n d e Sanierungsmaßnahmen					
Sanierung Städtischer Bereich	Anzahl:	31	96.847,615	3.646,500	100.494,115
Sanierung Ländlicher Bereich	Anzahl:	35	84.746,788	2.691,500	87.438,288
	Anzahl:	66	181.594,403	6.338,000	187.932,403
- Zusammenstellung: R u h e n d e Sanierungsmaßnahmen					
Sanierung Städtischer Bereich	Anzahl:	142	474.754,471	0,000	474.754,471
Sanierung Ländlicher Bereich	Anzahl:	73	128.327,029	0,000	128.327,029
	Anzahl:	215	603.081,500	0,000	603.081,500
- Zusammenstellung: A b g e r e c h n e t e Sanierungsmaßnahmen					
Sanierung Städtischer Bereich	Anzahl:	2	4.380,926	0,000	4.380,926
Sanierung Ländlicher Bereich	Anzahl:	2	3.911,663	0,000	3.911,663
	Anzahl:	4	8.292,589	0,000	8.292,589
- Zusammenstellung: A b g e r e c h n e t e Entwicklungsmaßnahmen					
Entwicklung Städtischer Bereich	Anzahl:	1	49,577	0,000	49,577
Entwicklung Ländlicher Bereich	Anzahl:	0	0,000	0,000	0,000
	Anzahl:	1	49,577	0,000	49,577
Summe: Sachsen	Anzahl:	286	793.018,069	6.338,000	799.356,069
			657,008 *)		

*) Im Betrag enthaltene
Zinsbeträge

Sachsen-Anhalt

Bundesprogramm der Städtebauförderung
Programmbereich: Städtebauliche Sanierungs- und Entwicklungsmaßnahmen
Land: Sachsen-Anhalt

Lfd. Nr.	Gemeinde-Ortsteil Kreis Einwohnerzahl 1 = Städtischer Bereich 2 = Ländlicher Bereich	Bezeichnung der Maßnahme Art des Gebietes (Förderung im Programmjahr) Gebietsgröße in ha Aufnahme in das Bundesprogramm	Finanzhilfe des Bundes bis einschl. 2011 1000 Euro	Finanzhilfe des Bundes des Bundes Programmjahr 2012 1000 Euro	Finanzhilfe des Bundes insgesamt 1000 Euro
L a u f e n d e Sanierungsmaßnahmen					
1	Aken (Elbe), Stadt Anhalt-Bitterfeld 8446 1	Altstadt Sanierungsgebiet 1991-2008, 2010 50 ha 1991	5.443,766	75,000	5.518,766
2	Bad Kösen, Stadt Burgenlandkreis 5161 2	Altstadt Sanierungsgebiet 1992-1998, 2003, 2010 31 ha 1992	2.387,313	100,000	2.487,313
3	Bad Schmiedeberg, Stadt Wittenberg 9162 1	Altstadt Sanierungsgebiet 1991-2002, 2005-2010, 2012 6,4 ha 1991	2.349,906	50,000	2.399,906
4	Bitterfeld-Wolfen, Stadt Anhalt-Bitterfeld 45968 1	Bitterfeld-Stadtkern Sanierungsgebiet 1992 104,6 ha 1992	6.889,413	50,000	6.939,413
5	Burg, Stadt Jerichower Land 24362 1	Altstadt Sanierungsgebiet 1991-2010, 2012 75,7 ha 1991	12.993,223	135,000	13.128,223
6	Dessau-Roßlau, Stadt Dessau-Roßlau, Kreisfreie Stadt 87764 1	Dessau-Nordwest Sanierungsgebiet 2002 36,5 ha 2002	3.274,500	100,000	3.374,500
7	Gerbstedt, Stadt Mansfeld-Südharz 2861 1	Ortskern Sanierungsgebiet 1992-2010, 2012 21,25 ha 1992	3.232,893	1.200,000	4.432,893

Bundesprogramm der Städtebauförderung
Programmbereich: Städtebauliche Sanierungs- und Entwicklungsmaßnahmen
Land: Sachsen-Anhalt

Lfd. Nr.	Gemeinde-Ortsteil Kreis Einwohnerzahl 1 = Städtischer Bereich 2 = Ländlicher Bereich	Bezeichnung der Maßnahme Art des Gebietes (Förderung im Programmjahr) Gebietsgröße in ha Aufnahme in das Bundesprogramm	Finanzhilfe des Bundes bis einschl. 2011 1000 Euro	Finanzhilfe des Bundes des Bundes Programmjahr 2012 1000 Euro	Finanzhilfe des Bundes insgesamt 1000 Euro
L a u f e n d e Sanierungsmaßnahmen					
8	Gommern, Stadt Jerichower Land 11249 1	Altstadt Sanierungsgebiet 1991-2010, 2012 55 ha 1991	4.184,090	50,000	4.234,090
9	Harzgerode, Stadt Harz 8159 2	Ortskern Sanierungsgebiet 2001 18 ha 2001	1.346,468	100,000	1.446,468
10	Ilseburg (Harz), Stadt Harz 9785 1	Kernstadt Sanierungsgebiet Untersuchungsgebiet 1995-2010, 2012 45,2 ha 1995	2.523,306	100,000	2.623,306
11	Kemberg, Stadt Wittenberg 5288 1	Innenstadt Sanierungsgebiet 1992 55,8 ha 1992	3.890,057	150,000	4.040,057
12	Loburg, Stadt Jerichower Land 2276 1	Innenstadt Sanierungsgebiet 1992-96, 98-2000, 2005-2010, 2012 31,45 ha 1992	2.204,138	300,000	2.504,138
13	Magdeburg, Landeshauptstadt Magdeburg, Kreisfreie Stadt 230456 1	Buckau Sanierungsgebiet 1991 84 ha 1991	29.810,963	250,000	30.060,963
14	Mansfeld, Stadt Mansfeld-Südharz 9931 2	Ortskern Sanierungsgebiet 2001-2010, 2012 34 ha 2001	1.833,788	200,000	2.033,788

Bundesprogramm der Städtebauförderung
Programmbereich: Städtebauliche Sanierungs- und Entwicklungsmaßnahmen
Land: Sachsen-Anhalt

Lfd. Nr.	Gemeinde-Ortsteil Kreis Einwohnerzahl 1 = Städtischer Bereich 2 = Ländlicher Bereich	Bezeichnung der Maßnahme Art des Gebietes (Förderung im Programmjahr) Gebietsgröße in ha Aufnahme in das Bundesprogramm	Finanzhilfe des Bundes bis einschl. 2011 1000 Euro	Finanzhilfe des Bundes Programmjahr 2012 1000 Euro	Finanzhilfe des Bundes insgesamt 1000 Euro
L a u f e n d e Sanierungsmaßnahmen					
15	Mücheln (Geiseltal), Stadt Saalekreis 8945 1	Innenstadt Sanierungsgebiet 1993-2010, 2012 26,55 ha 1993	3.358,551	100,000	3.458,551
16	Nienburg (Saale), Stadt Salzlandkreis 4094 1	Kerngebiet Sanierungsgebiet 1992-1998, 2000 11,71 ha 1992	2.407,528	50,000	2.457,528
17	Oschersleben (Bode), Stadt Börde 19173 1	Innenstadt Sanierungsgebiet Untersuchungsgebiet 1991-1995, 1997, 1999 79,5 ha 1991	8.116,881	150,000	8.266,881
18	Osterburg (Altmark), Hansestadt Stendal 11139 1	Altstadt Sanierungsgebiet 1992-2004, 2006-2009, 2012 45,7 ha 1992	6.137,546	25,000	6.162,546
19	Sangerhausen, Stadt Mansfeld-Südharz 30140 1	Kernstadt Sanierungsgebiet 1991-2007, 2009-2010, 2012 54,37 ha 1991	9.478,391	100,000	9.578,391
20	Staßfurt, Stadt Salzlandkreis 29277 1	Alt-Staßfurt Sanierungsgebiet 1991-2009, 2011 48,5 ha 1991	9.830,476	100,000	9.930,476
21	Tangermünde, Stadt Stendal 9336 1	Altstadt Untersuchungsgebiet 1999-2009, 2012 51,3 ha 1999	855,631	40,000	895,631

Bundesprogramm der Städtebauförderung
Programmbereich: Städtebauliche Sanierungs- und Entwicklungsmaßnahmen
Land: Sachsen-Anhalt

Lfd. Nr.	Gemeinde-Ortsteil Kreis Einwohnerzahl 1 = Städtischer Bereich 2 = Ländlicher Bereich	Bezeichnung der Maßnahme Art des Gebietes (Förderung im Programmjahr) Gebietsgröße in ha Aufnahme in das Bundesprogramm	Finanzhilfe des Bundes bis einschl. 2011 1000 Euro	Finanzhilfe des Bundes Programmjahr 2012 1000 Euro	Finanzhilfe des Bundes insgesamt 1000 Euro
----------	--	---	--	--	---

L a u f e n d e Sanierungsmaßnahmen

22	Teuchern, Stadt Burgenlandkreis 3387 1	Altstadt Sanierungsgebiet 1991-2004, 2006-2009, 2012 33,37 ha 1991	3.366,871	50,000	3.416,871
23	Thale, Stadt Harz 16728 1	Innenstadt Sanierungsgebiet 1992, 2006, 2010, 2012 34 ha 1992	7.206,477	50,000	7.256,477
24	Wittenberg, Lutherstadt Wittenberg 47256 1	Altstadt Sanierungsgebiet 1992 69 ha 1992	9.172,731	125,000	9.297,731
25	Zerbst/Anhalt, Stadt Anhalt-Bitterfeld 14652 1	Altstadt Sanierungsgebiet 1991-2004, 2006 92,64 ha 1991	5.297,274	100,000	5.397,274

L a u f e n d e Sanierungsmaßnahmen

Summe Sanierung	Anzahl: 25	147.592,181	3.750,000	151.342,181
------------------------	-------------------	--------------------	------------------	--------------------

Bundesprogramm der Städtebauförderung
Programmbereich: Städtebauliche Sanierungs- und Entwicklungsmaßnahmen
Land: Sachsen-Anhalt

Lfd. Nr.	Gemeinde-Ortsteil Kreis Einwohnerzahl 1 = Städtischer Bereich 2 = Ländlicher Bereich	Bezeichnung der Maßnahme Art des Gebietes (Förderung im Programmjahr) Gebietsgröße in ha Aufnahme in das Bundesprogramm	Finanzhilfe des Bundes bis einschl. 2011 1000 Euro	Finanzhilfe des Bundes des Bundes Programmjahr 2012 1000 Euro	Finanzhilfe des Bundes insgesamt 1000 Euro
R u h e n d e Sanierungsmaßnahmen					
1	Arendsee (Altmark), Stadt Altmarkkreis Salzwedel 2795 1	Stadtkern Sanierungsgebiet 1999-2004, 2006-2009 49,1 ha 1999	691,827	0,000	691,827
2	Aschersleben, Stadt Salzlandkreis 28930 1	Innenstadt Sanierungsgebiet 1993-2011 66,66 ha 1993	6.922,766	0,000	6.922,766
3	Bad Bibra, Stadt Burgenlandkreis 2969 2	Altstadt Sanierungsgebiet 2010 23 ha 2010	40,000	0,000	40,000
4	Bad Dürrenberg, Stadt Saalekreis 11009 1	Stadtkern Sanierungsgebiet 1998-2010 45 ha 1998	2.643,393	0,000	2.643,393
5	Barby (Elbe), Stadt Salzlandkreis 4170 1	Altstadt Sanierungsgebiet 1993-2007, 2010-2011 24,38 ha 1993	2.648,180	0,000	2.648,180
6	Bernburg (Saale), Stadt Salzlandkreis 30201 1	Altstadt Sanierungsgebiet 1995-2011 43,1 ha 1995	6.983,199	0,000	6.983,199
7	Bismark (Altmark), Stadt Stendal 3115 2	Stadtkern Sanierungsgebiet 2010 20,9 ha 2010	75,000	0,000	75,000

Bundesprogramm der Städtebauförderung
Programmbereich: Städtebauliche Sanierungs- und Entwicklungsmaßnahmen
Land: Sachsen-Anhalt

Lfd. Nr.	Gemeinde-Ortsteil Kreis Einwohnerzahl 1 = Städtischer Bereich 2 = Ländlicher Bereich	Bezeichnung der Maßnahme Art des Gebietes (Förderung im Programmjahr) Gebietsgröße in ha Aufnahme in das Bundesprogramm	Finanzhilfe des Bundes bis einschl. 2011 1000 Euro	Finanzhilfe des Bundes des Bundes Programmjahr 2012 1000 Euro	Finanzhilfe des Bundes insgesamt 1000 Euro
R u h e n d e Sanierungsmaßnahmen					
8	Bitterfeld-Wolfen, Stadt Anhalt-Bitterfeld 45968 1	Wolfen-Thalheim Sanierungsgebiet 1994-96, 1999-2003, 2006-07 40,1 ha 1994	1.990,940	0,000	1.990,940
9	Braunsbedra, Stadt Saalekreis 12077 2	OT Braunsdorf Sanierungsgebiet 2010 18,5 ha 2010	50,000	0,000	50,000
10	Calbe (Saale), Stadt Salzlandkreis 10139 1	Altstadt Sanierungsgebiet 1991-97, 99-2004, 2006, 2008-2009 20,3 ha 1991	3.834,461	0,000	3.834,461
11	Coswig (Anhalt), Stadt Wittenberg 12464 1	Altstadt Sanierungsgebiet 1993-2006 28 ha 1993	2.254,967	0,000	2.254,967
12	Dessau-Roßlau, Stadt Dessau-Roßlau, Kreisfreie Stadt 87764 1	Roßlau-Altstadt Sanierungsgebiet 1991-2009 40 ha 1991	4.499,451	0,000	4.499,451
13	Dessau-Roßlau, Stadt Dessau-Roßlau, Kreisfreie Stadt 87764 1	Dessau-Nord Sanierungsgebiet 1991-2002, 2004-2010 71 ha 1991	13.153,918	0,000	13.153,918
14	Egeln, Stadt Salzlandkreis 3767 1	Ortskern Sanierungsgebiet 1992-2008 25,7 ha 1992	2.949,305	0,000	2.949,305

Bundesprogramm der Städtebauförderung
Programmbereich: Städtebauliche Sanierungs- und Entwicklungsmaßnahmen
Land: Sachsen-Anhalt

Lfd. Nr.	Gemeinde-Ortsteil Kreis Einwohnerzahl 1 = Städtischer Bereich 2 = Ländlicher Bereich	Bezeichnung der Maßnahme Art des Gebietes (Förderung im Programmjahr) Gebietsgröße in ha Aufnahme in das Bundesprogramm	Finanzhilfe des Bundes bis einschl. 2011 1000 Euro	Finanzhilfe des Bundes des Programmjahr 2012 1000 Euro	Finanzhilfe des Bundes insgesamt 1000 Euro
R u h e n d e Sanierungsmaßnahmen					
15	Eisleben, Lutherstadt Mansfeld-Südharz 24586 1	Innenstadt Sanierungsgebiet 1993-2010 54 ha 1993	3.656,939	0,000	3.656,939
16	Elbingerode (Harz), Stadt Harz 5226 2	Stadtkern Sanierungsgebiet 2010 18 ha 2010	154,100	0,000	154,100
17	Freyburg (Unstrut), Stadt Burgenlandkreis 5081 1	Altstadt Sanierungsgebiet 1993-2004, 2006-2009, 2011 36,36 ha 1993	2.614,375	0,000	2.614,375
18	Gardelegen, Hansestadt Altmarkkreis Salzwedel 12892 1	Altstadt Sanierungsgebiet 1991-2010 70 ha 1991	6.170,924	0,000	6.170,924
19	Genthin, Stadt Jerichower Land 15706 1	Innenstadt Sanierungsgebiet 1994-2011 55 ha 1994	3.042,188	0,000	3.042,188
20	Gernrode, Stadt Harz 3710 2	Innenstadt Sanierungsgebiet 2010 16,8 ha 2010	15,000	0,000	15,000
21	Gräfenhainichen, Stadt Wittenberg 7550 1	Altstadt Sanierungsgebiet 1992-2009, 2011 22 ha 1992	3.253,300	0,000	3.253,300

Bundesprogramm der Städtebauförderung
Programmbereich: Städtebauliche Sanierungs- und Entwicklungsmaßnahmen
Land: Sachsen-Anhalt

Lfd. Nr.	Gemeinde-Ortsteil Kreis Einwohnerzahl	Bezeichnung der Maßnahme Art des Gebietes (Förderung im Programmjahr) Gebietsgröße in ha Aufnahme in das Bundesprogramm	Finanzhilfe des Bundes bis einschl. 2011	Finanzhilfe des Bundes Programmjahr 2012	Finanzhilfe des Bundes insgesamt
	1 = Städtischer Bereich 2 = Ländlicher Bereich		1000 Euro	1000 Euro	1000 Euro

R u h e n d e Sanierungsmaßnahmen

22	Halberstadt, Stadt Harz 38169 1	Innenstadt Modellvorhaben Sanierungsgebiet M: 1990-1994 1995-2009, 2011 90,9 ha 1990	24.571,318	0,000	24.571,318
23	Haldensleben, Stadt Börde 19018 1	Historischer Stadtkern Sanierungsgebiet 1991-2009, 2011 39 ha 1991	12.462,382	0,000	12.462,382
24	Halle (Saale), Stadt Halle (Saale), Kreisfreie Stadt 232323 1	Historischer Altstadt kern Sanierungsgebiet Untersuchungsgebiet 1991-2011 82,8 ha 1991	20.731,707	0,000	20.731,707
25	Halle (Saale), Stadt Halle (Saale), Kreisfreie Stadt 232323 1	Altindustriestandort Merseburger Straße Untersuchungsgebiet 2002-2011 130 ha 2002	3.653,320	0,000	3.653,320
26	Havelberg, Hansestadt Stendal 7124 1	Stadtinsel Sanierungsgebiet 1997-2004, 2006-2010 12,5 ha 1997	422,889	0,000	422,889
27	Helbra Mansfeld-Südharz 4383 1	Ortskern Sanierungsgebiet 1992-1996, 1998-2011 65 ha 1992	3.134,311	0,000	3.134,311
28	Hettstedt, Stadt Mansfeld-Südharz 14427 1	Ortskern Sanierungsgebiet 1991-2010 23 ha 1991	5.744,446	0,000	5.744,446

Bundesprogramm der Städtebauförderung
Programmbereich: Städtebauliche Sanierungs- und Entwicklungsmaßnahmen
Land: Sachsen-Anhalt

Lfd. Nr.	Gemeinde-Ortsteil Kreis Einwohnerzahl 1 = Städtischer Bereich 2 = Ländlicher Bereich	Bezeichnung der Maßnahme Art des Gebietes (Förderung im Programmjahr) Gebietsgröße in ha Aufnahme in das Bundesprogramm	Finanzhilfe des Bundes bis einschl. 2011 1000 Euro	Finanzhilfe des Bundes des Programmjahr 2012 1000 Euro	Finanzhilfe des Bundes insgesamt 1000 Euro
R u h e n d e Sanierungsmaßnahmen					
29	Hohemölsen, Stadt Burgenlandkreis 8976 1	Innenstadt Sanierungsgebiet 1992-2008, 2010 21,82 ha 1992	4.113,288	0,000	4.113,288
30	Hoym, Stadt Salzlandkreis 2570 2	Altstadt Sanierungsgebiet 2010 12,8 ha 2010	50,000	0,000	50,000
31	Jerichow, Stadt Jerichower Land 2158 2	Stadtkern / Kloster Sanierungsgebiet 2010 19,8 ha 2010	50,000	0,000	50,000
32	Jeßnitz (Anhalt), Stadt Anhalt-Bitterfeld 3553 2	Ortskern Jeßnitz Sanierungsgebiet 2010 19,5 ha 2010	95,900	0,000	95,900
33	Kelbra (Kyffhäuser), Stadt Mansfeld-Südharz 3725 2	Stadtkern Sanierungsgebiet 2010 18,6 ha 2010	150,000	0,000	150,000
34	Klötze, Stadt Altmarkkreis Salzwedel 5044 1	Zentrum Sanierungsgebiet 1992-2004, 2006-2010 37,2 ha 1992	5.748,166	0,000	5.748,166
35	Köthen (Anhalt), Stadt Anhalt-Bitterfeld 28576 1	Innenstadt Sanierungsgebiet 1991-2011 38,37 ha 1991	10.105,515	0,000	10.105,515

Bundesprogramm der Städtebauförderung
Programmbereich: Städtebauliche Sanierungs- und Entwicklungsmaßnahmen
Land: Sachsen-Anhalt

Lfd. Nr.	Gemeinde-Ortsteil Kreis Einwohnerzahl	Bezeichnung der Maßnahme Art des Gebietes (Förderung im Programmjahr) Gebietsgröße in ha Aufnahme in das Bundesprogramm	Finanzhilfe des Bundes bis einschl. 2011	Finanzhilfe des Bundes Programmjahr 2012	Finanzhilfe des Bundes insgesamt
	1 = Städtischer Bereich 2 = Ländlicher Bereich		1000 Euro	1000 Euro	1000 Euro

R u h e n d e Sanierungsmaßnahmen

36	Landsberg, Stadt Saalekreis 8303 1	Altstadt Modellvorhaben Sanierungsgebiet M: 1990-1994 1995-2010 17,9 ha 1990	6.502,452	0,000	6.502,452
37	Laucha an der Unstrut, Stadt Burgenlandkreis 3200 1	Altstadt Sanierungsgebiet 1991-2004, 2006-2009 23,56 ha 1991	2.894,548	0,000	2.894,548
38	Leuna, Stadt Saalekreis 14552 1	Neu Rössen Sanierungsgebiet 1996-2010 102,2 ha 1996	3.799,507	0,000	3.799,507
39	Löbejün, Stadt Saalekreis 2247 2	Historischer Stadtkern Sanierungsgebiet 2010 17 ha 2010	125,000	0,000	125,000
40	Lützen, Stadt Burgenlandkreis 4160 2	Innenstadt Untersuchungsgebiet 2010 21,7 ha 2010	170,000	0,000	170,000
41	Merseburg, Stadt Saalekreis 34313 1	Innenstadt Sanierungsgebiet 1993-2011 70,66 ha 1993	8.689,807	0,000	8.689,807
42	Naumburg (Saale), Stadt Burgenlandkreis 28259 1	Altstadt Modellvorhaben Sanierungsgebiet Untersuchungsgebiet M: 1991-1994 1995-2011 57,64 ha 1991	30.420,912	0,000	30.420,912

Bundesprogramm der Städtebauförderung
Programmbereich: Städtebauliche Sanierungs- und Entwicklungsmaßnahmen
Land: Sachsen-Anhalt

Lfd. Nr.	Gemeinde-Ortsteil Kreis Einwohnerzahl 1 = Städtischer Bereich 2 = Ländlicher Bereich	Bezeichnung der Maßnahme Art des Gebietes (Förderung im Programmjahr) Gebietsgröße in ha Aufnahme in das Bundesprogramm	Finanzhilfe des Bundes bis einschl. 2011 1000 Euro	Finanzhilfe des Bundes des Programmjahr 2012 1000 Euro	Finanzhilfe des Bundes insgesamt 1000 Euro
R u h e n d e Sanierungsmaßnahmen					
43	Oebisfelde, Stadt Börde 7070 2	Altstadt Sanierungsgebiet 2010 12 ha 2010	170,000	0,000	170,000
44	Pretzsch Burgenlandkreis 171 2	Altstadt Sanierungsgebiet 2010 10 ha 2010	70,000	0,000	70,000
45	Quedlinburg, Stadt Harz 21203 1	Innenstadt Sanierungsgebiet 1992-2009 180 ha 1992	12.368,012	0,000	12.368,012
46	Querfurt, Stadt Saalekreis 11994 1	Altstadt Sanierungsgebiet 1991-2007 71,78 ha 1991	7.761,145	0,000	7.761,145
47	Salzwedel, Hansestadt Altmarkkreis Salzwedel 19645 1	Altstadt Sanierungsgebiet 1993-2010 42 ha 1993	6.677,065	0,000	6.677,065
48	Sandersleben (Anhalt), Stadt Mansfeld-Südharz 1850 2	Stadtkern Sanierungsgebiet 2010 23,88 ha 2010	125,000	0,000	125,000
49	Schönebeck (Elbe), Stadt Salzlandkreis 34305 1	Bad Salzelmen Sanierungsgebiet 1992-2005 57,3 ha 1992	11.087,101	0,000	11.087,101

Bundesprogramm der Städtebauförderung
Programmbereich: Städtebauliche Sanierungs- und Entwicklungsmaßnahmen
Land: Sachsen-Anhalt

Lfd. Nr.	Gemeinde-Ortsteil Kreis Einwohnerzahl 1 = Städtischer Bereich 2 = Ländlicher Bereich	Bezeichnung der Maßnahme Art des Gebietes (Förderung im Programmjahr) Gebietsgröße in ha Aufnahme in das Bundesprogramm	Finanzhilfe des Bundes bis einschl. 2011 1000 Euro	Finanzhilfe des Bundes Programmjahr 2012 1000 Euro	Finanzhilfe des Bundes insgesamt 1000 Euro
----------	--	---	--	--	---

R u h e n d e Sanierungsmaßnahmen

50	Schönebeck (Elbe), Stadt Salzlandkreis 34305 1	Altstadt Sanierungsgebiet 2005-2011 118 ha 2005	1.178,275	0,000	1.178,275
51	Seehausen, Stadt Börde 1752 1	Ortskern Sanierungsgebiet 1991-2004, 2006-2009, 2011 27,4 ha 1991	3.973,357	0,000	3.973,357
52	Stendal, Stadt Stendal 35521 1	Altstadt Sanierungsgebiet 1993-2011 94 ha 1993	6.604,481	0,000	6.604,481
53	Wanzleben, Stadt Börde 5169 1	Altstadt Sanierungsgebiet 1993-2009 30,13 ha 1993	2.761,971	0,000	2.761,971
54	Weißenfels, Stadt Burgenlandkreis 28635 1	Altstadt Sanierungsgebiet 1993-2011 49 ha 1993	7.896,186	0,000	7.896,186
55	Wernigerode, Stadt Harz 33821 1	Altstadt Sanierungsgebiet Untersuchungsgebiet 1993-2011 156,5 ha 1993	9.142,989	0,000	9.142,989
56	Wettin, Stadt Saalekreis 2355 1	Stadtkern Sanierungsgebiet 1991-94, 1998-2002, 2005-07 27 ha 1991	2.375,568	0,000	2.375,568

Bundesprogramm der Städtebauförderung
Programmbereich: Städtebauliche Sanierungs- und Entwicklungsmaßnahmen
Land: Sachsen-Anhalt

Lfd. Nr.	Gemeinde-Ortsteil Kreis Einwohnerzahl 1 = Städtischer Bereich 2 = Ländlicher Bereich	Bezeichnung der Maßnahme Art des Gebietes (Förderung im Programmjahr) Gebietsgröße in ha Aufnahme in das Bundesprogramm	Finanzhilfe des Bundes bis einschl. 2011 1000 Euro	Finanzhilfe des Bundes des Bundes Programmjahr 2012 1000 Euro	Finanzhilfe des Bundes insgesamt 1000 Euro
----------	--	---	--	--	---

R u h e n d e Sanierungsmaßnahmen

57	Wippra Mansfelder Land 1552 2	Ortskern Sanierungsgebiet 2010 26,4 ha 2010	50,000	0,000	50,000
58	Wittenberg, Lutherstadt Wittenberg 47256 1	Piesteritzer Werksiedlung Untersuchungsgebiet 1996-1998, 2000 11 ha 1996	1.533,876	0,000	1.533,876
59	Wolmirstedt, Stadt Börde 12153 1	Stadtkern Sanierungsgebiet 1993-2010 42 ha 1993	4.567,934	0,000	4.567,934
60	Zeitz, Stadt Burgenlandkreis 29765 1	Ortskern Sanierungsgebiet 1991-2011 61,74 ha 1991	13.539,835	0,000	13.539,835
61	Zschornowitz Wittenberg 2729 2	Werksiedlung Kolonie Untersuchungsgebiet 1996-2004, 2006-2008 20 ha 1996	2.620,164	0,000	2.620,164

R u h e n d e Sanierungsmaßnahmen

Summe Sanierung	Anzahl: 61	305.782,660	0,000	305.782,660
------------------------	-------------------	--------------------	--------------	--------------------

Bundesprogramm der Städtebauförderung
Programmbereich: Städtebauliche Sanierungs- und Entwicklungsmaßnahmen
Land: Sachsen-Anhalt

Lfd. Nr.	Gemeinde-Ortsteil Kreis Einwohnerzahl 1 = Städtischer Bereich 2 = Ländlicher Bereich	Bezeichnung der Maßnahme Art des Gebietes (Förderung im Programmjahr) Gebietsgröße in ha Aufnahme in das Bundesprogramm	Finanzhilfe des Bundes bis einschl. 2011 1000 Euro	Finanzhilfe des Bundes Programmjahr 2012 1000 Euro	Finanzhilfe des Bundes insgesamt 1000 Euro
----------	--	---	--	--	---

R u h e n d e Entwicklungsmaßnahmen

1	Dessau-Roßlau, Stadt Dessau-Roßlau, Kreisfreie Stadt 87764 1	Dessau-Kochstedt Entwicklungsgebiet 1997-1998, 2000 67 ha 1997	2.131,771	0,000	2.131,771
2	Halle (Saale), Stadt Halle (Saale), Kreisfreie Stadt 232323 1	Heide-Süd Entwicklungsgebiet 1997-2009 214 ha 1997	9.178,100	0,000	9.178,100
3	Magdeburg, Landeshauptstadt Magdeburg, Kreisfreie Stadt 230456 1	Rothensee Zone IV Entwicklungsgebiet 1997-2011 98 ha 1997	10.774,062	0,000	10.774,062
4	Weißenfels, Stadt Burgenlandkreis 28635 1	Neustadt Entwicklungsgebiet 2004-2005 30,9 ha 2004	1.185,500	0,000	1.185,500

R u h e n d e Entwicklungsmaßnahmen

Summe Entwicklung	Anzahl: 4	23.269,433	0,000	23.269,433
--------------------------	------------------	-------------------	--------------	-------------------

Bundesprogramm der Städtebauförderung
Programmbereich: Städtebauliche Sanierungs- und Entwicklungsmaßnahmen
Land: Sachsen-Anhalt

Lfd. Nr.	Gemeinde-Ortsteil Kreis Einwohnerzahl 1 = Städtischer Bereich 2 = Ländlicher Bereich	Bezeichnung der Maßnahme Art des Gebietes (Förderung im Programmjahr) Gebietsgröße in ha Aufnahme in das Bundesprogramm	Finanzhilfe des Bundes bis einschl. 2011 1000 Euro	Finanzhilfe des Bundes Programmjahr 2012 1000 Euro	Finanzhilfe des Bundes insgesamt 1000 Euro
----------	--	---	--	--	---

A b g e r e c h n e t e Entwicklungsmaßnahmen

1	Quedlinburg, Stadt Harz 21203 1	Süderstadt Untersuchungsgebiet 1996 7 ha 1996	34,235	0,000	34,235
---	--	---	--------	-------	--------

A b g e r e c h n e t e Entwicklungsmaßnahmen

Summe Entwicklung	Anzahl: 1	34,235	0,000	34,235
--------------------------	------------------	---------------	--------------	---------------

Bundesprogramm der Städtebauförderung
Programmbereich: Städtebauliche Sanierungs- und Entwicklungsmaßnahmen
Land: Sachsen-Anhalt

			Finanzhilfe des Bundes bis einschl. 2011	Finanzhilfe des Bundes Programmjahr 2012	Finanzhilfe des Bundes insgesamt
			1000 Euro	1000 Euro	1000 Euro
- Zusammenstellung: L a u f e n d e Sanierungsmaßnahmen					
Sanierung Städtischer Bereich	Anzahl:	22	142.024,612	3.350,000	145.374,612
Sanierung Ländlicher Bereich	Anzahl:	3	5.567,569	400,000	5.967,569
	Anzahl:	25	147.592,181	3.750,000	151.342,181
- Zusammenstellung: R u h e n d e Sanierungsmaßnahmen					
Sanierung Städtischer Bereich	Anzahl:	45	301.772,496	0,000	301.772,496
Sanierung Ländlicher Bereich	Anzahl:	16	4.010,164	0,000	4.010,164
	Anzahl:	61	305.782,660	0,000	305.782,660
- Zusammenstellung: R u h e n d e Entwicklungsmaßnahmen					
Entwicklung Städtischer Bereich	Anzahl:	4	23.269,433	0,000	23.269,433
Entwicklung Ländlicher Bereich	Anzahl:	0	0,000	0,000	0,000
	Anzahl:	4	23.269,433	0,000	23.269,433
- Zusammenstellung: A b g e r e c h n e t e Entwicklungsmaßnahmen					
Entwicklung Städtischer Bereich	Anzahl:	1	34,235	0,000	34,235
Entwicklung Ländlicher Bereich	Anzahl:	0	0,000	0,000	0,000
	Anzahl:	1	34,235	0,000	34,235
Summe: Sachsen-Anhalt	Anzahl:	91	476.678,509	3.750,000	480.428,509

Thüringen

Bundesprogramm der Städtebauförderung
Programmbereich: Städtebauliche Sanierungs- und Entwicklungsmaßnahmen
Land: Thüringen

Lfd. Nr.	Gemeinde-Ortsteil Kreis Einwohnerzahl 1 = Städtischer Bereich 2 = Ländlicher Bereich	Bezeichnung der Maßnahme Art des Gebietes (Förderung im Programmjahr) Gebietsgröße in ha Aufnahme in das Bundesprogramm	Finanzhilfe des Bundes bis einschl. 2011 1000 Euro	Finanzhilfe des Bundes Programmjahr 2012 1000 Euro	Finanzhilfe des Bundes insgesamt 1000 Euro
L a u f e n d e Sanierungsmaßnahmen					
1	Bad Blankenburg, Stadt Saalfeld-Rudolstadt 7173 1	Altstadt Sanierungsgebiet 1991-2005, 2009 9,6 ha 1991	7.839,939	33,700	7.873,639
2	Bad Colberg-Heildburg, Stadt Hildburghausen 2118 1	Altstadt Heildburg Sanierungsgebiet 1991-95, 2001-02, 2005-2009, 2011 33,5 ha 1991	966,280	30,000	996,280
3	Bad Frankenhausen/Kyffhäuser, Stadt Kyffhäuserkreis 9000 2	Historischer Stadtkern Sanierungsgebiet 1991 45 ha 1991	5.663,954	278,750	5.942,704
4	Bad Klosterlausnitz Saale-Holzland-Kreis 3453 2	Altstadt Sanierungsgebiet 1991 27 ha 1991	2.412,345	16,550	2.428,895
5	Bad Köstritz, Stadt Greiz 3732 1	Altstadt Sanierungsgebiet 1992-2004, 2008-2009, 2012 34,15 ha 1992	2.956,929	29,950	2.986,879
6	Bad Liebenstein, Stadt Wartburgkreis 3965 2	Stadtzentrum Sanierungsgebiet 1991-2001, 2003-2008, 2012 53,9 ha 1991	2.423,339	10,000	2.433,339
7	Bad Sulza, Stadt Weimarer-Land 2976 2	Innenstadt Untersuchungsgebiet 1991-1997, 1999, 2002-06, 2012 25 ha 1991	1.054,414	22,000	1.076,414

Bundesprogramm der Städtebauförderung
Programmbereich: Städtebauliche Sanierungs- und Entwicklungsmaßnahmen
Land: Thüringen

Lfd. Nr.	Gemeinde-Ortsteil Kreis Einwohnerzahl 1 = Städtischer Bereich 2 = Ländlicher Bereich	Bezeichnung der Maßnahme Art des Gebietes (Förderung im Programmjahr) Gebietsgröße in ha Aufnahme in das Bundesprogramm	Finanzhilfe des Bundes bis einschl. 2011 1000 Euro	Finanzhilfe des Bundes Programmjahr 2012 1000 Euro	Finanzhilfe des Bundes insgesamt 1000 Euro
L a u f e n d e Sanierungsmaßnahmen					
8	Buttstädt, Stadt Sömmerda 2598 2	Altstadt Sanierungsgebiet 1991-2005, 2012 15 ha 1991	3.150,645	6,000	3.156,645
9	Creuzburg, Stadt Wartburgkreis 2427 1	Stadtkern Sanierungsgebiet 1998-2010, 2012 26,5 ha 1998	1.659,607	66,150	1.725,757
10	Crossen an der Elster Saale-Holzland-Kreis 1780 1	Ortskern Sanierungsgebiet 1991-1998, 2004-06, 2008, 2010 14,9 ha 1991	1.483,217	11,650	1.494,867
11	Dingelstädt, Stadt Eichsfeld 4698 2	Altstadt Sanierungsgebiet 1995 23,6 ha 1995	4.472,391	180,050	4.652,441
12	Ebeleben, Stadt Kyffhäuserkreis 2957 1	Ortskern Sanierungsgebiet 1991-1993, 1995-2005, 2011 2,5 ha 1991	1.467,676	16,650	1.484,326
13	Eisenberg, Stadt Saale-Holzland-Kreis 11087 1	Altstadt Sanierungsgebiet 1991-2010, 2012 43,8 ha 1991	4.563,913	29,900	4.593,813
14	Eisfeld, Stadt Hildburghausen 5632 1	Stadtkern Sanierungsgebiet 1991-1997, 1999-02, 2004-06, 2009-2010, 2012 20 ha 1991	2.308,372	43,300	2.351,672

Bundesprogramm der Städtebauförderung
Programmbereich: Städtebauliche Sanierungs- und Entwicklungsmaßnahmen
Land: Thüringen

Lfd. Nr.	Gemeinde-Ortsteil Kreis Einwohnerzahl 1 = Städtischer Bereich 2 = Ländlicher Bereich	Bezeichnung der Maßnahme Art des Gebietes (Förderung im Programmjahr) Gebietsgröße in ha Aufnahme in das Bundesprogramm	Finanzhilfe des Bundes bis einschl. 2011 1000 Euro	Finanzhilfe des Bundes Programmjahr 2012 1000 Euro	Finanzhilfe des Bundes insgesamt 1000 Euro
L a u f e n d e Sanierungsmaßnahmen					
15	Friedrichroda, Stadt Gotha 7475 1	Innenstadt Sanierungsgebiet 1991-2009, 2012 71,6 ha 1991	5.021,384	129,450	5.150,834
16	Geisa, Stadt Wartburgkreis 4752 1	Altstadt Sanierungsgebiet 1992-2009, 2012 19,4 ha 1992	4.080,723	20,000	4.100,723
17	Gera, Stadt Gera, Kreisfreie Stadt 99987 1	Sanierung Parkstraße Sanierungsgebiet 1993, 1996-2001, 2005, 2012 11,5 ha 1993	1.657,889	9,950	1.667,839
18	Gößnitz, Stadt Altenburger Land 3823 1	Stadtkern Sanierungsgebiet 1991-2005, 2007 19 ha 1991	2.686,813	8,650	2.695,463
19	Greiz, Stadt Greiz 22150 1	Altstadt Sanierungsgebiet 1991-2000, 2002-03, 2006-2009, 2011 24,65 ha 1991	4.384,312	84,950	4.469,262
20	Großbreitenbach, Stadt Ilm-Kreis 2700 1	Sanierung Großbreitenbach Sanierungsgebiet 2002 17,5 ha 2002	1.527,400	29,950	1.557,350
21	Heldrungen, Stadt Kyffhäuserkreis 2209 1	Ortskern Sanierungsgebiet 1991-1998, 2001 30,8 ha 1991	2.250,536	600,000	2.850,536

Bundesprogramm der Städtebauförderung
Programmbereich: Städtebauliche Sanierungs- und Entwicklungsmaßnahmen
Land: Thüringen

Lfd. Nr.	Gemeinde-Ortsteil Kreis Einwohnerzahl 1 = Städtischer Bereich 2 = Ländlicher Bereich	Bezeichnung der Maßnahme Art des Gebietes (Förderung im Programmjahr) Gebietsgröße in ha Aufnahme in das Bundesprogramm	Finanzhilfe des Bundes bis einschl. 2011 1000 Euro	Finanzhilfe des Bundes des Bundes Programmjahr 2012 1000 Euro	Finanzhilfe des Bundes insgesamt 1000 Euro
L a u f e n d e Sanierungsmaßnahmen					
22	Heringen/Helme, Stadt Nordhausen 2251 1	Sanierung Heringen/Helme Sanierungsgebiet 2002-2009, 2011 22,75 ha 2002	2.070,000	21,650	2.091,650
23	Jena, Stadt Jena, Kreisfreie Stadt 104449 1	Sophienstraße Sanierungsgebiet 1991-2005, 2007, 2009 14,4 ha 1992	2.976,048	6,800	2.982,848
24	Jena, Stadt Jena, Kreisfreie Stadt 104449 1	Unteraue Sanierungsgebiet 1993-95, 97-98, 2000-06, 2008, 2011 53,4 ha 1993	1.708,591	66,700	1.775,291
25	Jena, Stadt Jena, Kreisfreie Stadt 104449 1	Karl-Liebknecht-Straße Sanierungsgebiet 1991-2008, 2010, 2012 42,9 ha 1991	3.872,918	108,350	3.981,268
26	Kölleda, Stadt Sömmerda 5526 1	Altstadt Sanierungsgebiet 1991-2003, 2005-2010, 2012 18 ha 1991	2.637,940	91,600	2.729,540
27	Königsee, Stadt Saalfeld-Rudolstadt 5183 1	Ortskern Sanierungsgebiet 1992-2003, 2005-06, 2008, 2011 15,78 ha 1992	2.394,199	1,650	2.395,849
28	Langewiesen, Stadt Ilm-Kreis 3547 1	Sanierung Langewiesen Sanierungsgebiet 2006-2008, 2011 36 ha 2006	285,282	20,000	305,282

Bundesprogramm der Städtebauförderung
Programmbereich: Städtebauliche Sanierungs- und Entwicklungsmaßnahmen
Land: Thüringen

Lfd. Nr.	Gemeinde-Ortsteil Kreis Einwohnerzahl 1 = Städtischer Bereich 2 = Ländlicher Bereich	Bezeichnung der Maßnahme Art des Gebietes (Förderung im Programmjahr) Gebietsgröße in ha Aufnahme in das Bundesprogramm	Finanzhilfe des Bundes bis einschl. 2011 1000 Euro	Finanzhilfe des Bundes des Programmjahr 2012 1000 Euro	Finanzhilfe des Bundes insgesamt 1000 Euro
----------	--	---	--	--	---

L a u f e n d e Sanierungsmaßnahmen

29	Leinefelde-Worbis, Stadt Eichsfeld 19761 1	Altstadt Leinefelde Sanierungsgebiet 1991-2008, 2012 28,8 ha 1991	3.361,200	26,650	3.387,850
30	Marksuhl Wartburgkreis 3080 1	Sanierung Marksuhl Untersuchungsgebiet 2006-2009, 2012 15 ha 2006	566,550	32,300	598,850
31	Meuselwitz, Stadt Altenburger Land 11385 1	Innenstadt Sanierungsgebiet 1991-2001, 2004-2010, 2012 41,68 ha 1991	2.290,108	48,300	2.338,408
32	Nesse-Apfelstädt Gotha 6159 1	Ortskern Neudietendorf Sanierungsgebiet 1991-2007, 2009 10,4 ha 1991	3.657,256	39,600	3.696,856
33	Ohrdruf, Stadt Gotha 5765 1	Innenstadt Sanierungsgebiet 1992-2010, 2012 65 ha 1992	3.602,232	64,350	3.666,582
34	Ranis, Stadt Saale-Orla-Kreis 1824 1	Altstadt Sanierungsgebiet 1993-1997, 1999, 2001-2006, 2012 11,5 ha 1993	813,975	30,000	843,975
35	Römhild, Stadt Hildburghausen 1886 1	Altstadt Sanierungsgebiet 1991-1994, 1996-2005, 2012 30 ha 1991	1.443,834	50,000	1.493,834

Bundesprogramm der Städtebauförderung
Programmbereich: Städtebauliche Sanierungs- und Entwicklungsmaßnahmen
Land: Thüringen

Lfd. Nr.	Gemeinde-Ortsteil Kreis Einwohnerzahl 1 = Städtischer Bereich 2 = Ländlicher Bereich	Bezeichnung der Maßnahme Art des Gebietes (Förderung im Programmjahr) Gebietsgröße in ha Aufnahme in das Bundesprogramm	Finanzhilfe des Bundes bis einschl. 2011 1000 Euro	Finanzhilfe des Bundes des Bundes Programmjahr 2012 1000 Euro	Finanzhilfe des Bundes insgesamt 1000 Euro
L a u f e n d e Sanierungsmaßnahmen					
36	Ronneburg, Stadt Greiz 5212 1	Stadtkern Sanierungsgebiet 1993-1995, 1997-2005, 2012 28 ha 1993	3.946,596	23,300	3.969,896
37	Schleusingen, Stadt Hildburghausen 5445 1	Altstadt Sanierungsgebiet 1991-2010, 2012 27,5 ha 1991	4.315,461	43,300	4.358,761
38	Sömmerda, Stadt Sömmerda 20005 1	Altstadt Sanierungsgebiet 1991, 1995 92,6 ha 1991	8.540,055	105,000	8.645,055
39	Stadtilm, Stadt Ilm-Kreis 4920 1	Stadtkern Sanierungsgebiet 1991-1997, 1999 20 ha 1991	3.140,944	166,650	3.307,594
40	Stadtroda, Stadt Saale-Holzland-Kreis 6093 1	Innenstadt Sanierungsgebiet 1991-1998, 2000-2010, 2012 39,5 ha 1991	4.081,776	133,300	4.215,076
41	Steinbach-Hallenberg, Kurort, Stadt Schmalkalden-Meiningen 5414 1	Sanierung Steinbach-Hallenberg Sanierungsgebiet 2006-2008, 2012 26,3 ha 2006	319,339	44,000	363,339
42	Tabarz/Thür. Wald Gotha 4046 1	Stadtkern Sanierungsgebiet 1991-99, 2002-03, 2005-06, 2008-2009, 2012 40,27 ha 1991	1.236,380	67,300	1.303,680

Bundesprogramm der Städtebauförderung
Programmbereich: Städtebauliche Sanierungs- und Entwicklungsmaßnahmen
Land: Thüringen

Lfd. Nr.	Gemeinde-Ortsteil Kreis Einwohnerzahl 1 = Städtischer Bereich 2 = Ländlicher Bereich	Bezeichnung der Maßnahme Art des Gebietes (Förderung im Programmjahr) Gebietsgröße in ha Aufnahme in das Bundesprogramm	Finanzhilfe des Bundes bis einschl. 2011 1000 Euro	Finanzhilfe des Bundes Programmjahr 2012 1000 Euro	Finanzhilfe des Bundes insgesamt 1000 Euro
----------	--	---	--	--	---

L a u f e n d e Sanierungsmaßnahmen

43	Tambach-Dietharz/Thür. Wald, Stadt Gotha 4134 1	Stadtkern Sanierungsgebiet 1992-2009, 2012 27,9 ha 1992	2.893,589	13,350	2.906,939
44	Themar, Stadt Hildburghausen 3001 1	Stadtkern Sanierungsgebiet 1991-1998, 2001-2008, 2012 55,3 ha 1991	2.205,547	23,750	2.229,297
45	Triptis, Stadt Saale-Orla-Kreis 3756 1	Altstadt Sanierungsgebiet 2000 12,5 ha 2000	923,285	83,300	1.006,585
46	Weimar, Stadt Weimar, Kreisfreie Stadt 65233 1	Altstadt Modellvorhaben Sanierungsgebiet M: 1990-1994 1994-2002, 2004-06, 2008-2009, 2012 93,5 ha 1990	23.921,199	35,950	23.957,149
47	Wiehe, Stadt Kyffhäuserkreis 2076 1	Ortskern Sanierungsgebiet 1998-2007, 2009, 2011 17,2 ha 1998	2.471,253	12,600	2.483,853
48	Wünschendorf/Elster Greiz 3074 1	Altstadt Sanierungsgebiet 1992-1998, 2001, 2003-2008, 2010 37 ha 1992	1.925,184	40,000	1.965,184
49	Zeulenroda-Triebes, Stadt Greiz 16344 1	Innenstadt Triebes Sanierungsgebiet 1991-98, 2001-02, 2004-2008, 2012 110 ha 1991	2.098,278	23,650	2.121,928

L a u f e n d e Sanierungsmaßnahmen

Summe Sanierung	Anzahl: 49	157.731,09	3.081,000	160.812,09
------------------------	-------------------	-------------------	------------------	-------------------

Bundesprogramm der Städtebauförderung

Programmbereich: Städtebauliche Sanierungs- und Entwicklungsmaßnahmen

Land: Thüringen

Lfd. Nr.	Gemeinde-Ortsteil Kreis Einwohnerzahl	Bezeichnung der Maßnahme Art des Gebietes (Förderung im Programmjahr) Gebietsgröße in ha Aufnahme in das Bundesprogramm	Finanzhilfe des Bundes bis einschl. 2011	Finanzhilfe des Bundes des Bundes Programmjahr 2012	Finanzhilfe des Bundes insgesamt
	1 = Städtischer Bereich 2 = Ländlicher Bereich		1000 Euro	1000 Euro	1000 Euro

L a u f e n d e Sanierungsmaßnahmen

7

7

Bundesprogramm der Städtebauförderung
Programmbereich: Städtebauliche Sanierungs- und Entwicklungsmaßnahmen
Land: Thüringen

Lfd. Nr.	Gemeinde-Ortsteil Kreis Einwohnerzahl 1 = Städtischer Bereich 2 = Ländlicher Bereich	Bezeichnung der Maßnahme Art des Gebietes (Förderung im Programmjahr) Gebietsgröße in ha Aufnahme in das Bundesprogramm	Finanzhilfe des Bundes bis einschl. 2011 1000 Euro	Finanzhilfe des Bundes des Programmjahr 2012 1000 Euro	Finanzhilfe des Bundes insgesamt 1000 Euro
R u h e n d e Sanierungsmaßnahmen					
1	Altenburg, Stadt Altenburger Land 35447 1	Sanierung Altstadt Sanierungsgebiet 1991, 93-2002, 2005-2006, 2010 36,9 ha 1991	7.491,995	0,000	7.491,995
2	Altenburg, Stadt Altenburger Land 35447 1	Altenburg-Nord Untersuchungsgebiet 1991-1993, 2007 8 ha 1991	134,214	0,000	134,214
3	Apolda, Stadt Weimarer-Land 23179 1	Nördliche Bahnhofstraße Sanierungsgebiet 2008 41,7 ha 2008	10,000	0,000	10,000
4	Apolda, Stadt Weimarer-Land 23179 1	Innenstadt Sanierungsgebiet 1991-2006, 2008 35,91 ha 1991	5.648,342	0,000	5.648,342
5	Arnstadt, Stadt Ilm-Kreis 25090 1	Altstadt Untersuchungsgebiet 1991-1996, 2000, 2006-07 48,5 ha 1991	1.700,446	0,000	1.700,446
6	Artern/Unstrut, Stadt Kyffhäuserkreis 5824 1	Altstadt Sanierungsgebiet 1991-2001, 2004-2006, 2010 36 ha 1991	2.591,703	0,000	2.591,703
7	Bad Berka, Stadt Weimarer-Land 7559 2	Ortskern Tannroda Sanierungsgebiet 1992-2009, 2011 9 ha 1992	1.733,711	0,000	1.733,711

Bundesprogramm der Städtebauförderung
Programmbereich: Städtebauliche Sanierungs- und Entwicklungsmaßnahmen
Land: Thüringen

Lfd. Nr.	Gemeinde-Ortsteil Kreis Einwohnerzahl 1 = Städtischer Bereich 2 = Ländlicher Bereich	Bezeichnung der Maßnahme Art des Gebietes (Förderung im Programmjahr) Gebietsgröße in ha Aufnahme in das Bundesprogramm	Finanzhilfe des Bundes bis einschl. 2011 1000 Euro	Finanzhilfe des Bundes Programmjahr 2012 1000 Euro	Finanzhilfe des Bundes insgesamt 1000 Euro
R u h e n d e Sanierungsmaßnahmen					
8	Bad Berka, Stadt Weimarer-Land 7559 2	Stadtzentrum Sanierungsgebiet 1991-2008, 2011 11 ha 1991	4.439,380	0,000	4.439,380
9	Bad Berka, Stadt Weimarer-Land 7559 2	Gesamtort Tiefengruben Sanierungsgebiet 1991-96, 1998, 2001-07 14,5 ha 1991	1.077,640	0,000	1.077,640
10	Bad Langensalza, Stadt Unstrut-Hainich-Kreis 18150 2	Altstadt Sanierungsgebiet 1992-98, 2000-02, 2004, 2006-07, 2009 53 ha 1992	2.094,713	0,000	2.094,713
11	Bad Liebenstein, Stadt Wartburgkreis 3965 2	Am Aschenberg 2008 0 ha 2008	68,621	0,000	68,621
12	Bad Lobenstein, Stadt Saale-Orla-Kreis 6466 1	Stadtkern Sanierungsgebiet 1991-1998, 2000-2009 14,5 ha 1991	2.244,389	0,000	2.244,389
13	Bad Salzungen, Stadt Wartburgkreis 15944 1	Innenstadt Sanierungsgebiet 1991-2001, 2004-2010 83,89 ha 1991	4.807,677	0,000	4.807,677
14	Bad Tennstedt, Stadt Unstrut-Hainich-Kreis 2560 2	Altstadt Untersuchungsgebiet 1991-1996, 1999-2002, 2005 30 ha 1991	878,834	0,000	878,834

Bundesprogramm der Städtebauförderung
Programmbereich: Städtebauliche Sanierungs- und Entwicklungsmaßnahmen
Land: Thüringen

Lfd. Nr.	Gemeinde-Ortsteil Kreis Einwohnerzahl 1 = Städtischer Bereich 2 = Ländlicher Bereich	Bezeichnung der Maßnahme Art des Gebietes (Förderung im Programmjahr) Gebietsgröße in ha Aufnahme in das Bundesprogramm	Finanzhilfe des Bundes bis einschl. 2011 1000 Euro	Finanzhilfe des Bundes Programmjahr 2012 1000 Euro	Finanzhilfe des Bundes insgesamt 1000 Euro
R u h e n d e Sanierungsmaßnahmen					
15	Barchfeld Wartburgkreis 3244 1	Ortskern Untersuchungsgebiet 1992-1993, 2002-03 2006-08, 2010 22,5 ha 1992	468,104	0,000	468,104
16	Berka/Werra, Stadt Wartburgkreis 4435 2	Sanierung Berka/Werra Sanierungsgebiet 2002-2005, 2008-2009, 2011 15,3 ha 2002	685,535	0,000	685,535
17	Blankenhain, Stadt Weimarer-Land 6622 2	Stadtkern Sanierungsgebiet 1991-2000, 2005 32,4 ha 1991	2.022,998	0,000	2.022,998
18	Bleicherode, Stadt Nordhausen 6740 2	Altstadt Sanierungsgebiet 1991-1999, 2001-2002, 2005-2011 15 ha 1991	2.956,717	0,000	2.956,717
19	Bürgel, Stadt Saale-Holzland-Kreis 3173 1	Stadtkern Sanierungsgebiet 1992-2003, 2006-2008 11,65 ha 1992	1.740,015	0,000	1.740,015
20	Buttelstedt, Stadt Weimarer-Land 1349 2	Stadtkern Sanierungsgebiet 1991-1997, 1999-2009 7 ha 1991	2.453,659	0,000	2.453,659
21	Donndorf Kyffhäuserkreis 855 2	Kloster Donndorf Sanierungsgebiet 1998-2006 12,8 ha 1998	1.431,656	0,000	1.431,656

Bundesprogramm der Städtebauförderung
Programmbereich: Städtebauliche Sanierungs- und Entwicklungsmaßnahmen
Land: Thüringen

Lfd. Nr.	Gemeinde-Ortsteil Kreis Einwohnerzahl 1 = Städtischer Bereich 2 = Ländlicher Bereich	Bezeichnung der Maßnahme Art des Gebietes (Förderung im Programmjahr) Gebietsgröße in ha Aufnahme in das Bundesprogramm	Finanzhilfe des Bundes bis einschl. 2011 1000 Euro	Finanzhilfe des Bundes des Bundes Programmjahr 2012 1000 Euro	Finanzhilfe des Bundes insgesamt 1000 Euro
R u h e n d e Sanierungsmaßnahmen					
22	Dornburg-Camburg, Stadt Saale-Holzland-Kreis 5674 1	Altstadt Sanierungsgebiet 1991, 1997-2001, 2004-07, 2010-2010 2 ha 1991	2.605,766	0,000	2.605,766
23	Dorndorf Wartburgkreis 2657 1	Ortskern Sanierungsgebiet 1991-94, 1999-2003, 2005-07 68 ha 1991	1.187,091	0,000	1.187,091
24	Eisenach, Stadt Eisenach, Kreisfreie Stadt 42847 1	Altstadt Sanierungsgebiet 1991-95, 1997-2003, 06-07 39 ha 1991	2.259,352	0,000	2.259,352
25	Ellrich, Stadt Nordhausen 5781 1	Stadtkern Sanierungsgebiet 1998-2005, 2008, 2010 15 ha 1998	1.476,101	0,000	1.476,101
26	Erfurt, Stadt Erfurt, Kreisfreie Stadt 203830 1	Innere Oststadt Sanierungsgebiet 1995-2002, 2004-05, 2007 79,4 ha 1995	1.152,262	0,000	1.152,262
27	Erfurt, Stadt Erfurt, Kreisfreie Stadt 203830 1	Auenstraße Sanierungsgebiet 2005-2008, 2010 40,8 ha 2005	504,476	0,000	504,476
28	Erfurt, Stadt Erfurt, Kreisfreie Stadt 203830 1	Altstadt Sanierungsgebiet 1991-1996, 1998-02, 2004-2009 203,49 ha 1991	8.060,409	0,000	8.060,409

Bundesprogramm der Städtebauförderung
Programmbereich: Städtebauliche Sanierungs- und Entwicklungsmaßnahmen
Land: Thüringen

Lfd. Nr.	Gemeinde-Ortsteil Kreis Einwohnerzahl 1 = Städtischer Bereich 2 = Ländlicher Bereich	Bezeichnung der Maßnahme Art des Gebietes (Förderung im Programmjahr) Gebietsgröße in ha Aufnahme in das Bundesprogramm	Finanzhilfe des Bundes bis einschl. 2011 1000 Euro	Finanzhilfe des Bundes Programmjahr 2012 1000 Euro	Finanzhilfe des Bundes insgesamt 1000 Euro
R u h e n d e Sanierungsmaßnahmen					
29	Erfurt, Stadt Erfurt, Kreisfreie Stadt 203830 1	Äußere Oststadt Sanierungsgebiet 1995-2002, 2004-05 110 ha 1995	102,882	0,000	102,882
30	Erfurt, Stadt Erfurt, Kreisfreie Stadt 203830 1	Brühlgelände Sanierungsgebiet 1994-1997, 1999-2002 22 ha 1994	2.884,739	0,000	2.884,739
31	Erfurt, Stadt Erfurt, Kreisfreie Stadt 203830 1	Bahnhof ICE Sanierungsgebiet 1998-1999, 2001-2008, 2010-2011 16 ha 1998	4.519,855	0,000	4.519,855
32	Gebesee, Stadt Sömmerda 2189 1	Ortskern Sanierungsgebiet 1991-1995, 98, 2001-03, 2006-08 31,89 ha 1991	569,472	0,000	569,472
33	Gefell, Stadt Saale-Orla-Kreis 2708 1	Sanierung Gefell Sanierungsgebiet 2006-2007, 2009 17,16 ha 2006	104,440	0,000	104,440
34	Gehren, Stadt Ilm-Kreis 3453 1	Innenstadt Sanierungsgebiet 1991-2010 13 ha 1991	1.651,189	0,000	1.651,189
35	Gera, Stadt Gera, Kreisfreie Stadt 99987 1	Stadtzentrum Sanierungsgebiet 1997-2001, 2003-04, 2006 90,66 ha 1997	5.368,438	0,000	5.368,438

Bundesprogramm der Städtebauförderung
Programmbereich: Städtebauliche Sanierungs- und Entwicklungsmaßnahmen
Land: Thüringen

Lfd. Nr.	Gemeinde-Ortsteil Kreis Einwohnerzahl 1 = Städtischer Bereich 2 = Ländlicher Bereich	Bezeichnung der Maßnahme Art des Gebietes (Förderung im Programmjahr) Gebietsgröße in ha Aufnahme in das Bundesprogramm	Finanzhilfe des Bundes bis einschl. 2011 1000 Euro	Finanzhilfe des Bundes des Bundes Programmjahr 2012 1000 Euro	Finanzhilfe des Bundes insgesamt 1000 Euro
R u h e n d e Sanierungsmaßnahmen					
36	Gera, Stadt Gera, Kreisfreie Stadt 99987 1	Elsteraue-Hofwiesen Buga Sanierungsgebiet 1999-2005 59,6 ha 1999	5.500,503	0,000	5.500,503
37	Gera, Stadt Gera, Kreisfreie Stadt 99987 1	Alt-Untermhaus Sanierungsgebiet 1991-2001, 2006 10 ha 1991	4.214,180	0,000	4.214,180
38	Gera, Stadt Gera, Kreisfreie Stadt 99987 1	Innenstadt Untersuchungsgebiet 1991-2000 54 ha 1991	1.436,264	0,000	1.436,264
39	Gera, Stadt Gera, Kreisfreie Stadt 99987 1	Debschwitz Sanierungsgebiet 1993 178 ha 1993	1,687	0,000	1,687
40	Gerstungen Wartburgkreis 6077 1	Ortskerne Gerstungen/Untersuhl Sanierungsgebiet 2008-2011 45 ha 2008	727,645	0,000	727,645
41	Gotha, Stadt Gotha 45736 1	Altstadt Sanierungsgebiet 1991-2001, 2004-2008, 2011 65 ha 1991	4.170,839	0,000	4.170,839
42	Gotha, Stadt Gotha 45736 1	Schmaler Rain Untersuchungsgebiet 1995-2000, 2004-06, 2008, 2010 6,85 ha 1995	750,265	0,000	750,265

Bundesprogramm der Städtebauförderung
Programmbereich: Städtebauliche Sanierungs- und Entwicklungsmaßnahmen
Land: Thüringen

Lfd. Nr.	Gemeinde-Ortsteil Kreis Einwohnerzahl 1 = Städtischer Bereich 2 = Ländlicher Bereich	Bezeichnung der Maßnahme Art des Gebietes (Förderung im Programmjahr) Gebietsgröße in ha Aufnahme in das Bundesprogramm	Finanzhilfe des Bundes bis einschl. 2011 1000 Euro	Finanzhilfe des Bundes des Programmjahr 2012 1000 Euro	Finanzhilfe des Bundes insgesamt 1000 Euro
R u h e n d e Sanierungsmaßnahmen					
43	Greußen, Stadt Kyffhäuserkreis 3779 1	Altstadt Sanierungsgebiet 1991-1998, 2000-06 14 ha 1991	2.425,362	0,000	2.425,362
44	Großengottern Unstrut-Hainich-Kreis 2274 1	Ortskern Sanierungsgebiet 1991-1993, 1995-2003 15 ha 1991	1.445,217	0,000	1.445,217
45	Großenstein Greiz 1340 1	Ortskern/Marktplatzbereich Untersuchungsgebiet 1991, 2003 0,02 ha 1991	26,266	0,000	26,266
46	Heilbad Heiligenstadt, Stadt Eichsfeld 16765 1	Altstadt Sanierungsgebiet 1991-2003, 2006 30 ha 1991	2.057,396	0,000	2.057,396
47	Hermsdorf, Stadt Saale-Holzland-Kreis 8479 1	Stadtkern Sanierungsgebiet 1993-2008 52,6 ha 1993	3.151,763	0,000	3.151,763
48	Hildburghausen, Stadt Hildburghausen 12004 1	Altstadt Sanierungsgebiet 1991-1998 35 ha 1991	3.097,040	0,000	3.097,040
49	Hirschberg, Stadt Saale-Orla-Kreis 2373 1	Altstadt Sanierungsgebiet 1992-2007 52 ha 1992	3.644,508	0,000	3.644,508

Bundesprogramm der Städtebauförderung
Programmbereich: Städtebauliche Sanierungs- und Entwicklungsmaßnahmen
Land: Thüringen

Lfd. Nr.	Gemeinde-Ortsteil Kreis Einwohnerzahl 1 = Städtischer Bereich 2 = Ländlicher Bereich	Bezeichnung der Maßnahme Art des Gebietes (Förderung im Programmjahr) Gebietsgröße in ha Aufnahme in das Bundesprogramm	Finanzhilfe des Bundes bis einschl. 2011 1000 Euro	Finanzhilfe des Bundes Programmjahr 2012 1000 Euro	Finanzhilfe des Bundes insgesamt 1000 Euro
R u h e n d e Sanierungsmaßnahmen					
50	Hohenleuben, Stadt Greiz 1675 1	Stadtkern Sanierungsgebiet 1991, 2003, 2005, 2007 12,4 ha 1991	276,558	0,000	276,558
51	Ichtershausen Ilm-Kreis 3858 1	Ortskern Sanierungsgebiet 1998-2008 20,4 ha 1998	1.897,707	0,000	1.897,707
52	Ilmenau, Stadt Ilm-Kreis 25979 1	Stadtkern Sanierungsgebiet 1992-2004, 2006-2009 28,5 ha 1992	5.215,740	0,000	5.215,740
53	Ilmenau, Stadt Ilm-Kreis 25979 1	Bahnhofsvorstadt Sanierungsgebiet 1999-2004, 2009 10,6 ha 1999	735,660	0,000	735,660
54	Jena, Stadt Jena, Kreisfreie Stadt 104449 1	Altstadt Modellvorhaben Sanierungsgebiet M: 1991-1994 1994-2007, 2009-2011 38,7 ha 1991	24.764,756	0,000	24.764,756
55	Kahla, Stadt Saale-Holzland-Kreis 7255 1	Stadtkern Sanierungsgebiet 1991-1995, 1997, 2008, 2010 18,24 ha 1991	843,225	0,000	843,225
56	Kaltennordheim, Stadt Wartburgkreis 1735 1	Stadtkern Sanierungsgebiet 1991-2004 18 ha 1991	2.141,223	0,000	2.141,223

Bundesprogramm der Städtebauförderung
Programmbereich: Städtebauliche Sanierungs- und Entwicklungsmaßnahmen
Land: Thüringen

Lfd. Nr.	Gemeinde-Ortsteil Kreis Einwohnerzahl 1 = Städtischer Bereich 2 = Ländlicher Bereich	Bezeichnung der Maßnahme Art des Gebietes (Förderung im Programmjahr) Gebietsgröße in ha Aufnahme in das Bundesprogramm	Finanzhilfe des Bundes bis einschl. 2011 1000 Euro	Finanzhilfe des Bundes des Programmjahr 2012 1000 Euro	Finanzhilfe des Bundes insgesamt 1000 Euro
R u h e n d e Sanierungsmaßnahmen					
57	Kindelbrück, Stadt Sömmerda 1750 1	Ortskern Untersuchungsgebiet 1998-2007, 2010 2,5 ha 1998	813,259	0,000	813,259
58	Kranichfeld, Stadt Weimarer-Land 3548 1	Altstadt Sanierungsgebiet 1991-1998, 2000-01, 2003, 2008 43,7 ha 1991	1.340,472	0,000	1.340,472
59	Lauscha, Stadt Sonneberg 3760 1	Sanierung Lauscha Sanierungsgebiet 2006-2008, 2011 44 ha 2006	275,000	0,000	275,000
60	Leinefelde-Worbis, Stadt Eichsfeld 19761 1	Altstadt Worbis Sanierungsgebiet 1992-2004, 2006-2007, 2010 36 ha 1992	3.087,741	0,000	3.087,741
61	Lucka, Stadt Altenburger Land 4198 1	Altstadt und Neustadt Sanierungsgebiet 1991-2002, 2009 35 ha 1991	1.786,744	0,000	1.786,744
62	Magdala, Stadt Weimarer-Land 1974 1	Ortskern Sanierungsgebiet 1991-1997, 2000-02, 2004-05 18,3 ha 1991	1.058,620	0,000	1.058,620
63	Meiningen, Stadt Schmalkalden-Meiningen 20731 1	Historische Altstadt Sanierungsgebiet 1991-96, 1999-01, 2004-07, 2009-2010 90 ha 1991	2.318,812	0,000	2.318,812

Bundesprogramm der Städtebauförderung
Programmbereich: Städtebauliche Sanierungs- und Entwicklungsmaßnahmen
Land: Thüringen

Lfd. Nr.	Gemeinde-Ortsteil Kreis Einwohnerzahl	Bezeichnung der Maßnahme Art des Gebietes (Förderung im Programmjahr) Gebietsgröße in ha Aufnahme in das Bundesprogramm	Finanzhilfe des Bundes bis einschl. 2011 1000 Euro	Finanzhilfe des Bundes Programmjahr 2012 1000 Euro	Finanzhilfe des Bundes insgesamt 1000 Euro
----------	---	---	--	--	---

R u h e n d e Sanierungsmaßnahmen

64	Mihla Wartburgkreis 2260 1	Sanierung Mihla Sanierungsgebiet 2000-2005, 2007-2008, 2010-2011 27,7 ha 2000	1.158,136	0,000	1.158,136
65	Mühlberg Gotha, Kreis 1326 1	Drei Gleichen / OT Mühlberg Dorfkern Modellvorhaben Sanierungsgebiet M: 1990-1994 1995-2008, 2010-2011 30 ha 1990	4.030,880	0,000	4.030,880
66	Mühlhausen/Thüringen, Stadt Unstrut-Hainich-Kreis 36100 1	Vorstädte Sanierungsgebiet 1992-2002 25 ha 1992	1.303,518	0,000	1.303,518
67	Mühlhausen/Thüringen, Stadt Unstrut-Hainich-Kreis 36100 1	Altstadt Modellvorhaben Sanierungsgebiet M: 1991-1994 1995-1996 0 ha 1991	14.501,416	0,000	14.501,416
68	Neuhaus am Rennweg, Stadt Sonneberg 5468 1	Innenstadt Sanierungsgebiet 1991-2001, 2003-2004, 2008-2009, 2011 40 ha 1991	2.936,982	0,000	2.936,982
69	Neustadt an der Orla, Stadt Saale-Orla-Kreis 8474 1	Altstadt Sanierungsgebiet 1991-97, 2001-02, 2006, 2008-2009 20 ha 1991	2.314,005	0,000	2.314,005
70	Niederorschel Eichsfeld 3274 1	Ortskern Sanierungsgebiet 1991-1999, 2001-03, 2006-2009, 2011 25 ha 1991	2.400,532	0,000	2.400,532

Bundesprogramm der Städtebauförderung
Programmbereich: Städtebauliche Sanierungs- und Entwicklungsmaßnahmen
Land: Thüringen

Lfd. Nr.	Gemeinde-Ortsteil Kreis Einwohnerzahl 1 = Städtischer Bereich 2 = Ländlicher Bereich	Bezeichnung der Maßnahme Art des Gebietes (Förderung im Programmjahr) Gebietsgröße in ha Aufnahme in das Bundesprogramm	Finanzhilfe des Bundes bis einschl. 2011 1000 Euro	Finanzhilfe des Bundes Programmjahr 2012 1000 Euro	Finanzhilfe des Bundes insgesamt 1000 Euro
R u h e n d e Sanierungsmaßnahmen					
71	Nordhausen, Stadt Nordhausen 44127 1	Altstadt Sanierungsgebiet 1991-1998, 2000-2009 32 ha 1991	3.552,989	0,000	3.552,989
72	Nordhausen, Stadt Nordhausen 44127 1	Innenstadt Sanierungsgebiet 1999-2002, 2004-07, 2009 37 ha 1999	4.422,014	0,000	4.422,014
73	Pößneck, Stadt Saale-Orla-Kreis 12972 1	Altstadt Sanierungsgebiet 1991-2002, 2006-2009, 2011 45,6 ha 1991	5.088,615	0,000	5.088,615
74	Pößneck, Stadt Saale-Orla-Kreis 12972 1	Innenstadt Sanierungsgebiet 1995-97, 1999-2001, 06-07 10 ha 1995	555,262	0,000	555,262
75	Rastenberg, Stadt Sömmerda 2735 1	Stadtkern Sanierungsgebiet 1998-2000, 2003-2005 31 ha 1998	398,971	0,000	398,971
76	Rositz Altenburger Land 3082 1	Ortskern Untersuchungsgebiet 1991-94, 1996-97, 2001-2003, 2005-2007 8 ha 1991	997,606	0,000	997,606
77	Roßleben, Stadt Kyffhäuserkreis 5616 2	Sanierung Roßleben Sanierungsgebiet 2002-2004 36,8 ha 2002	265,930	0,000	265,930

Bundesprogramm der Städtebauförderung
Programmbereich: Städtebauliche Sanierungs- und Entwicklungsmaßnahmen
Land: Thüringen

Lfd. Nr.	Gemeinde-Ortsteil Kreis Einwohnerzahl 1 = Städtischer Bereich 2 = Ländlicher Bereich	Bezeichnung der Maßnahme Art des Gebietes (Förderung im Programmjahr) Gebietsgröße in ha Aufnahme in das Bundesprogramm	Finanzhilfe des Bundes bis einschl. 2011 1000 Euro	Finanzhilfe des Bundes Programmjahr 2012 1000 Euro	Finanzhilfe des Bundes insgesamt 1000 Euro
R u h e n d e Sanierungsmaßnahmen					
78	Rudolstadt, Stadt Saalfeld-Rudolstadt 24033 1	Historische Altstadt Sanierungsgebiet 1991-2001, 2006 28 ha 1991	1.532,019	0,000	1.532,019
79	Ruhla, Stadt Wartburgkreis 6210 1	Altstadt Sanierungsgebiet 1991-2002, 2004-2011 71,8 ha 1991	4.857,077	0,000	4.857,077
80	Saalfeld/Saale, Stadt Saalfeld-Rudolstadt 26912 1	Bahnhofsbereich Sanierungsgebiet 1999-2001, 2008, 2011 9,7 ha 1999	718,369	0,000	718,369
81	Saalfeld/Saale, Stadt Saalfeld-Rudolstadt 26912 1	Altstadt Sanierungsgebiet 1991-96, 98, 2000-02, 2006, 2009 31,35 ha 1991	2.952,361	0,000	2.952,361
82	Schleiz, Stadt Saale-Orla-Kreis 8717 1	Stadtkern Sanierungsgebiet 1991-2006, 2008, 2011 42 ha 1991	3.003,469	0,000	3.003,469
83	Schlotheim, Stadt Unstrut-Hainich-Kreis 4009 1	Stadtkern Sanierungsgebiet 1991-2004 10,2 ha 1991	2.399,840	0,000	2.399,840
84	Schmalkalden, Kurort, Stadt Schmalkalden-Meiningen 20231 1	Altstadt Sanierungsgebiet 1991-1996, 2007-2008 30,7 ha 1991	497,681	0,000	497,681

Bundesprogramm der Städtebauförderung
Programmbereich: Städtebauliche Sanierungs- und Entwicklungsmaßnahmen
Land: Thüringen

Lfd. Nr.	Gemeinde-Ortsteil Kreis Einwohnerzahl 1 = Städtischer Bereich 2 = Ländlicher Bereich	Bezeichnung der Maßnahme Art des Gebietes (Förderung im Programmjahr) Gebietsgröße in ha Aufnahme in das Bundesprogramm	Finanzhilfe des Bundes bis einschl. 2011 1000 Euro	Finanzhilfe des Bundes Programmjahr 2012 1000 Euro	Finanzhilfe des Bundes insgesamt 1000 Euro
R u h e n d e Sanierungsmaßnahmen					
85	Schmalkalden, Kurort, Stadt Schmalkalden-Meiningen 20231 1	Kasseler Straße Sanierungsgebiet 2005, 2007-2009 19,2 ha 2005	314,322	0,000	314,322
86	Schmölln, Stadt Altenburger Land 12068 1	Südliche Altstadt Sanierungsgebiet 1991-2008, 2010 30,7 ha 1991	3.906,376	0,000	3.906,376
87	Schweina Wartburgkreis 2914 1	Ortskern Sanierungsgebiet 1992-1997, 1999-2008 36,8 ha 1992	1.208,304	0,000	1.208,304
88	Seebach Wartburgkreis 2277 1	Ortskern Sanierungsgebiet 1992-1997, 1999-2011 47,9 ha 1992	2.301,510	0,000	2.301,510
89	Sondershausen, Stadt Kyffhäuserkreis 23483 1	Altstadt Sanierungsgebiet 1991-2001, 2006-2007 36 ha 1991	2.646,647	0,000	2.646,647
90	Sonneberg, Stadt Sonneberg 22529 1	Obere Stadt Sanierungsgebiet 1991-2001, 2004, 2009 14 ha 1991	3.692,150	0,000	3.692,150
91	Sonneberg, Stadt Sonneberg 22529 1	Untere Stadt Sanierungsgebiet 1995-2003, 2005-06, 2009, 2011 74 ha 1995	3.271,964	0,000	3.271,964

Bundesprogramm der Städtebauförderung
Programmbereich: Städtebauliche Sanierungs- und Entwicklungsmaßnahmen
Land: Thüringen

Lfd. Nr.	Gemeinde-Ortsteil Kreis Einwohnerzahl 1 = Städtischer Bereich 2 = Ländlicher Bereich	Bezeichnung der Maßnahme Art des Gebietes (Förderung im Programmjahr) Gebietsgröße in ha Aufnahme in das Bundesprogramm	Finanzhilfe des Bundes bis einschl. 2011 1000 Euro	Finanzhilfe des Bundes Programmjahr 2012 1000 Euro	Finanzhilfe des Bundes insgesamt 1000 Euro
R u h e n d e Sanierungsmaßnahmen					
92	Stadtlengsfeld, Stadt Wartburgkreis 2597 1	Stadtkern Sanierungsgebiet 1992-1996, 1999-02, 2004-05 14 ha 1992	1.293,085	0,000	1.293,085
93	Steinach, Stadt Sonneberg 4334 1	Ortskern Sanierungsgebiet 1992-2001, 2003-2007 27 ha 1992	2.393,130	0,000	2.393,130
94	Steinheid Sonneberg 1194 1	Ortskern Untersuchungsgebiet 1992-1996 50 ha 1992	560,837	0,000	560,837
95	Stützerbach Ilm-Kreis 1503 1	Ortskern Untersuchungsgebiet 1991-1994, 1996-1997, 2000 35 ha 1991	321,320	0,000	321,320
96	Suhl, Stadt Suhl, Kreisfreie Stadt 39526 1	Wohngebiet Nord Untersuchungsgebiet 1992-1993 80 ha 1992	230,081	0,000	230,081
97	Suhl, Stadt Suhl, Kreisfreie Stadt 39526 1	Stadtteil Heinrichs Untersuchungsgebiet 1992-98, 2000, 2006-07, 2009, 2011 16,3 ha 1992	1.436,486	0,000	1.436,486
98	Suhl, Stadt Suhl, Kreisfreie Stadt 39526 1	Ratsmühle Untersuchungsgebiet 1993, 1995-1996 13,5 ha 1993	103,588	0,000	103,588

Bundesprogramm der Städtebauförderung
Programmbereich: Städtebauliche Sanierungs- und Entwicklungsmaßnahmen
Land: Thüringen

Lfd. Nr.	Gemeinde-Ortsteil Kreis Einwohnerzahl 1 = Städtischer Bereich 2 = Ländlicher Bereich	Bezeichnung der Maßnahme Art des Gebietes (Förderung im Programmjahr) Gebietsgröße in ha Aufnahme in das Bundesprogramm	Finanzhilfe des Bundes bis einschl. 2011 1000 Euro	Finanzhilfe des Bundes des Programmjahr 2012 1000 Euro	Finanzhilfe des Bundes insgesamt 1000 Euro
R u h e n d e Sanierungsmaßnahmen					
99	Suhl, Stadt Suhl, Kreisfreie Stadt 39526 1	Innenstadt Steinweg Sanierungsgebiet 1992-2007, 2009 39,1 ha 1992	5.369,492	0,000	5.369,492
100	Tanna, Stadt Saale-Orla-Kreis 3938 1	Stadtkern Sanierungsgebiet 1991-96, 98, 2001, 2004-05, 2007-2009 21 ha 1991	1.266,065	0,000	1.266,065
101	Treffurt, Stadt Wartburgkreis 5666 1	Altstadt Sanierungsgebiet 1991-1999, 2001, 2004, 2007 21,4 ha 1991	1.656,186	0,000	1.656,186
102	Treffurt, Stadt Wartburgkreis 5666 1	OT Großburschla Untersuchungsgebiet 2002-2007 20,6 ha 2002	466,595	0,000	466,595
103	Ummerstadt, Stadt Hildburghausen 508 1	Ortskern Sanierungsgebiet 1997-2003, 2005-2011 28,32 ha 1997	1.302,769	0,000	1.302,769
104	Vacha, Stadt Wartburgkreis 3687 1	Ortskern Sanierungsgebiet 1992-1997, 1999-2007 20 ha 1992	2.177,950	0,000	2.177,950
105	Waltershausen, Stadt Gotha 10754 1	Altstadt Sanierungsgebiet 1993-2008 30,6 ha 1993	4.484,459	0,000	4.484,459

Bundesprogramm der Städtebauförderung
Programmbereich: Städtebauliche Sanierungs- und Entwicklungsmaßnahmen
Land: Thüringen

Lfd. Nr.	Gemeinde-Ortsteil Kreis Einwohnerzahl 1 = Städtischer Bereich 2 = Ländlicher Bereich	Bezeichnung der Maßnahme Art des Gebietes (Förderung im Programmjahr) Gebietsgröße in ha Aufnahme in das Bundesprogramm	Finanzhilfe des Bundes bis einschl. 2011 1000 Euro	Finanzhilfe des Bundes des Bundes Programmjahr 2012 1000 Euro	Finanzhilfe des Bundes insgesamt 1000 Euro
R u h e n d e Sanierungsmaßnahmen					
106	Wasungen, Stadt Schmalkalden-Meiningen 3577 1	Altstadt Sanierungsgebiet 1991-1998, 2000-2002, 2005-2006 18 ha 1991	1.148,232	0,000	1.148,232
107	Weida, Stadt Greiz 7780 1	Altstadt Sanierungsgebiet 1991-2007 48 ha 1991	3.394,973	0,000	3.394,973
108	Weimar, Stadt Weimar, Kreisfreie Stadt 65233 1	Nördliche Innenstadt Sanierungsgebiet 1991-1997, 1999-2002, 2004-2008 65 ha 1991	5.409,064	0,000	5.409,064
109	Weimar, Stadt Weimar, Kreisfreie Stadt 65233 1	Wohngebiet Waldstadt- Schöndorf Untersuchungsgebiet 1991 28,5 ha 1991	623,776	0,000	623,776
110	Weißensee, Stadt Sömmerda 3509 1	Sanierung Stadtkern Sanierungsgebiet 1991, 2001, 2004, 2006 30 ha 1991	1.197,797	0,000	1.197,797
111	Wurzbach, Stadt Saale-Orla-Kreis 3429 1	Ortskern Untersuchungsgebiet 1991 3 ha 1991	131,495	0,000	131,495
112	Zella-Mehlis, Stadt Schmalkalden-Meiningen 11743 1	Stadtkern Sanierungsgebiet 1991-1998, 2000-2008, 2010 33,5 ha 1991	3.178,436	0,000	3.178,436

Bundesprogramm der Städtebauförderung
Programmbereich: Städtebauliche Sanierungs- und Entwicklungsmaßnahmen
Land: Thüringen

Lfd. Nr.	Gemeinde-Ortsteil Kreis Einwohnerzahl 1 = Städtischer Bereich 2 = Ländlicher Bereich	Bezeichnung der Maßnahme Art des Gebietes (Förderung im Programmjahr) Gebietsgröße in ha Aufnahme in das Bundesprogramm	Finanzhilfe des Bundes bis einschl. 2011 1000 Euro	Finanzhilfe des Bundes des Bundes Programmjahr 2012 1000 Euro	Finanzhilfe des Bundes insgesamt 1000 Euro
----------	--	---	---	---	--

R u h e n d e Sanierungsmaßnahmen

113	Zeulenroda-Triebes, Stadt Greiz 16344 1	Innenstadt Sanierungsgebiet 1991-2002, 2004, 2006-2009 23,1 ha 1991	2.729,954	0,000	2.729,954
114	Ziegenrück, Stadt Saale-Orla-Kreis 731 1	Ortskern Sanierungsgebiet 1991-1995, 1998-2005, 2009 9 ha 1991	1.217,065	0,000	1.217,065

R u h e n d e Sanierungsmaßnahmen

Summe Sanierung	Anzahl: 114	277.653,053	0,000	277.653,053
------------------------	--------------------	--------------------	--------------	--------------------

Bundesprogramm der Städtebauförderung
Programmbereich: Städtebauliche Sanierungs- und Entwicklungsmaßnahmen
Land: Thüringen

			Finanzhilfe des Bundes bis einschl. 2011	Finanzhilfe des Bundes Programmjahr 2012	Finanzhilfe des Bundes insgesamt
			1000 Euro	1000 Euro	1000 Euro
<hr/>					
- Zusammenstellung: L a u f e n d e Sanierungsmaßnahmen					
Sanierung Städtischer Bereich	Anzahl:	43	138.554,009	2.567,650	141.121,659
Sanierung Ländlicher Bereich	Anzahl:	6	19.177,088	513,350	19.690,438
	Anzahl:	49	157.731,097	3.081,000	160.812,097
<hr/>					
- Zusammenstellung: R u h e n d e Sanierungsmaßnahmen					
Sanierung Städtischer Bereich	Anzahl:	102	257.543,659	0,000	257.543,659
Sanierung Ländlicher Bereich	Anzahl:	12	20.109,394	0,000	20.109,394
	Anzahl:	114	277.653,053	0,000	277.653,053
<hr/>					
Summe: Thüringen	Anzahl:	163	435.384,150	3.081,000	438.465,150
<hr/>					